



Комитет по архитектуре и
градостроительству
Московской области

Порядок предоставления услуг и типовые ошибки при подаче заявления и пакета документов

ФЕДЕРАЛЬНЫЕ УСЛУГИ

УСЛУГА:

**Согласование строительства
в приаэродромных территориях
аэродромов гражданской авиации**

В каких случаях нужна услуга?

Получение согласования строительства (реконструкции, размещения) объектов в пределах приаэродромных территорий гражданских аэродромов Российской Федерации расположенных на территории Московской области необходимо при осуществлении архитектурно-строительного проектирования, строительстве, реконструкции объектов капитального строительства, размещении радиотехнических и иных объектов, которые могут угрожать безопасности полетов воздушных судов, оказывать негативное воздействие на здоровье человека и окружающую среду, создавать помехи в работе радиотехнического оборудования, установленного на аэродроме, объектов радиолокации и радионавигации, предназначенных для обеспечения полетов воздушных судов, в границах приаэродромных территорий или полос воздушных подходов на аэродромах, санитарно-защитных зон аэродромов.

Согласно п. 1 ст. 47 ВК РФ, должно быть согласовано размещение в районе аэродрома: зданий и сооружений; линий связи, электропередач, радиотехнических объектов ;других объектов, которые могут угрожать безопасности полетов воздушных судов или создавать помехи в работе радиотехнического оборудования, устанавливаемого на аэродроме. К аэродромам гражданской авиации относятся: аэродром Внуково, аэродром Домодедово, аэродром Шереметьево, аэродром Черное.

Обращаем Ваше внимание!

До подачи заявления в Федеральное агентство воздушного транспорта, Вам необходимо получить санитарно-эпидемиологическое заключение Управления Роспотребнадзора по Московской области (услуга также доступна на Портале государственных и муниципальных услуг (функций) Московской области

по ссылке <https://uslugi.mosreg.ru/services/20711>)

Получение санитарно-эпидемиологического заключения необходимо в соответствии ч. 4 ст. 4 Федерального закона от 01.07.2017 № 135-ФЗ «О внесении изменений в отдельные законодательные акты Российской Федерации в части совершенствования порядка установления и использования

Какие документы нужны?

При обращении за получением Согласования размещения непосредственно самим Заявителем:

1. **Заявление,**
2. **Документ,** удостоверяющий личность Заявителя;
3. **Схема объекта** в плане с указанием размеров объекта в горизонтальной плоскости (кроме случаев размещения объекта на земельных участках с видом разрешенного использования «для ведения личного подсобного хозяйства», «ведения садоводства», «ведения дачного хозяйства», «для индивидуального жилищного строительства»).

При обращении за получением Согласования размещения представителя Заявителя, дополнительно к документам, указанным в п.1 и п.3, представляются:

1. **Документ,** удостоверяющий личность представителя Заявителя, уполномоченного на подачу документов и получение Заключения о согласовании размещения;
2. **Документ,** подтверждающий полномочия представителя Заявителя, уполномоченного на подачу документов и получение результата согласования: для представителя юридического лица – доверенность на бланке организации, для представителя физического лица – нотариально заверенная доверенность.

Для получения Согласования размещения **необходимо получение положительного санитарно-эпидемиологического заключения федерального органа исполнительной власти,** осуществляющего федеральный государственный санитарно-эпидемиологический надзор, о соответствии размещаемого объекта требованиям законодательства Российской Федерации в области обеспечения санитарно-эпидемиологического благополучия населения, предусмотренное частью 4 статьи 4 Федерального закона № 135-ФЗ.

Требования к документам

Шаблон Схемы объекта в плане

Схема объекта в плане выполняется в масштабе (в том числе 1:200, 1:500, 1:1000) с указанием в плане размера здания в метрах. Необходимо, чтобы в выбранном масштабе возможно было установить плановое местоположение объекта.

Кадастровый номер

Объект предполагаемого строительства

16,6

28,2

484,650

282,200

Схема объекта в плане

Имя	Класс	Лист	Номер	Подпись	Дата
Выполнил					

Адрес объекта

Масштаб 1:500

Сторона

Лист

Листов

Необходимо указать:

Кадастровый номер участка
(все кадастровые номера участков, если их несколько)

Наименование объекта (возможна подача одного заявления на комплексную застройку)

Адрес местоположения объекта

Пример заполнения электронной формы заявления

ОБЪЕКТ РАСПОЛАГАЕТСЯ В ГРАНИЦАХ ПРИАЭРОДРОМНОЙ ТЕРРИТОРИИ, ГРАНИЦАХ ПОЛОС ВОЗДУШНЫХ ПОДХОДОВ, ГРАНИЦАХ САНИТАРНО-ЗАЩИТНЫХ ЗОН АЭРОДРОМА ГРАЖДАНСКОЙ АВИАЦИИ *

☒ Внуково

☐ Домодедово

☐ Черное

☐ Шереметьево

НОМЕР САНИТАРНО-ЭПИДЕМИОЛОГИЧЕСКОГО ЗАКЛЮЧЕНИЯ *

50.xx.xx.xxx.T.xxxxxx.xx.xx

НАИМЕНОВАНИЕ И/ИЛИ ПРЕДНАЗНАЧЕНИЕ ОБЪЕКТА *

Индивидуальный жилой дом

жилое здание, производственное здание, спортивное сооружение, котельная, торговый комплекс, животноводческая ферма, свалка бытовых отходов, радиотрансляционная вышка, линия связи, линия электропитания и т.п.

КОЛИЧЕСТВО НАДЗЕМНЫХ ЭТАЖЕЙ *

2

ОПИСАНИЕ КОНСТРУКЦИИ ОБЪЕКТА (С УКАЗАНИЕМ МАТЕРИАЛОВ) *

Внимание!

Проверить предмет попадания земельного участка в границы приаэродромных территорий можно в программе РГИС Московской области по следующей ссылке в информационно-телекоммуникационной сети «Интернет»:
[https://rgis.mosreg.ru/v3/#/map?bbox=33.49731,54.14957,41.80298,57.15114&layers=288.](https://rgis.mosreg.ru/v3/#/map?bbox=33.49731,54.14957,41.80298,57.15114&layers=288)

В случае расположения земельного участка в приаэродромной территории аэродрома гражданской авиации, необходимо указать номер санитарно-эпидемиологического заключения Управления Роспотребнадзора по Московской области:
50.xx.xx.xxx.T.xxxxxx.xx.xx

Пример заполнения электронной формы заявления

ВЫСОТА ОБЪЕКТА ОТНОСИТЕЛЬНО
УРОВНЯ ЗЕМЛИ, М *

7,5

Высота от земли до самой верхней точки сооружения.
Необходимо указать в метрах

АБСОЛЮТНАЯ ОТМЕТКА НАИВЫСШЕЙ
ТОЧКИ ОБЪЕКТА *

150.00

В Балтийской системе высот 1977 г. В формате xxx.x#. Пример: 203.0 Согласно проектной документации. При отсутствии в проектной документации определяется нивелированием от опорной геодезической точки (репера) или согласно топографическим картам местности с учетом высоты объекта

ОТНОСИТЕЛЬНАЯ ОТМЕТКА НАИВЫСШЕЙ
ТОЧКИ ОБЪЕКТА *

7,5

Относительная отметка для объектов жилищного строительства равна высоте объекта относительно уровня земли, в метрах

АБСОЛЮТНАЯ ВЫСОТА ПОВЕРХНОСТИ
ЗЕМЛИ В МЕСТЕ ПЛАНИРУЕМОГО
РАЗМЕЩЕНИЯ ОБЪЕКТА *

142.5

В Балтийской системе высот 1977 г. Пример: 203.0

ГЕОДЕЗИЧЕСКИЕ КООРДИНАТЫ ОБЪЕКТА

ЗАПОЛНЕНО

В СИСТЕМЕ КООРДИНАТ
ПЗ-90.02/90.11 *

55°33'02,1", 37°08'11,0"

Для определения координат в системе ПЗ-90.02/11 рекомендуем найти на **Публичной кадастровой карте Росреестра** (<https://pkk.rosreestr.ru/>) участок по кадастровому номеру. Далее нажать мышкой на местоположение строения, ориентировочно по центру здания. В окне поиска отобразятся координаты. Затем каждую отобразившуюся координату (по отдельности) необходимо перевести в систему ПЗ-90.02/11, ссылка на он-лайн переводчик <https://planetcalc.ru/1129/>. Необходимо ввести координаты одной точки здания, примерно по центру здания. При этом градусы и минуты вводятся целым двузначным числом (например 55° 03'), а секунды двузначным числом с указанием десятой доли (например 05,8"). То есть координату 56°3'13"325 необходимо привести к виду 56°03'13.3". Кроме того, геодезические координаты объекта и абсолютную отметку уровня земли возможно определить по

Памятка:

Определение размещения земельного участка самостоятельно относительно границ зон аэродромов

Проверить предмет попадания Вашего земельного участка в границы зон аэродромов возможно по адресу местоположения земельного участка. В программе РГИС Московской области проверка местоположения земельного участка относительно зон аэродромов осуществляется по следующей ссылке в информационно-телекоммуникационной сети «Интернет»:

<https://rgis.mosreg.ru/v3/#/map?bbox=33.49731,54.14957,41.80298,57.15114&layers=288>).

Для получения сведений об обременениях Вашего земельного участка Вы можете обратиться за получением услуги "Подготовка и регистрация градостроительных планов земельных участков в Московской области" посредством Портала государственных и муниципальных услуг Московской области по ссылке:

<https://uslugi.mosreg.ru/services/6909>.

Получить информацию о земельном участке и об ограничениях его использования для строительства (реконструкции) по кадастровому номеру возможно посредством портала государственных и муниципальных услуг (функций) Московской области по ссылке: <https://rgis.mosreg.ru/v3/#/planning?cadnum=>.

В соответствии с частью 2 статьи 4 Федерального закона от 01.07.2017 № 135-ФЗ «О внесении изменений

в отдельные законодательные акты Российской Федерации в части совершенствования порядка установления и использования приаэродромной территории и санитарно-защитной зоны» на сайте

Росавиации размещены полосы воздушных подходов **аэродрома Черное**, ссылка на сайт Росавиации: <http://favt.gov.ru/dejatelnost-ajeroporty-i-ajerodromy-priaerodromnie-territorii/?id=3866> (Черное).

Границы полос подходов аэродрома Черное утверждены приказом Федерального агентства воздушного транспорта от 03.11.2020 № 1365-П. Если земельный участок не попадает в границы зон аэродрома Черное, то получать согласование Росавиации

УСЛУГА:

Согласование строительства
в приаэродромных территориях
гос. аэродромов: «Кубинка»,
«Чкаловский», «Клин», «Остафьево»
и «Ступино»

В каких случаях нужна услуга?

Получение согласования строительства (реконструкции, размещения) объектов в пределах границах зон аэродромов государственной авиации «Кубинка», «Чкаловский», «Клин», «Остафьево» и «Ступино», расположенных на территории Московской области, необходимо при осуществлении архитектурно-строительного проектирования, строительстве, реконструкции объектов капитального строительства, размещении радиотехнических и иных объектов, которые могут угрожать безопасности полетов воздушных судов, оказывать негативное воздействие на здоровье человека и окружающую среду, создавать помехи

в работе радиотехнического оборудования, установленного на аэродроме, объектов радиолокации и радионавигации, предназначенных для обеспечения полетов воздушных судов, в границах приаэродромных территорий или полос воздушных подходов на аэродромах, санитарно-защитных зон аэродромов.

Приаэродромная территория — это прилегающий к аэродрому участок земной или водной поверхности,

в пределах которого устанавливается зона с особыми условиями территории.

Приаэродромная территория должна быть отображена в схеме территориального планирования субъекта Российской Федерации.

Согласно п. 1 ст. 47 ВК РФ, должно быть согласовано размещение в районе аэродрома: зданий и сооружений;

линий связи, электропередач, радиотехнических объектов;

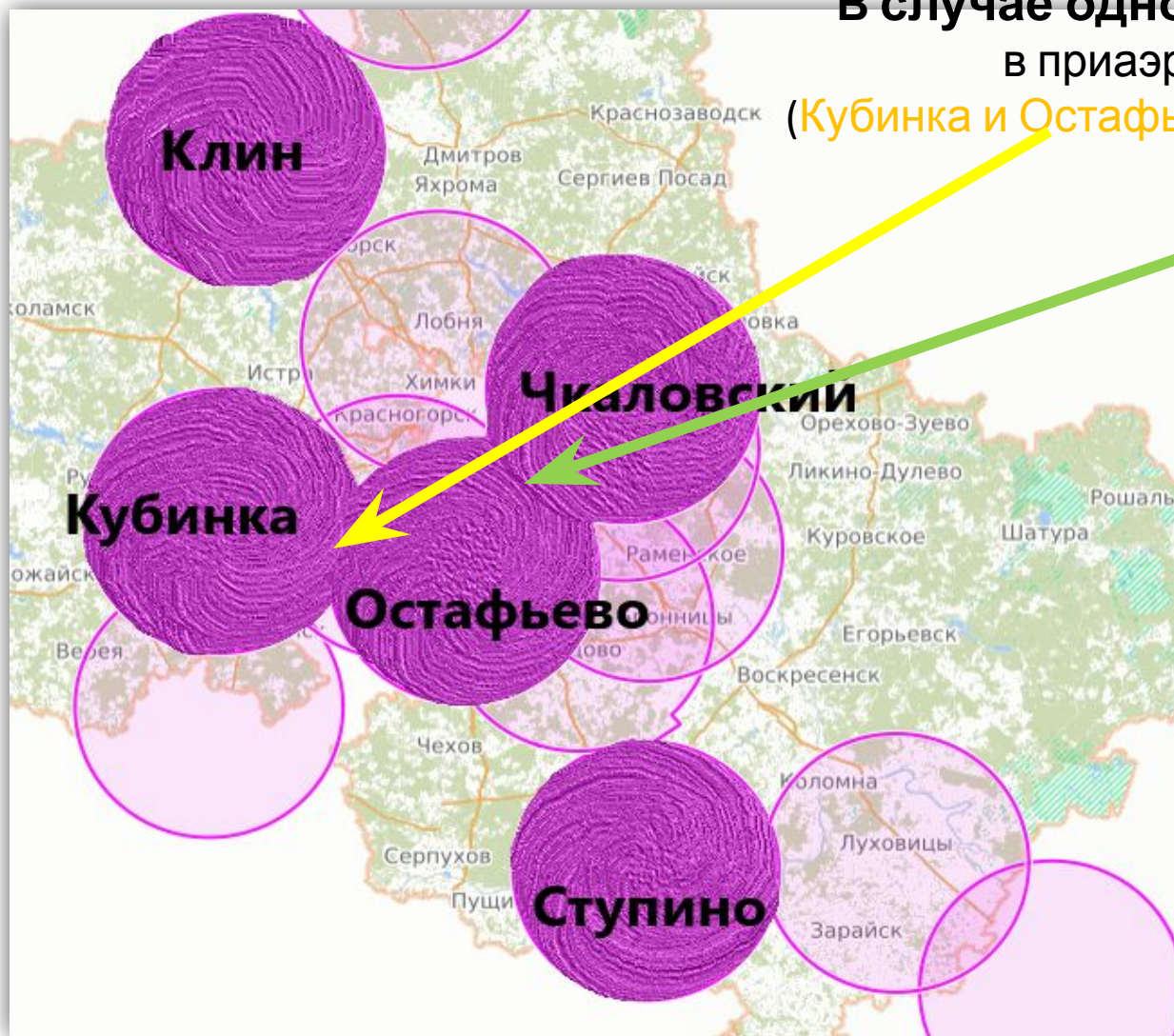
других объектов, которые могут угрожать безопасности полетов воздушных судов или создавать

Какие документы нужны?

- **Заявление**, поданное Заявителем (представителем Заявителя), авторизованным с использованием Единой системы идентификации и аутентификации (ЕСИА). Считается подписанным простой электронной подписью. Распечатывать, подписывать и загружать скан-образ не требуется;
- **Схема объекта** в плане с указанием размеров объекта в горизонтальной плоскости (кроме случаев размещения объекта на земельных участках с видом разрешенного использования «для ведения личного подсобного хозяйства», «ведения садоводства», «ведения дачного хозяйства», «для индивидуального жилищного строительства»);
- **Документ**, подтверждающий полномочия представителя Заявителя, уполномоченного на подачу документов и получение результата согласования (при обращении представителя Заявителя).

Требования к документам

В случае одновременного попадания земельного участка в приаэродромные территории двух аэродромов (Кубинка и Остафьево, Остафьево и Чкаловский) необходимо подать **два отдельных заявления**



Шаблон схемы объекта в плане

Схема объекта в плане



Масштаб 1:500

□ — контур земельного участка

■ — контур размещаемого объекта

⊙ — высота объекта относительно уровня земли *

↔ — размер размещаемого объекта в горизонтальной плоскости

* Высота объекта относительно уровня земли - это высота объекта от нижней точки объекта до наивысшей точки объекта. Без учета уровня земли.

(подпись / инициалы, фамилия)

Пример заполнения электронной формы заявления

1. СОГЛАСИЕ

2. ПРЕДСТАВИТЕЛЬ

3. ЗАЯВИТЕЛЬ

4. ЗАЯВЛЕНИЕ

5. ДОКУМЕНТЫ

6. ПРЕДПРОСМОТР

ДАННЫЕ ЗАЯВИТЕЛЯ

НЕ ЗАПОЛНЕНО

ТИП ЗАЯВИТЕЛЯ *
Физическое лицо

ФАМИЛИЯ *
Не заполнено

ИМЯ *
Не заполнено

ОТЧЕСТВО
?

СНИЛС *
Не заполнено

ДОКУМЕНТ, УДОСТОВЕРЯЮЩИЙ ЛИЧНОСТЬ

НЕ ЗАПОЛНЕНО

ДОКУМЕНТ *
Паспорт гражданина РФ

СЕРИЯ *
Не заполнено

НОМЕР *
Не заполнено

ДАТА ВЫДАЧИ *
xx.xx.xxxx

КЕМ ВЫДАН *
Не заполнено

В случае подачи заявления представителем Заявителя

необходимо указать корректный СНИЛС

3. КАДАСТРОВЫЙ НОМЕР ЗЕМЕЛЬНОГО УЧАСТКА *
xx:xx:xxxxxx:x#####

ОБЪЕКТ РАСПОЛАГАЕТСЯ В ГРАНИЦАХ ПРИАЭРОДРОМНОЙ ТЕРРИТОРИИ *
Выберите

При заполнении кадастрового Номера земельного участка настроена автоматическая генерация определения приаэродромной территории

МЕСТОПОЛОЖЕНИЕ ЗЕМЕЛЬНОГО УЧАСТКА *
В соответствии с документом о собственности или выпиской из ЕГРН

ГЕОДЕЗИЧЕСКИЕ КООРДИНАТЫ ОБЪЕКТА
В СИСТЕМЕ КООРДИНАТ ПЗ-90.02/90.11 *
xx xx xx,x , xx xx xx,x
«Пример: 55°24'31,2", 37°16'23,0". Координаты поворотных точек объекта в системе координат ПЗ-90.02/90.11»

В СИСТЕМЕ КООРДИНАТ WGS-84

Сохранить Отмена

Для определения координат в системе ПЗ-90.02/11 рекомендуем найти на **Публичной кадастровой карте Росреестра** (<https://pkk.rosreestr.ru/>) участок по кадастровому номеру. Далее нажать мышкой на местоположение строения, ориентировочно по центру здания. В окне поиска отобразятся координаты. Затем каждую отобразившуюся координату (по отдельности) необходимо перевести в систему ПЗ-90.02/11, ссылка на он-лайн переводчик <https://planetcalc.ru/1129/>. Необходимо ввести координаты одной точки здания, примерно по центру здания. При этом градусы и минуты вводятся целым двузначным числом (например 55° 03'), а секунды двузначным числом с указанием десятой доли (например 05,8"). То есть координату 56°3'13"325 необходимо привести к виду 56°03'13.3". Кроме того, геодезические координаты объекта и абсолютную

УСЛУГА:

**Согласование строительства
в приаэродромных территориях
аэродромов экспериментальной
авиации**

В каких случаях нужна услуга?

Получение согласования строительства (реконструкции, размещения) объектов в пределах границ полос воздушных подходов и санитарно-защитных зон аэродромов экспериментальной авиации, расположенных на территории Московской области необходимо

при осуществлении архитектурно-строительного проектирования, строительстве, реконструкции объектов капитального строительства, размещении радиотехнических и иных объектов, которые могут угрожать безопасности полетов воздушных судов, оказывать негативное воздействие на здоровье человека и окружающую среду, создавать помехи в работе радиотехнического оборудования,

на аэродроме, объектов радиолокации и радионавигации, предназначенных для обеспечения полетов воздушных судов, в границах приаэродромных территорий или полос воздушных подходов на аэродромах, санитарно-защитных зон аэродромов.

Приаэродромная территория — это прилегающий к аэродрому участок земной или водной поверхности, в пределах которого устанавливается зона с особыми условиями территории.

Приаэродромная территория должна быть отображена в схеме территориального планирования субъекта РФ.

Согласно п. 1 ст. 47 ВК РФ, должно быть согласовано размещение в районе аэродрома:

зданий и сооружений;

линий связи, электропередач, радиотехнических объектов;

других объектов, которые могут угрожать безопасности полетов воздушных судов или создавать помехи в работе радиотехнического оборудования, устанавливаемого на аэродроме.

К аэродромам экспериментальной авиации относятся: аэродром Луховицы (Третьяково), аэродром "Раменское"

Обращаем Ваше внимание!

Если Ваш земельный участок расположен в границах полос воздушных подходов и санитарно-защитной зоны аэродрома Луховицы (Третьяково), то до подачи заявления в Акционерное общество «Российская самолетостроительная корпорация «МиГ», Вам необходимо получить санитарно-эпидемиологическое заключение Управления Роспотребнадзора по Московской области (услуга также доступна

на портале государственных и муниципальных услуг Московской области по ссылке <https://uslugi.mosreg.ru/services/20711>)

Получение санитарно-эпидемиологического заключения необходимо в соответствии с ч. 4 ст. 4 Федерального закона от 01.07.2017 № 135-ФЗ «О внесении изменений в отдельные законодательные акты Российской Федерации в части совершенствования

Какие документы нужны?

При обращении за получением результата Согласования непосредственно самим Заявителем, представляются следующие обязательные документы:

- **Заявление;**
- **Документ, удостоверяющий личность** Заявителя, предусмотренный законодательством Российской Федерации;
- **Схема объекта** в плане с указанием размеров объекта в горизонтальной плоскости (кроме случаев размещения объекта на земельных участках с видом разрешенного использования «для ведения личного подсобного хозяйства», «ведения садоводства», «ведения дачного хозяйства», «для индивидуального жилищного строительства»).

При обращении за получением Согласования представителя Заявителя, дополнительно к документам, указанным в пунктах 1 и 3, представляются следующие обязательные документы:

- **Документ, удостоверяющий личность** представителя Заявителя, уполномоченного на подачу документов и получение результата Согласования (вместо **Документа, удостоверяющего личность** представителя Заявителя);
- **Документ, подтверждающий полномочия представителя** Заявителя, уполномоченного на подачу документов и получение результата согласования: для представителя юридического лица, индивидуального предпринимателя – доверенность на бланке организации, для представителя физического лица – нотариальная доверенность.

Для выдачи результата Согласования в границах зон аэродрома Луховицы необходимо наличие положительного санитарно-эпидемиологического Управления Роспотребнадзора по Московской области

Требования к документам

Шаблон Схемы объекта в плане

Схема объекта в плане выполняется в масштабе (в том числе 1:200, 1:500, 1:1000) с указанием в плане размера здания в метрах. Необходимо, что бы в выбранном масштабе возможно было установить плановое местоположение объекта.

Кадастровый номер

Объект предполагаемого строительства

16,6

28,2

484,50

282,20

Схема объекта в плане

Имя	Кол.	Лист	Ниж.	Подпись	Дата
Выполнил					

Страница	Лист	Листов
17	1	1

Адрес объекта

Масштаб 1:500

Необходимо указать:

Кадастровый номер участка
(все кадастровые номера участков, если их несколько)

Наименование объекта (В случае размещения земельного участка в границах зон аэродрома Раменское на каждый объект комплексной застройки необходимо отдельное заявление)

Адрес местоположения объекта

Требования к документам

Для определения координат в системе ПЗ-90.02/11 рекомендуем найти на **Публичной кадастровой карте Росреестра** (<https://pkk.rosreestr.ru/>) участок по кадастровому номеру. Далее нажать мышкой на местоположение строения, ориентировочно по центру здания. В окне поиска отобразятся координаты. Затем каждую отобразившуюся координату (по отдельности) необходимо перевести в систему ПЗ-90.02/11, ссылка на он-лайн переводчик <https://planetcalc.ru/1129/>. Необходимо ввести координаты одной точки здания, примерно по центру здания. При этом градусы и минуты вводятся целым двузначным числом (например $55^{\circ} 03$), а секунды двузначным числом с указанием десятой доли (например $05,8$). То есть координату $56^{\circ}3'13'' 325$ необходимо привести к виду $56^{\circ}03'13.3$ ". Кроме того, геодезические координаты объекта и абсолютную отметку уровня земли возможно определить по следующей ссылке: <https://earth.google.com/>.

Пример заполнения электронной формы заявления

СВЕДЕНИЕ ОБ ОБЪЕКТЕ НЕ ЗАПОЛНЕНО

НАЗНАЧЕНИЕ РАЗМЕЩАЕМОГО ОБЪЕКТА *

ВИД РАБОТ *

КАДАСТРОВЫЙ НОМЕР ЗЕМЕЛЬНОГО УЧАСТКА *
вводите цифры кадастрового номера Вашего земельного участка после 50

ОБЪЕКТ РАСПОЛАГАЕТСЯ В ГРАНИЦАХ ПРИАЭРОДРОМНОЙ ТЕРРИТОРИИ, ГРАНИЦАХ ПОЛОС ВОЗДУШНЫХ ПОДХОДОВ, ГРАНИЦАХ САНИТАРНО-ЗАЩИТНЫХ ЗОН АЭРОДРОМА ЭКСПЕРИМЕНТАЛЬНОЙ АВИАЦИИ: *

НАИМЕНОВАНИЕ И/ИЛИ ПРЕДНАЗНАЧЕНИЕ ОБЪЕКТА *
(жилое здание, производственное здание, спортивное сооружение, котельная, торговый комплекс, животноводческая ферма, свалка бытовых отходов, радиотрансляционная вышка, линия связи, линия электропитания и т.п.)

КОЛИЧЕСТВО НАДЗЕМНЫХ ЭТАЖЕЙ *
В случае отсутствия надземных этажей необходимо указать «0», а также в поле «Дополнительная информация» прописать количество подземных этажей (при наличии).

ОПИСАНИЕ КОНСТРУКЦИИ ОБЪЕКТА (С УКАЗАНИЕМ МАТЕРИАЛОВ) *

Настроено автоматическое
определение
местоположения участка:

Сообщение

Земельный участок не попадает в границы полос воздушных подходов и санитарно-защитной зоны аэродрома Луховицы, а также в границы полос воздушных подходов аэродрома Раменское. Согласование не требуется.

Ок

Необходимо заполнить все поля
с «*»

В случае расположения
земельного участка в границах
зон аэродрома
Луховицы необходимо указать
номер санитарно-
эпидемиологического
заключения Управления
Роспотребнадзора по
Московской области и
прикрепить его.

МСК-50 (при наличии) необходимо трансформировать в систему координат ПЗ-90.02

В СИСТЕМЕ КООРДИНАТ WGS-84

ДОПОЛНИТЕЛЬНАЯ ИНФОРМАЦИЯ НЕ ЗАПОЛНЕНО

НАЛИЧИЕ ИСТОЧНИКОВ РАДИО- И ЭЛЕКТРОМАГНИТНЫХ ИЗЛУЧЕНИЙ? * ☐ Да ☐ Нет

ПЛАНИРУЕТСЯ СТРОИТЕЛЬСТВО (РЕКОНСТРУКЦИЯ) ВЫСОКОВОЛЬТНЫХ ЛИНИЙ, МАРШРУТОВ ЭЛЕКТРИЧЕСКОГО ТРАНСПОРТА? * ☐ Да ☐ Нет

ДОПОЛНИТЕЛЬНАЯ ИНФОРМАЦИЯ

НОМЕР САНИТАРНО-ЭПИДЕМИОЛОГИЧЕСКОГО ЗАКЛЮЧЕНИЯ *
Услуга по выдаче санитарно-эпидемиологических заключений в рамках Ф3-135 доступна по ссылке <https://uslugi.mosreg.ru/services/20711>

ВИД РАЗРЕШЕННОГО ИСПОЛЬЗОВАНИЯ ЗЕМЕЛЬНОГО УЧАСТКА *

ПОЛОЖИТЕЛЬНОЕ САНИТАРНО-ЭПИДЕМИОЛОГИЧЕСКОЕ ЗАКЛЮЧЕНИЕ (ПРИ НАХОЖДЕНИИ ЗЕМЕЛЬНОГО УЧАСТКА В ГРАНИЦАХ ПОЛОС ВОЗДУШНЫХ ПОДХОДОВ, ГРАНИЦАХ САНИТАРНО-ЗАЩИТНЫХ ЗОН АЭРОДРОМА ЭКСПЕРИМЕНТАЛЬНОЙ АВИАЦИИ)

Прикрепите скан-копию документа

В соответствии с ч.4 ст.4 Федерального закона от 01.07.2017 №135-ФЗ

УСЛУГА:

**Выдача экспертного заключения
по результатам санитарно-
эпидемиологической экспертизы**

В каких случаях нужна услуга?

Санитарно-эпидемиологическая экспертиза проводится в случае обоснования возможности размещения объекта в пределах границ приаэродромных территорий, сведения о которых внесены в государственный кадастр недвижимости до 1 января 2016 года, полос воздушных подходов на аэродромах экспериментальной авиации, аэродромах государственной авиации, аэродромах гражданской авиации, санитарно-защитных зон аэродромов до установления приаэродромных территорий в порядке, предусмотренном Воздушным [кодексом](#) Российской Федерации (реализация положений Федерального закона от 01.07.2017 № 135-ФЗ «О внесении изменений в отдельные законодательные акты Российской Федерации в части совершенствования порядка установления и использования приаэродромной территории и санитарно-защитной зоны").

Проведение санитарно-эпидемиологической экспертизы необходимо для получения в Управлении Роспотребнадзора по Московской области санитарно-эпидемиологического заключения о соответствии (несоответствии) размещения объекта санитарно-эпидемиологическим требованиям.

Данная услуга потребуется гражданам, осуществляющим строительство или реконструкцию объектов на территории Московской области на земельных участках, которые расположены в границах вышеуказанных зон аэродромов Домодедово, Луховицы «Третьяково».

В каких случаях нужна услуга?

Услугу оказывают организации, аккредитованные в области санитарно-эпидемиологических экспертиз, обследований, исследований, испытаний и токсикологических, гигиенических и иных видах оценок.

Посредством портала государственных и муниципальных услуг Московской области санитарно-эпидемиологическую экспертизу можно получить в следующих организациях:

- ФБУЗ «Центр гигиены и эпидемиологии в Московской области»;
- ФГБУЗ "Головной центр гигиены и эпидемиологии Федерального медико-биологического агентства".

Санитарно-эпидемиологическая экспертиза проводится по заявлениям граждан, индивидуальных предпринимателей, юридических лиц на договорной основе.

Услуга является платной. Оплата услуги производится независимо от результата государственной экспертизы.

Прейскуранты на услугу размещены в сети интернет по следующим ссылкам:

<http://www.cgemo.ru/doks/izm2018-01-16price.pdf> (ФБУЗ "Центр гигиены и эпидемиологии в Московской области");

<http://gcgie.ru/document/PriceGCGE.pdf> (ФГБУЗ "Головной центр гигиены и эпидемиологии Федерального медико-биологического агентства").

Какие документы нужны?

Памятка

**Перечень документов, необходимых для получения услуги
«Выдача экспертного заключения о соответствии (несоответствии) обоснования
возможности размещения объекта санитарно-эпидемиологическим требованиям по
результатам санитарно-эпидемиологической экспертизы в рамках реализации
положений Федерального закона от 01.07.2017 № 135-ФЗ «О внесении изменений в
отдельные законодательные акты Российской Федерации в части
совершенствования порядка установления и использования приаэродромной
территории и санитарно-защитной зоны»**

1) Общие документы *(предоставляются во всех случаях)*

- Заявление (путем заполнения интерактивной формы на портале);
- Документ, удостоверяющий личность Заявителя.

2) Документы для отдельных случаев *(предоставляются в дополнение к общим документам в определенных случаях)*

2.1) В случае обращения за услугой представителя заявителя:

- Документ, подтверждающий полномочия представителя.

2.2) В случае если санитарно-защитная зона аэродрома не установлена либо санитарно-защитная зона аэродрома установлена, но земельный участок, на котором предусматривается размещение Объекта, не входит в границы данной зоны:

- протоколы исследований (испытаний) качества атмосферного воздуха, уровней шума и электромагнитного излучения, выполненных аккредитованной организацией (в случае, если протоколы готовились другой организацией).

3) Документы, предоставляемые после подачи документов:

- Подписанный заявителем договор на проведение экспертизы;
- Документ, подтверждающий оплату работ по договору на проведение экспертизы;
- Подписанный акт приема работ по договору на проведение экспертизы.

Пример заполнения электронной формы заявления



Выдача заключения по результатам санитарно-эпидемиологической экспертизы

Раздел «Сведения об объекте»

Выдача экспертного заключения о соответствии
размещения объекта санитарно-эпидемиологическим
требованиям

ЗАПОЛНЕНО НА 67%

1. СОГЛАСИЕ

2. ПРЕДСТАВИТЕЛЬ

3. ЗАЯВИТЕЛЬ

4. ЗАЯВЛЕНИЕ

5. ДОКУМЕНТЫ

6. ПРЕДПРОСМОТР

СВЕДЕНИЯ ОБ ОБЪЕКТЕ

НАЗНАЧЕНИЕ РАЗМЕЩАЕМОГО
ОБЪЕКТА *

ОРГАНИЗАЦИЯ, ВЫПОЛНЯЮЩАЯ
САНИТАРНО-ЭПИДЕМИОЛОГИЧЕСКУЮ
ЭКСПЕРТИЗУ *

ВИД ЭКСПЕРТИЗЫ *

ОБЪЕКТ РАСПОЛАГАЕТСЯ В ГРАНИЦАХ
ПРИАЗРОДНОЙ ТЕРРИТОРИИ
АЗРОДРОМА *

ФУНКЦИОНАЛЬНОЕ НАЗНАЧЕНИЕ
ОБЪЕКТА *

ВИД ПЛАНИРУЕМЫХ РАБОТ *

ПРЕДЕЛЬНАЯ ВЫСОТА ОБЪЕКТА, м *

Выберите

Выберите

Объекты транспорта и обслуживания
(автобазы, АЗС, автомойки, автопарки,
автосалоны, автостанции,
автовокзалы, ж/д вокзалы,
аэровокзалы, аэропорты, депо,
гаражи, объекты придорожного
сервиса, шиномонтажи, технические
центры - СТО)

Административно-офисные здания
(офисные здания, бизнес-центры,
административные здания, банки,
МФЦ (многофункциональные центры))

Объекты обслуживания населения
(бытового обслуживания) (аптеки,
ателье, банные комплексы, дома быта,
ремонтные мастерские, сервисно-

Не заполнено

Для объектов социального и жилищного назначения.
Для иных допускается поставить прочерк

ВАЖНО!

Поля отмеченные « * »
обязательны для заполнения

Пример заполнения электронной формы заявления

Выдача экспертного заключения о соответствии размещения объекта санитарно-эпидемиологическим требованиям

ЗАПОЛНЕНО НА 67%

1. СОГЛАСИЕ

2. ПРЕДСТАВИТЕЛЬ

3. ЗАЯВИТЕЛЬ

4. ЗАЯВЛЕНИЕ

5. ДОКУМЕНТЫ

6. ПРЕДПРОСМОТР

СВЕДЕНИЯ ОБ ОБЪЕКТЕ

НАЗНАЧЕНИЕ РАЗМЕЩАЕМОГО ОБЪЕКТА *

Объекты транспорта и обслуживания (автобазы, АЗС, автомойки, автопарки, автосалоны, автостанции, автовокзалы, ж/д вокзалы, аэровокзалы, аэропорты, депо, гаражи, объекты придорожного сервиса, шиномонтажи, технические центры - СТО)

ОРГАНИЗАЦИЯ, ВЫПОЛНЯЮЩАЯ САНИТАРНО-ЭПИДЕМИОЛОГИЧЕСКУЮ ЭКСПЕРТИЗУ *

Выберите

Выберите

Федеральное бюджетное учреждение здравоохранения «Центр гигиены и эпидемиологии в Московской области»

Федеральное государственное бюджетное учреждение здравоохранения «Головной центр гигиены и эпидемиологии Федерального медико-биологического агентства»

Федеральное бюджетное учреждение науки «Северо-Западный научный центр гигиены и общественного здоровья»

ВИД ЭКСПЕРТИЗЫ *

Выберите

ОБЪЕКТ РАСПОЛАГАЕТСЯ В ГРАНИЦАХ ПРИАЭРОДРОМНОЙ ТЕРРИТОРИИ АЭРОДРОМА *

ФУНКЦИОНАЛЬНОЕ НАЗНАЧЕНИЕ ОБЪЕКТА *

ВИД ПЛАНИРУЕМЫХ РАБОТ *

Выберите

Пример заполнения электронной формы заявления

Выдача экспертного заключения о соответствии
размещения объекта санитарно-эпидемиологическим
требованиям

ЗАПОЛНЕНО НА 67%

1. СОГЛАСИЕ
2. ПРЕДСТАВИТЕЛЬ
3. ЗАЯВИТЕЛЬ
4. ЗАЯВЛЕНИЕ
5. ДОКУМЕНТЫ
6. ПРЕДПРОСМОТР

СВЕДЕНИЯ ОБ ОБЪЕКТЕ

НАЗНАЧЕНИЕ РАЗМЕЩАЕМОГО
ОБЪЕКТА *

Выберите

ОРГАНИЗАЦИЯ, ВЫПОЛНЯЮЩАЯ
САНИТАРНО-ЭПИДЕМИОЛОГИЧЕСКУЮ
ЭКСПЕРТИЗУ *

Выберите

ВИД ЭКСПЕРТИЗЫ *

Выберите

ОБЪЕКТ РАСПОЛАГАЕТСЯ В ГРАНИЦАХ
ПРИАЭРОДРОМНОЙ ТЕРРИТОРИИ
АЭРОДРОМА *

Выберите

ФУНКЦИОНАЛЬНОЕ НАЗНАЧЕНИЕ
ОБЪЕКТА *

Не заполнено

(жилое здание, производственное здание, спортивное
сооружение, котельная, торговый комплекс,
животноводческая ферма, свалка бытовых отходов,
радиотрансляционная вышка, линия связи, линия
электропитания и т.п.)

ВИД ПЛАНИРУЕМЫХ РАБОТ *

Выберите

ПРЕДЕЛЬНАЯ ВЫСОТА ОБЪЕКТА, М *

Не заполнено

Для объектов социального и жилищного назначения.
Для иных допускается поставить прочерк.

ПЛОЩАДЬ ЗАСТРОЙКИ ОБЪЕКТА, КВ.М *

Не заполнено

Для объектов социального и жилищного назначения.
Для иных допускается поставить прочерк.

ТИП ВОДОСНАБЖЕНИЯ ОБЪЕКТА *

Не заполнено

ТИП ВОДООТВЕДЕНИЯ ОБЪЕКТА *

Не заполнено

Поля отмеченные «*» в
электронной форме заявления
обязательны
для заполнения.

Назначение объекта: ИЖС,
автостанция, линейный
объект

Выбрать аэродром

Высота от земли до самой
верхней точки сооружения,
необходимо указать в
метрах, например: 12,3

Площадь застройки указать
в метрах квадратных,
например: 11,3

Пример заполнения электронной формы заявления

КЛАССИФИКАЦИЯ ПРЕДПРИЯТИЙ,
СООРУЖЕНИЙ И ИНЫХ ОБЪЕКТОВ? *

ЗЕМЕЛЬНЫЙ УЧАСТОК СТОИТ НА
КАДАСТРОВом УЧЕТЕ? *

АДРЕС РАЗМЕЩЕНИЯ ОБЪЕКТА *

ПРОТОКОЛЫ ИЗМЕРЕНИЙ/
ИССЛЕДОВАНИЙ ПОДГОТОВИЛА
ВЫБРАННАЯ ВАМИ ОРГАНИЗАЦИЯ *

ПРОТОКОЛЫ ИЗМЕРЕНИЙ КАЧЕСТВА
АТМОСФЕРНОГО ВОЗДУХА

ДАТА ВЫДАЧИ

НОМЕР

ПРОТОКОЛЫ ИЗМЕРЕНИЙ УРОВНЕЙ ШУМА

ДАТА ВЫДАЧИ

НОМЕР

ПРОТОКОЛЫ ИЗМЕРЕНИЙ УРОВНЕЙ
ЭЛЕКТРОМАГНИТНОГО ИЗЛУЧЕНИЯ

ДАТА ВЫДАЧИ

НОМЕР

Поля отмеченные «*» в
электронной форме заявления
обязательны
для заполнения.

Например:
Дата выдачи: 01.07.2020
Номер: 122с2410

Пример заполнения электронной формы заявления

Выдача экспертного заключения о соответствии размещения объекта санитарно-эпидемиологическим требованиям

ЗАПОЛНЕНО НА 89%

1. СОГЛАСИЕ

2. ПРЕДСТАВИТЕЛЬ

3. ЗАЯВИТЕЛЬ

4. ЗАЯВЛЕНИЕ

5. ДОКУМЕНТЫ

6. ПРЕДПРОСМОТР

В случае необходимости Вы можете [скачать](#) заполненное заявление.

В случае необходимости прикрепления нескольких документов, Вам потребуется собрать их в архив и прикрепить к соответствующему документу. [Инструкция по архивации.](#)

В случае если Ваш земельный участок располагается в границах полос воздушных подходов аэродрома Луквицы (Третьяково), но не попадает в санитарно-защитную зону аэродрома, Вам необходимо представить протоколы исследований (измерений) качества атмосферного воздуха, уровней шума и электромагнитного излучения, выполненные аккредитованной организацией. Узнать о необходимости предоставления этих документов можно по номеру телефона 8-498-602-84-70 доб. 55-166, 55-183.

ЗАЯВЛЕНИЕ *

ДОКУМЕНТ, УДОСТОВЕРЯЮЩИЙ ЛИЧНОСТЬ ЗАЯВИТЕЛЯ *

ПРОТОКОЛ ИССЛЕДОВАНИЙ КАЧЕСТВА АТМОСФЕРНОГО ВОЗДУХА ВЫПОЛНЕННЫЙ АККРЕДИТОВАННОЙ ОРГАНИЗАЦИЕЙ *

ПРОТОКОЛ ИЗМЕРЕНИЙ УРОВНЕЙ ШУМА ВЫПОЛНЕННЫЙ АККРЕДИТОВАННОЙ ОРГАНИЗАЦИЕЙ *

ПРОТОКОЛ ИЗМЕРЕНИЙ УРОВНЯ ЭЛЕКТРОМАГНИТНОГО ИЗЛУЧЕНИЯ, ВЫПОЛНЕННЫЙ АККРЕДИТОВАННОЙ ОРГАНИЗАЦИЕЙ *

ДОПОЛНИТЕЛЬНЫЕ МАТЕРИАЛЫ

Добавить файл

Добавить файл

Добавить файл

Добавить файл

Добавить файл

Добавить файл

< Назад

Далее >

Поля отмеченные «*» в электронной форме заявления обязательны для заполнения.

**Необходимо скачать
заполненное заявление,
подписать и загрузить
подписанное заявление в
соответствующее поле**

Протоколы измерений уровней шума, уровней электромагнитного излучения, исследований качества атмосферного воздуха обязательны для предоставления

УСЛУГА:

**Выдача экспертного заключения
о проведении санитарно-
эпидемиологической экспертизы
в отношении проекта санитарно-
защитной зоны**

В каких случаях нужна услуга?

Санитарно-защитная зона (СЗЗ) представляет собой специальную территорию с особым режимом использования. Она устанавливается вокруг объектов и производств, которые являются источниками воздействия на среду обитания и здоровье человека. Размер СЗЗ устанавливается таким образом, чтобы обеспечить снижение воздействия загрязнения на атмосферный воздух (химического, биологического, физического) до значений, определенные гигиеническими нормативами.

Санитарно-защитные зоны устанавливаются в отношении действующих, планируемых к строительству, реконструируемых объектов капитального строительства, являющихся источниками химического, физического, биологического воздействия на среду обитания человека (далее - объекты), в случае формирования за контурами объектов химического, физического и (или) биологического воздействия, превышающего санитарно-эпидемиологические требования.

Получение экспертного заключения необходимо для установления, изменения или прекращения существования санитарно-защитной зоны на территории Московской области в рамках реализации положений постановления Правительства Российской Федерации от 03.03.2018 № 222 «Об утверждении Правил установления санитарно-защитных зон и использования земельных участков, расположенных в границах санитарно-защитных зон».

В каких случаях нужна услуга?

После получения экспертного заключения заявитель имеет право обратиться в Роспотребнадзор за выдачей решения об установлении, изменении или прекращении существования санитарно-защитной зоны в отношении действующих, планируемых к строительству, объектов капитального строительства.

Услугу оказывают организации, аккредитованные в области санитарно-эпидемиологических экспертиз, обследований, исследований, испытаний и токсикологических, гигиенических и иных видах оценок.

Посредством портала государственных и муниципальных услуг Московской области санитарно-эпидемиологическую экспертизу можно получить в следующих организациях:

- ФБУЗ «Центр гигиены и эпидемиологии в Московской области»;
- ФБУН «ФНЦГ им. Ф.Ф. Эрисмана»;
- ФБУН «СЗНЦ гигиены и общественного здоровья».

Санитарно-эпидемиологическая экспертиза проводится по заявлениям граждан, индивидуальных предпринимателей, юридических лиц на договорной основе.

Услуга является платной. Оплата услуги производится независимо от результата государственной экспертизы.

Прейскуранты на услугу размещены в сети интернет по следующим ссылкам:

<http://www.cgemo.ru/doks/izm2018-01-16price.pdf> (ФБУЗ "Центр гигиены и эпидемиологии в Московской области");

<https://fferisman.ru/organ-inspektsii/> (ФБУН «ФНЦГ им. Ф.Ф. Эрисмана»);

<http://s-znc.ru/dokumenty/prejskurant/> (ФБУН «СЗНЦ гигиены и общественного здоровья»).

Какие документы нужны?

- Заявление;
- Документ, удостоверяющий личность заявителя;
- Документ, удостоверяющий личность представителя заявителя, в случае обращения за получением Экспертного заключения представителя Заявителя;
- Документ, подтверждающий полномочия представителя заявителя, в случае обращения за получением Экспертного заключения представителя заявителя.

В случае обращения по основанию проведения санитарно-эпидемиологической экспертизы

в отношении проекта санитарно-защитной зоны (в случае установления или изменения санитарно-защитной зоны):

Проект санитарно-защитной зоны, содержащий:

- сведения о размерах санитарно-защитной зоны;
- сведения о границах санитарно-защитной зоны (наименования административно-территориальных единиц и графическое описание местоположения границ такой зоны, перечень координат характерных точек этих границ в системе координат, используемой для ведения Единого государственного реестра недвижимости, в том числе в электронном виде);
- обоснование размеров и границ санитарно-защитной зоны в соответствии с требованиями законодательства в области обеспечения санитарно-эпидемиологического благополучия населения, в том числе с учетом расчетов рассеивания выбросов вредных (загрязняющих) веществ в атмосферном воздухе, физического воздействия на атмосферный воздух и оценки риска для здоровья человека;

Какие документы нужны?

- перечень ограничений использования земельных участков, расположенных в границах санитарно-защитной зоны, в соответствии с постановлением Правительства Российской Федерации от 03.03.2018 № 222;
- обоснование возможности использования земельных участков для целей, указанных в постановлении Правительства Российской Федерации от 03.03.2018 № 222, в том числе с учетом расчетов рассеивания загрязнения атмосферного воздуха, физического воздействия на атмосферный воздух и оценки риска для здоровья человека (в случае, если в проекте не предусмотрено установление таких ограничений использования земельных участков).

В случае обращения по основанию проведения санитарно-эпидемиологической экспертизы

(в случае прекращения санитарно-защитной зоны):

Результаты исследований (измерений) атмосферного воздуха, уровней физического и (или) биологического воздействия на атмосферный воздух за контуром объекта (контуром ранее существовавшего объекта при его ликвидации)

Требования к документам

Образец заполненного заявления

Необходимо скачать
заполненное
заявление на
последнем этапе
заполнения
электронной формы
заявления, подписать
и загрузить
подписанное
заявление
в соответствующее
поле
в разделе
«Документы»

В заявлении необходимо перечислить все
прилагаемые документы

Необходимо указать ФИО руководителя
организации

Федеральное бюджетное учреждение
здравоохранения «Центр гигиены
и эпидемиологии в Московской области»

Заявление на проведение санитарно-эпидемиологической экспертизы в отношении проекта
санитарно-защитной зоны/в отношении результатов исследований (измерений) атмосферного
воздуха, уровней физического и (или) биологического воздействия на атмосферный воздух за
контуром объекта (контуром ранее существовавшего объекта при его ликвидации)

Заявитель ОБЩЕСТВО С ОГРАНИЧЕННОЙ ОТВЕТСТВЕННОСТЬЮ

наименование индивидуального предпринимателя, юридического лица

Юридический адрес

Российская Федерация Ярославская обл.

Номер телефона, факса

ИНН _____ ОГРН _____

Прошу провести экспертизу Первично (нужное подчеркнуть) материалов

Установление СЗЗ
полное название работы

и выдать экспертное заключение на соответствие/несоответствие санитарным правилам.

Разработчик Общество ограниченной ответственности

наименование юридического лица

Юридический адрес Российская Федерация Ярославская обл.

Номер телефона, факса

Заявитель обязуется:
- предоставить все необходимые материалы и документы;
- оплатить все расходы на проведение экспертизы.

К заявлению прилагаются документы:

Руководитель организации

ФИО

Регистрационный номер:

№ _____ М _____ 20 _____ г

Пример заполнения электронной формы заявления

Выдача экспертного заключения по результатам санитарно-эпидемиологической экспертизы

ЗАПОЛНЕНО НА 80%

1. СОГЛАСИЕ

2. ПРЕДСТАВИТЕЛЬ

3. ЗАЯВИТЕЛЬ

4. **ЗАЯВЛЕНИЕ**

5. ДОКУМЕНТЫ

6. ПРЕДПРОСМОТР

НАЗНАЧЕНИЕ РАЗМЕЩАЕМОГО ОБЪЕКТА *

Выберите

ЦЕЛЬ ОБРАЩЕНИЯ *

Выберите

ОРГАНИЗАЦИЯ, ВЫПОЛНЯЮЩАЯ САНИТАРНО-ЭПИДЕМИОЛОГИЧЕСКУЮ ЭКСПЕРТИЗУ *

Выберите

ВИД ЭКСПЕРТИЗЫ *

Выберите

РАЗРАБОТЧИК ПРОЕКТА САНИТАРНО-ЗАЩИТНОЙ ЗОНЫ

ПОЛНОЕ НАИМЕНОВАНИЕ *

Не заполнено

АДРЕС МЕСТА НАХОЖДЕНИЯ (ЮРИДИЧЕСКИЙ АДРЕС)

Нажмите, чтобы ввести данные..

ОГРН *

Не заполнено

НОМЕР ТЕЛЕФОНА, ФАКСА *

Не заполнено

< Назад

Далее >

Выберите «Назначение размещаемого объекта»

Необходимо выбрать цель обращения:

- Установление санитарно-защитной зоны,

- Изменение санитарно-защитной зоны,

Прекращение существования санитарно-защитной зоны

При выборе в поле «Цель обращения»
Установление или Изменение санитарно-защитной зоны необходимо заполнить поле

«Наименование проекта санитарно-защитной зоны» (Необходимо выбрать организацию, которая будет выполнять Экспертное заключение о соответствии (несоответствии) проекта санитарно-защитной зоны государственным санитарно-эпидемиологическим правилам и нормативам, техническим регламентам)

**Поля
отмеченные «*»
в электронной
форме
заявления
обязательны
для
заполнения.**

Пример заполнения электронной формы заявления

Выдача экспертного заключения по результатам санитарно-эпидемиологической экспертизы

ЗАПОЛНЕНО НА 80%

1. СОГЛАСИЕ

2. ПРЕДСТАВИТЕЛЬ

3. ЗАЯВИТЕЛЬ

4. ЗАЯВЛЕНИЕ

5. ДОКУМЕНТЫ

6. ПРЕДПРОСМОТР

НАЗНАЧЕНИЕ РАЗМЕЩАЕМОГО ОБЪЕКТА *

Выберите

ЦЕЛЬ ОБРАЩЕНИЯ *

Выберите

ОРГАНИЗАЦИЯ, ВЫПОЛНЯЮЩАЯ САНИТАРНО-ЭПИДЕМИОЛОГИЧЕСКУЮ ЭКСПЕРТИЗУ *

Выберите

ВИД ЭКСПЕРТИЗЫ *

Выберите

РАЗРАБОТЧИК ПРОЕКТА САНИТАРНО-ЗАЩИТНОЙ ЗОНЫ

НЕ ЭКСПОРТИРУЕТСЯ

ПОЛНОЕ НАИМЕНОВАНИЕ *

Не заполнено

АДРЕС МЕСТА НАХОЖДЕНИЯ (ЮРИДИЧЕСКИЙ АДРЕС)

Нажмите, чтобы ввести данные..

ОГРН *

Не заполнено

НОМЕР ТЕЛЕФОНА, ФАКСА *

Не заполнено

< Назад

Далее >

Необходимо выбрать вид экспертизы
(указать первичное
или повторное обращение)

Укажите данные об организации,
разработавшей проект
санитарно-защитной зоны

Поля
отмеченные «*»
в электронной
форме
заявления
обязательны
для
заполнения.

Пример заполнения электронной формы заявления

Выдача экспертного заключения по результатам санитарно-эпидемиологической экспертизы
ЗАПОЛНЕНО НА 80%

1. СОГЛАСИЕ
2. ПРЕДСТАВИТЕЛЬ
3. ЗАЯВИТЕЛЬ
4. **ЗАЯВЛЕНИЕ**
5. ДОКУМЕНТЫ
6. ПРЕДПРОСМОТР

НАЗНАЧЕНИЕ РАЗМЕЩАЕМОГО ОБЪЕКТА *

Объекты здравоохранения (медицинские центры, в т.ч. объекты социального обеспечения полустационарного обслуживания, госпитали, лечебно-диагностические центры, оздоровительные центры)

ЦЕЛЬ ОБРАЩЕНИЯ *

Прекращение существования СЗЗ

ОРГАНИЗАЦИЯ, ВЫПОЛНЯЮЩАЯ САНИТАРНО-ЭПИДЕМИОЛОГИЧЕСКУЮ ЭКСПЕРТИЗУ *

Федеральное бюджетное учреждение здравоохранения «Центр гигиены и эпидемиологии в Московской области»

ВИД ЭКСПЕРТИЗЫ *

Первично

ОРГАНИЗАЦИЯ, ПОДГОТОВИВШАЯ РЕЗУЛЬТАТЫ ИССЛЕДОВАНИЙ (ИЗМЕРЕНИЙ) АТМОСФЕРНОГО ВОЗДУХА, УРОВНЕЙ ФИЗИЧЕСКОГО И (ИЛИ) БИОЛОГИЧЕСКОГО ВОЗДЕЙСТВИЯ НА АТМОСФЕРНЫЙ ВОЗДУХ ЗА КОНТУРОМ ОБЪЕКТА *

Выберите

Назад Далее

Выдача экспертного заключения по результатам санитарно-эпидемиологической экспертизы
ЗАПОЛНЕНО НА 80%

1. СОГЛАСИЕ
2. ПРЕДСТАВИТЕЛЬ
3. ЗАЯВИТЕЛЬ
4. **ЗАЯВЛЕНИЕ**
5. ДОКУМЕНТЫ
6. ПРЕДПРОСМОТР

НАЗНАЧЕНИЕ РАЗМЕЩАЕМОГО ОБЪЕКТА *

Объекты здравоохранения (медицинские центры, в т.ч. объекты социального обеспечения полустационарного обслуживания, госпитали, лечебно-диагностические центры, оздоровительные центры)

ЦЕЛЬ ОБРАЩЕНИЯ *

Прекращение существования СЗЗ

ОРГАНИЗАЦИЯ, ВЫПОЛНЯЮЩАЯ САНИТАРНО-ЭПИДЕМИОЛОГИЧЕСКУЮ ЭКСПЕРТИЗУ *

Федеральное бюджетное учреждение здравоохранения «Центр гигиены и эпидемиологии в Московской области»

ВИД ЭКСПЕРТИЗЫ *

Первично

ОРГАНИЗАЦИЯ, ПОДГОТОВИВШАЯ РЕЗУЛЬТАТЫ ИССЛЕДОВАНИЙ (ИЗМЕРЕНИЙ) АТМОСФЕРНОГО ВОЗДУХА, УРОВНЕЙ ФИЗИЧЕСКОГО И (ИЛИ) БИОЛОГИЧЕСКОГО ВОЗДЕЙСТВИЯ НА АТМОСФЕРНЫЙ ВОЗДУХ ЗА КОНТУРОМ ОБЪЕКТА *

Выберите

Назад

Федеральное бюджетное учреждение здравоохранения «Центр гигиены и эпидемиологии в Московской области»

Федеральное бюджетное учреждение науки «Северо-Западный научный центр гигиены и общественного здоровья»

Федеральное бюджетное учреждение науки «Федеральный научный центр гигиены им. Ф.Ф. Эрисмана»

Иная

Стоимость и оплата

Расчет платы за проведение санитарно-эпидемиологической экспертизы

При выборе в поле «Цель обращения» **Прекращение санитарно-защитной Зоны**, необходимо заполнить поля «Организация, выполняющая санитарно-эпидемиологическую экспертизу» и «Организация, подготовившая результаты исследований (измерений) атмосферного воздуха, уровней физического и (или) биологического воздействия на атмосферный воздух за контуром объекта»

Пример заполнения электронной формы заявления

Выдача экспертного заключения по результатам санитарно-эпидемиологической экспертизы

ЗАПОЛНЕНО НА 83%

1. СОГЛАСИЕ
2. ПРЕДСТАВИТЕЛЬ
3. ЗАЯВИТЕЛЬ
4. ЗАЯВЛЕНИЕ
5. ДОКУМЕНТЫ
6. ПРЕДПРОСМОТР

В случае необходимости Вы можете [скачать](#) заполненное заявление.

В случае необходимости прикрепления нескольких документов, Вам потребуется собрать их в архив и прикрепить к соответствующему документу. [Инструкция по архивации.](#)

ЗАЯВЛЕНИЕ *

ДОКУМЕНТ, удостоверяющий личность заявителя *

ПРОЕКТ САНИТАРНО-ЗАЩИТНОЙ ЗОНЫ *

Добавить файл

Добавить файл

Добавить файл

< Назад

Далее >

Необходимо скачать
заполненное
заявление, подписать
и загрузить
подписанное
заявление в
соответствующее
поле

УСЛУГА:

Выдача санитарно-
эпидемиологических заключений
в рамках реализации положений ФЗ

В каких случаях нужна услуга?

Услугу по выдаче санитарно-эпидемиологических заключений в рамках реализации положений Федерального закона от 01.07.2017 № 135-ФЗ «О внесении изменений в отдельные законодательные акты Российской Федерации в части совершенствования порядка установления и использования приаэродромной территории и санитарно-защитной зоны» предоставляет Управление Федеральной службы по надзору в сфере защиты прав потребителей и благополучия человека по Московской области.

Лицами, обращающимися за получением санитарно-эпидемиологического заключения, являются юридические лица, индивидуальные предприниматели, физические лица, осуществляющие строительство, реконструкцию объектов на территории Московской области в соответствии с Федеральным законом от 01.07.2017 № 135-ФЗ «О внесении изменений в отдельные законодательные акты Российской Федерации в части совершенствования порядка установления и использования приаэродромной территории и санитарно-защитной зоны».

ВНИМАНИЕ!

Получение санитарно-эпидемиологического заключения в рамках реализации положений Федерального закона от 01.07.2017 № 135-ФЗ «О внесении изменений в отдельные законодательные акты Российской Федерации в части совершенствования порядка установления и использования приаэродромной территории и санитарно-защитной зоны» осуществляется только в отношении объектов, расположенных в границах приаэродромной территории аэродрома Домодедово и полос воздушных подходов и санитарно-защитной зоны аэродрома Луховицы «Третьяково».

В соответствии с п. 12.1. приложения №1 к Приказу от 19.07.2007 №224 Федеральной службы по надзору в сфере защиты прав потребителей и благополучия человека «О санитарно-эпидемиологических экспертизах, обследованиях, исследованиях, испытаниях и токсикологических, гигиенических и иных видах оценок» для получения санитарно-эпидемиологического заключения о соответствии (не соответствии) размещения объекта Вы должны предоставить

Какие документы нужны?

1. **Документ**, удостоверяющий полномочия представителя Заявителя, в случае обращения за получением Заключения представителя Заявителя,
2. **Экспертное заключение** о соответствии (несоответствии) размещения объекта санитарно-эпидемиологическим требованиям по результатам санитарно-эпидемиологической экспертизы,
3. **Протоколы исследований** (испытаний) качества атмосферного воздуха, уровней шума и электромагнитного излучения.

Пример заполнения электронной формы заявления

Фактический адрес объекта в заявлении должен полностью соответствовать адресу объекта в экспертном заключении и протоколах лабораторных исследований:

УТВЕРЖДАЮ
И.о. Главного врача
(заместитель)

ЭКСПЕРТНОЕ ЗАКЛЮЧЕНИЕ

№ [] от « [] » сентября 2018 г.

Материалы обоснования возможности размещения в границах приаэродромной территории аэродрома Москва (Домодедово) жилого дома [] Николаевны на земельном участке с кадастровым номером [] по адресу: [] во [] предмет (объект) санитарно-эпидемиологической экспертизы

1. СОГЛАСИЕ
2. ПРЕДСТАВИТЕЛЬ
3. ЗАЯВИТЕЛЬ
4. ЗАЯВЛЕНИЕ
5. ДОКУМЕНТЫ
6. ПРЕДПРОСМОТР

СВЕДЕНИЯ ОБ ОБЪЕКТЕ

ТИП ОБЪЕКТА * Выберите

ВИД ОБЪЕКТА * Выберите

АДРЕС ОБЪЕКТА, УКАЗАННЫЙ В ЭКСПЕРТНОМ ЗАКЛЮЧЕНИИ *
Московская область, Ленинский р-н, д[]

Заполните фактический адрес как указано в Экспертном заключении

УСЛУГА:

Принятие решений об
установлении, изменении или о
прекращении существования
санитарно-
защитной зоны

В каких случаях нужна услуга?

В соответствии с Федеральным законом от 30.03.1999 N 52-ФЗ "О санитарно-эпидемиологическом благополучии населения" при проектировании, строительстве, реконструкции, техническом перевооружении, консервации и ликвидации промышленных, транспортных объектов, зданий и сооружений культурно-бытового назначения, жилых домов, объектов инженерной инфраструктуры и благоустройства и иных объектов должны соблюдаться санитарные правила.

Санитарно-защитные зоны устанавливаются федеральным органом исполнительной власти, осуществляющим федеральный государственный санитарно-эпидемиологический надзор в отношении действующих, планируемых, реконструируемых объектов капитального строительства, которые являются источниками химического, физического, биологического воздействия на среду обитания человека, превышающих санитарно-эпидемиологические требования.

К таким объектам относятся: химические, машиностроительные, металлообрабатывающие объекты и производства, объекты строительной, микробиологической, текстильной промышленности, комплексы по обработке древесины, животных и пищевых продуктов, производства электрической и тепловой энергии, санитарно-технические и канализационные очистные сооружения, объекты агропромышленного комплекса

и малого предпринимательства, транспортной инфраструктуры, коммунального назначения, спорта, торговли, также склады, причалы, места перегрузки и хранения грузов и другие объекты.

ВАЖНО!!! Получение услуги «Принятие решений об установлении, изменении или о прекращении существования санитарно-защитной зоны» не предназначено для установления зон санитарной охраны (ЗСО)

и согласования размещения объектов в зонах санитарной охраны

Какие документы нужны?

1. К заявлению **об установлении или изменении санитарно-защитной зоны** прилагается проект санитарно-защитной зоны и экспертное заключение о проведении санитарно-эпидемиологической экспертизы в отношении проекта санитарно-защитной зоны
2. К заявлению **о прекращении существования санитарно-защитной зоны** прилагаются и результаты исследований (измерений) атмосферного воздуха, уровней физического и (или) биологического воздействия на атмосферный воздух за контуром объекта (контуром ранее существовавшего объекта при его ликвидации) и экспертное заключение о проведении санитарно-эпидемиологической экспертизы в отношении результатов исследований (измерений).

Для подачи заявки на получение услуги требуется наличие усиленной квалифицированной электронной подписи.

Требования к документам

Проект санитарно-защитной зоны содержит:

- **сведения о размерах** санитарно-защитной зоны;
- **сведения о границах** санитарно-защитной зоны (наименования административно-территориальных единиц и графическое описание местоположения границ такой зоны, перечень координат характерных точек этих границ в системе координат, используемой для ведения Единого государственного реестра недвижимости, в том числе в электронном виде);
- **обоснование размеров и границ** санитарно-защитной зоны в соответствии с требованиями законодательства в области обеспечения санитарно-эпидемиологического благополучия населения, в том числе с учетом расчетов рассеивания выбросов вредных (загрязняющих) веществ в атмосферном воздухе, физического воздействия на атмосферный воздух и оценки риска для здоровья человека;
- **перечень ограничений** использования земельных участков, расположенных в границах санитарно-защитной зоны;
- **обоснование возможности использования земельных участков** для целей, указанных в подпункте "б" пункта 5 Правил установления санитарно-защитных зон и использования земельных участков, расположенных в границах санитарно-защитных зон, утвержденных Постановлением Правительства Российской Федерации от 3.03.2018 № 222, в том числе с учетом расчетов рассеивания загрязнения атмосферного воздуха, физического воздействия на атмосферный воздух и оценки риска для здоровья человека (в случае, если в проекте не предусмотрено установление таких ограничений)

Требования к документам

В случае подачи заявления представителем заявителя:

Должен быть представлен договор между заявителем и лицом уполномоченным заверять документы усиленной квалифицированной электронной подписью, в соответствии с п. 13 Постановления Правительства Российской Федерации от 03.03.2018 № 222 «Об утверждении правил установления санитарно-защитных зон и использования земельных участков, расположенных в границах санитарно-защитных зон»).

Пример заполнения электронной формы заявления

Необходимо
заполнить
все поля
в
электронной
форме
заявления,
помеченные

*

КОНТАКТНАЯ ИНФОРМАЦИЯ ЗАПОЛНЕНО

ЮРИДИЧЕСКИЙ АДРЕС *
Российская Федерация Москва г. г.
Москва 222222 ул. Каховка дом 134
корп.3

ФАКТИЧЕСКИЙ АДРЕС СОВПАДАЕТ С
ЮРИДИЧЕСКИМ АДРЕСОМ *
Нет

ФАКТИЧЕСКИЙ АДРЕС *
Российская Федерация Московская обл.
Раменский г.о. д. Чулково 111111
Дом.8 стр.1

ТЕЛЕФОН ДЛЯ СВЯЗИ *
+8(495)3333333

АДРЕС ЭЛЕКТРОННОЙ ПОЧТЫ *
test@test.ru

☐ Согласен на рассылку уведомлений о ходе оказания услуги

[< Назад](#) [Далее >](#)

ЭКСПЕРТНОЕ ЗАКЛЮЧЕНИЕ О ПРОВЕДЕНИИ САНИТАРНО-
ЭПИДЕМИОЛОГИЧЕСКОЙ ЭКСПЕРТИЗЫ В ОТНОШЕНИИ
ПРОЕКТА САНИТАРНО-ЗАЩИТНОЙ ЗОНЫ НЕ ЗАПОЛНЕНО

*Экспертное заключение должен быть выполнено в соответствии с требованиями постановления
Правительства Российской Федерации от 03.03.2018 № 222 и содержать информацию о текущей
градостроительной ситуации вокруг предприятия.

НАИМЕНОВАНИЕ ЭКСПЕРТНОГО
ЗАКЛЮЧЕНИЯ *
Не заполнено

НАИМЕНОВАНИЕ ЮРИДИЧЕСКОГО ЛИЦА,
ИНДИВИДУАЛЬНОГО ПРЕДПРИНИМАТЕЛЯ,
ВЫДАВШЕГО ЭКСПЕРТНОЕ
ЗАКЛЮЧЕНИЕ *
Не заполнено

АДРЕС (ПОЧТОВЫЙ) МЕСТА НАХОЖДЕНИЯ
ЮРИДИЧЕСКОГО ЛИЦА,
ИНДИВИДУАЛЬНОГО
ПРЕДПРИНИМАТЕЛЯ *
Нажмите, чтобы ввести данные...

ФАМИЛИЯ, ИМЯ, ОТЧЕСТВО ЭКСПЕРТА,
ВЫДАВШЕГО ЭКСПЕРТНОЕ
ЗАКЛЮЧЕНИЕ *
Не заполнено

КОЛИЧЕСТВО ЛИСТОВ ЭКСПЕРТНОГО
ЗАКЛЮЧЕНИЯ О ПРОВЕДЕНИИ СЗЗ В
ОТНОШЕНИИ СЗЗ В 1ЭКЗ. В ФОРМЕ
ЭЛЕКТРОННОГО ЗАЯВЛЕНИЯ *
Не заполнено
22 листа

РЕКВИЗИТЫ ДОКУМЕНТА,
ПРЕДОСТАВЛЯЮЩЕГО ПРАВО НА
ПРОВЕДЕНИЕ САНИТАРНО-
ЭПИДЕМИОЛОГИЧЕСКОЙ ЭКСПЕРТИЗЫ *
Не заполнено
номер аттестата аккредитации

ДАТА ВЫДАЧИ ДОКУМЕНТА
ПРЕДОСТАВЛЯЮЩЕГО ПРАВО НА
ПРОВЕДЕНИЕ САНИТАРНО-
ЭПИДЕМИОЛОГИЧЕСКОЙ ЭКСПЕРТИЗЫ *
xx.xx.xxxx

Пример заполнения заявления

Руководителю Федеральной службы
по надзору в сфере защиты
прав потребителей и благополучия человека
по Московской области
О.М. Микаиловой

от (должность руководителя) (наименование
организации) (ФИО руководителя)
(фамилия, имя, отчество (при наличии) заявителя)

ЗАЯВЛЕНИЕ ОБ УСТАНОВЛЕНИИ САНИТАРНО-ЗАЩИТНОЙ ЗОНЫ

Заполняется заявителем:

(наименование организации)

(наименование юридического лица, или фамилия, имя, отчество (при наличии) индивидуального предпринимателя,
являющегося правообладателем объекта, застройщиком объекта) основной
государственный регистрационный номер: ***** индивидуальный номер
налогоплательщика: ***** зарегистрированный по адресу: ***** Московская область,
г. Город, ул. Улица, д. ***

в связи с имеющимися обстоятельствами для представления настоящего заявления в части
реализации п. * постановления Правительства Российской Федерации от 03.03.2018 г. № 222
(положение(я) постановления Правительства Российской Федерации от 03.03.2018 № 222
«Об утверждении Правил установления санитарно-защитных зон и использования земельных
участков, расположенных в границах санитарно-защитных зон»)

на основании проекта санитарно-защитной зоны "наименование проекта санитарно-защитной зоны
по адресу: Московская область, г. Город, ул. Тесная, д. 250

(наименование проекта санитарно-защитной зоны)
разработанного ООО «Помощник» ***** Московская обл., г. Город,
ул. Сосновая, д. 20, стр. 100, каб. 1, Руководитель Иванов Иван Иванович, тел.
8-498-123-45-67, e-mail: test@test.ru

(наименование и адрес места нахождения (жительства) разработчика проекта санитарно-защитной зоны)
и экспертного заключения о проведении санитарно-эпидемиологической экспертизы в
отношении проекта санитарно-защитной зоны Экспертное заключение №***/***** от **.**.2019 г. на
проект санитарно-защитной зоны "наименование проекта санитарно-защитной зоны по адресу: Московская область,
г. Город, ул. Тесная, д. 250 (ЗУ с КН 50-**-*****-****)

(наименование экспертного заключения)
выполненного ООО "Инженер",
*****, Российская Федерация, Московская обл. г. Город ул. Волкова, д. 80, Петров Петр
Петрович

(наименование юридического лица, адрес (почтовый) места нахождения юридического лица,
индивидуального предпринимателя, ФИО эксперта, выдавшего экспертное заключение
о проведении санитарно-эпидемиологической экспертизы
в отношении проекта санитарно-защитной зоны)
на основании Аттестата аккредитации Федеральной службы по аккредитации
№R4.RU.***** дата внесения в реестр сведений об аккредитованном лице
02 мая 2018 г.

(реквизиты документа, предоставляющего право на проведение санитарно-эпидемиологической
экспертизы в соответствии с законодательством Российской Федерации)

прошу принять решение об установлении санитарно-защитной зоны.

К настоящему заявлению об установлении санитарно-защитной зоны прилагаются следующие
документы:

1. Проект санитарно-защитной зоны на 500 л. в 1 экз. на бумажном носителе, или в форме
электронного документа, заверенного усиленной квалифицированной электронной подписью
заявителя или иного лица на основании заключения договора с заявителем (нужное
подчеркнуть);
2. Экспертное заключение о проведении санитарно-эпидемиологической экспертизы
в отношении проекта санитарно-защитной зоны на 9 л. в 1 экз. на бумажном носителе,
или в форме электронного документа, заверенного усиленной квалифицированной электронной
подписью заявителя или иного лица на основании заключения договора с заявителем (нужное
подчеркнуть).

печать организации

подпись

Должность руководителя

руководителя
организации

ФИО руководителя организации

«наименование
организации»

(должность, подпись, фамилия, имя, отчество (при наличии) заявителя,
печать (в случае, если имеется)

Представляющий интересы на основании

(сведения о документе, предоставляющем полномочия
представителя)

Заполняется уполномоченным должностным лицом Роспотребнадзора
(территориального органа Роспотребнадзора):

Заявление принято « ____ » _____ 20 ____ г. и зарегистрировано
под № _____

(подпись, фамилия, имя, отчество (при наличии), должность лица, принявшего заявление)

УСЛУГА:

**Выдача заключения об отсутствии
полезных ископаемых в недрах
под участком предстоящей
застройки за границами населенных
пунктов, расположенным на
территории Московской области**

В каких случаях нужна услуга?

Если Вы планируете застройку на участке за границами населенных пунктов, расположенным на территории Московской области, Вам необходимо получить заключение об отсутствии полезных ископаемых в недрах под участком. Выдачу заключений об отсутствии полезных ископаемых в недрах под участком предстоящей застройки за границами населенных пунктов, расположенным на территории Московской области, осуществляет Департамент по недропользованию по Центральному Федеральному округу Федерального агентства по недропользованию. Услуга по выдаче заключений об отсутствии полезных ископаемых в недрах под участком предстоящей застройки необходима физическим и юридическим лицам, а также индивидуальным предпринимателям для осуществления застройки на участке за границами населенных пунктов, расположенным на территории Московской области. В состав услуги входят три подуслуги:

- выдача заключения об отсутствии (наличии) полезных ископаемых в недрах под участком предстоящей застройки за границами населенных пунктов Московской области;
- выдача дубликата ранее выданного заключения об отсутствии (наличии) полезных ископаемых в недрах под участком предстоящей застройки за границами населенных пунктов Московской области;
- выдача заключения об отсутствии (наличии) полезных ископаемых в недрах под участком предстоящей застройки за границами населенных пунктов Московской области, с исправленными техническими ошибками.

Срок принятия решения - **24 рабочих дня** (для подуслуги «Выдача заключения об отсутствии полезных ископаемых в недрах под участком предстоящей застройки за границами населенных пунктов, расположенным на территории Московской области»;

Срок принятия решения для остальных подуслуг – **5 рабочих дней**.

В каких случаях нужна услуга?

Информация	Услуги
Тип:	Объект недвижимости
Вид:	Земельный участок
Кадастровый номер:	50:14:0050306::
Кадастровый квартал:	50:14:0050306
Статус:	Учтенный
Адрес:	Российская Федерация, Московская область, г.о. Щёлково, г Щёлково
Категория земель:	Земли населённых пунктов
Форма собственности:	-
Кадастровая стоимость:	руб.
Дата определения КС:	17.06.2020
Дата внесения сведений о КС:	26.06.2020
Дата утверждения КС:	-
Дата применения КС:	-
Уточненная площадь:	кв. м
Разрешенное использование:	Для индивидуальной жилой застройки
По документу:	Для индивидуального жилищного строительства

Услуга не предназначена для выдачи заключения об отсутствии полезных ископаемых в недрах под участком предстоящей застройки, в случае, если земельный участок расположен в границах населенных пунктов Московской области, с категорией земель: Земли населённых пунктов.

С помощью Публичной кадастровой карты (<https://pkk5.rosreestr.ru>) можно уточнить принадлежат ли застраиваемые земли населенным пунктам или находятся за их территорией. Для этого необходимо ввести в строку поиска кадастровый номер участка. В появившихся характеристиках земельного участка обратите внимание на **категорию земель**. Если участок находится на землях населенных пунктов – значит собственнику участка нет необходимости обращаться в Роснедра за заключением.

Какие документы нужны?

Перечень документов, необходимых для предоставления Заключений:

В случае обращения за Заключением об отсутствии полезных ископаемых:

- Документ, подтверждающий полномочия представителя заявителя;
- Электронный образ топографического плана участка предстоящей застройки и прилегающей к ней территории, с указанием внешних контуров участка и географических координат его угловых точек.

В случае обращения за дубликатом Заключения:

- Документ, подтверждающий полномочия представителя заявителя.

В случае обращения за Заключением с исправленными техническими ошибками:

- Документ, подтверждающий полномочия представителя заявителя;
- Документы, свидетельствующие о наличии в ранее выданном Заключении технической ошибки и содержащие правильные данные.

Какие документы нужны?

Карточка услуги (База знаний)

БАЗА ЗНАНИЙ


Дополнительные материалы

 Соглашение о взаимодействии Правительства Московской области и Федерального агентства по недропользованию


[Скачать](#)

 Заявление на Заключение

[Скачать](#)

 Заявление на дубликат Заключения

[Скачать](#)

 Заявление на выдачу заключения с исправленными тех.ошибками

[Скачать](#)

 Образец оформления топографического плана участка предстоящей застройки

[Скачать](#)

 Пример самостоятельной подготовки топографического плана

[Перейти](#)

Выдача заключений об отсутствии полезных ископаемых в недрах под участком предстоящей застройки

ЗАПОЛНЕНО НА 33%

1. СОГЛАСИЕ

2. ПРЕДСТАВИТЕЛЬ

3. ЗАЯВИТЕЛЬ

4. ЗАЯВЛЕНИЕ

5. ДОКУМЕНТЫ

6. ПРЕДПРОСМОТР

ТРЕБУЕТСЯ ВАШЕ СОГЛАСИЕ ПО СЛЕДУЮЩИМ ПУНКТАМ:

- Я подтверждаю, что вся представленная информация является достоверной и точной;
- Я несу ответственность в соответствии с действующим законодательством Российской Федерации за предоставление заведомо ложных или неполных сведений;
- Я выражаю свое согласие на необходимое использование и обработку своих персональных данных, в том числе в информационных системах;
- Со сроками оказания государственной услуги ознакомлен;

☐ Я подтверждаю свое согласие со всеми вышеперечисленными пунктами

ВНИМАНИЕ!

ЧТОБЫ НЕ ПОЛУЧИТЬ ОТКАЗ ВАМ НЕОБХОДИМО!

Ознакомится с шаблоном оформления топографического плана участка предстоящей застройки можно в «Базе знаний» в карточке услуги
Ознакомится с примером самостоятельной подготовки топографического плана участка предстоящей застройки можно по ссылке [ПЕРЕЙТИ](#)

Не смогли подать заявку?

Сообщите нам об этом:

Телефон +7 (498) 602-30-01, адрес электронной почты reg.ru

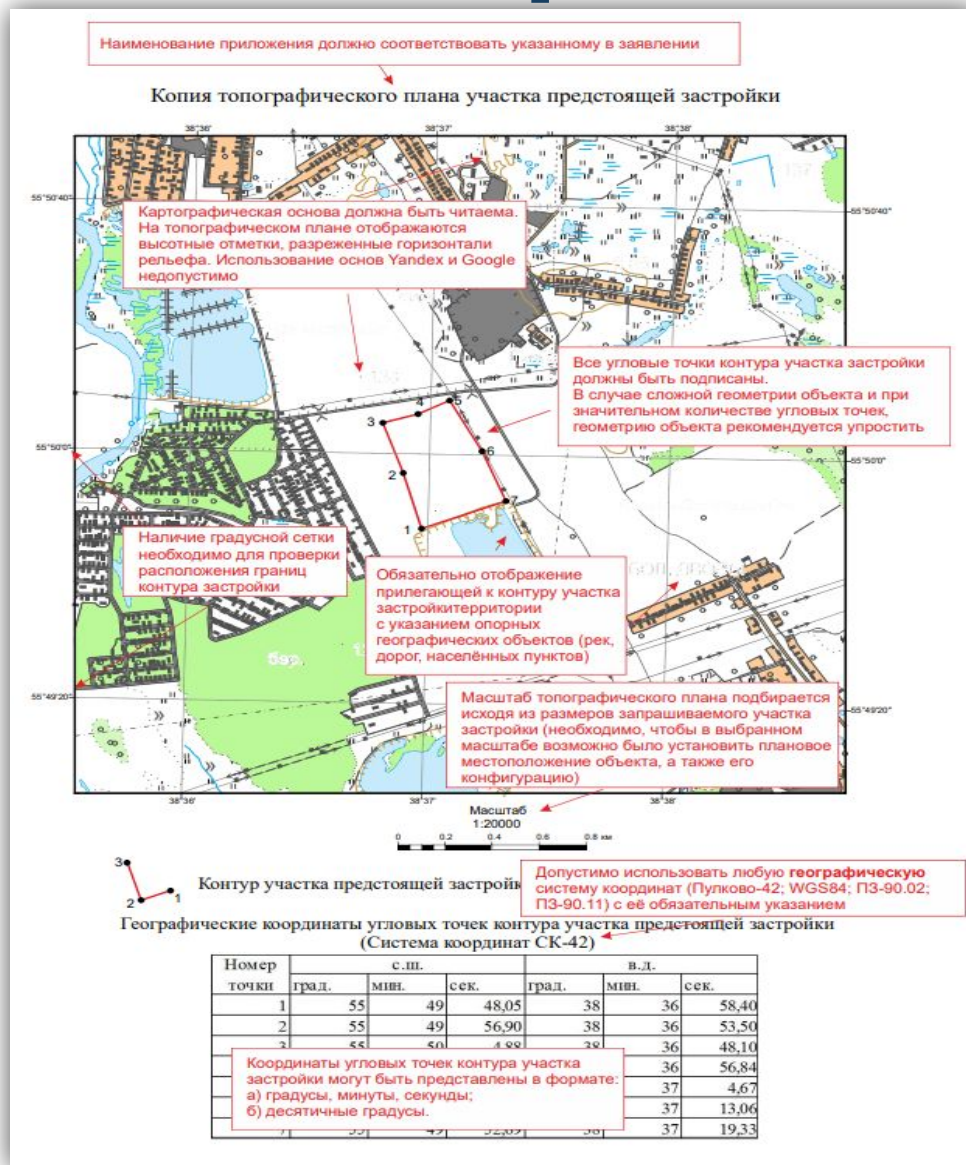
[< Назад](#)

[Далее >](#)

Пожалуйста, ознакомьтесь с шаблоном оформления Топографического плана участка предстоящей застройки в «Базе знаний» в карточке услуги на РПГУ

Перед началом заполнения электронной формы заявления, пожалуйста, ознакомьтесь с видеороликом «Пример самостоятельной подготовки Топографического плана»

Требования к документам



1. Картографическая основа должна быть читаема. На Топографическом плане должны отображаться высотные отметки, разреженные горизонтали рельефа. Использование основ Yandex и Google недопустимо;
2. Все угловые точки контура участка застройки должны быть подписаны. В случае сложной геометрии объекта и при значительном количестве угловых точек, геометрию объекта рекомендуется упростить;
3. Необходимо наличие градусной сетки для проверки расположения границ контура застройки;
4. Обязательно отображение прилегающей к контуру участка застройки территории с указанием опорных географических объектов (рек, дорог, населённых пунктов);
5. Масштаб Топографического плана подбирается исходя из размеров запрашиваемого участка застройки (необходимо, чтобы в выбранном масштабе возможно было установить плановое местоположение объекта, а также его конфигурацию);
6. Допустимо использовать любую географическую систему координат (Пулково ; ПЗ-90.02; -42 WGS84; ПЗ-90.11) с её обязательным указанием;
7. Координаты угловых точек контура участка застройки могут быть представлены в формате: а) градусы, минуты, секунды; б) десятичные градусы.

В карточке услуги на РПУ в разделе «База знаний» размещен образец оформления Топографического плана участка предстоящей застройки и ссылка на видео-ролик с примером самостоятельной подготовки Топографического плана.

Пример заполнения электронной формы заявления

Выдача заключений об отсутствии полезных ископаемых в недрах под участком предстоящей застройки

ЗАПОЛНЕНО НА 83%

1. СОГЛАСИЕ

2. ПРЕДСТАВИТЕЛЬ

3. ЗАЯВИТЕЛЬ

4. **ЗАЯВЛЕНИЕ**

5. ДОКУМЕНТЫ

6. ПРЕДПРОСМОТР

СВЕДЕНИЯ ОБ УЧАСТКЕ ЗАСТРОЙКИ

МЕСТОПОЛОЖЕНИЕ УЧАСТКА ПРЕДСТОЯЩЕЙ ЗАСТРОЙКИ *

Необходимо указать область (Московская), городской округ (далее - г.о.) и ближайший опорный географический объект (населенный пункт, СНТ, километр трассы и т.п.) к участку предстоящей застройки. Для линейных объектов и объектов значительной площади, расположенных в границах более чем одного г.о., указывается только область и г.о., в границах которых они находятся

< Назад

Далее >

Выдача заключений об отсутствии полезных ископаемых в недрах под участком предстоящей застройки

ЗАПОЛНЕНО НА 83%

1. СОГЛАСИЕ

2. ПРЕДСТАВИТЕЛЬ

3. ЗАЯВИТЕЛЬ

4. ЗАЯВЛЕНИЕ

5. **ДОКУМЕНТЫ**

6. ПРЕДПРОСМОТР

В случае необходимости прикрепления нескольких документов, Вам потребуется собрать их в архив и прикрепить к соответствующему документу. Вы можете воспользоваться [инструкцией](#) по архивации документов.

ЭЛЕКТРОННЫЙ ОБРАЗ ТОПОГРАФИЧЕСКОГО ПЛАНА УЧАСТКА ПРЕДСТОЯЩЕЙ ЗАСТРОЙКИ И ПРИЛЕГАЮЩЕЙ К НЕЙ ТЕРРИТОРИИ, С УКАЗАНИЕМ ВНЕШНИХ КОНТУРОВ УЧАСТКА И ГЕОГРАФИЧЕСКИХ КООРДИНАТ ЕГО УГЛОВЫХ ТОЧЕК *

Добавить файл

Электронный образ топографического плана участка предстоящей застройки и прилегающей к ней территории, с указанием внешних контуров участка и географических координат его угловых точек, должен быть подготовлен в соответствии с Примером топографического плана участка предстоящей застройки для получения заключения об отсутствии полезных ископаемых, размещенном на сайте sfg.rosnedra.gov.ru в разделе «Формы обращений, заявлений»

< Назад

Далее >

Поля отмеченные «*» в электронной форме заявления
обязательны для заполнения.

УСЛУГА.

Выдача разрешения на застройку земельных участков, которые расположены за границами населенных пунктов и находятся на площадях залегания полезных ископаемых, а также на размещение за границами населенных пунктов в местах залегания полезных ископаемых подземных сооружений, расположенных на территории Московской области

В каких случаях нужна услуга?

Получение такого разрешения необходимо в случае, если вы планируете к застройке земельные участки

или прокладку подземных сооружений на земельных участках, расположенных за границами населенных пунктов и находящихся на площадях залегания полезных ископаемых. Выдачу разрешения осуществляет Департамент по недропользованию по Центральному Федеральному округу Федерального агентства по недропользованию. В состав услуги входят три подуслуги:

- выдача разрешения на застройку земельных участков, которые расположены за границами населенных пунктов и находятся на площадях залегания полезных ископаемых, а также на размещение за границами населенных пунктов в местах залегания полезных ископаемых подземных сооружений, расположенных на территории Московской области;

- выдача дубликата разрешения на застройку земельных участков, которые расположены за границами населенных пунктов и находятся на площадях залегания полезных ископаемых;

- выдача разрешения на застройку земельных участков, которые расположены за границами населенных пунктов и находятся на площадях залегания полезных ископаемых, а также на размещение за границами населенных пунктов в местах залегания полезных ископаемых подземных сооружений, расположенных на территории Московской области с исправленными техническими ошибками.

Срок принятия решения - **31 рабочий день** (для подуслуги «Выдача разрешения на застройку земельных участков, которые расположены за границами населенных пунктов и находятся на площадях залегания полезных ископаемых»). Услуга платная.

Срок принятия решения для остальных подуслуг – **5 рабочих дней**.

Какие документы нужны?

Перечень документов, необходимых для предоставления Разрешения:

В случае обращения за Разрешением на застройку земельных участков, которые расположены за границами населенных пунктов:

- Документ, подтверждающий полномочия представителя заявителя;
- Согласие недропользователя на застройку площади принадлежащего ему горного отвода
- Справка недропользователя, характеризующая перспективы разработки месторождения, ожидаемые потери и/или объем консервации запасов полезных ископаемых в связи с намечаемой застройкой;
- Краткая пояснительная записка, включающая сведения об объекте намечаемого строительства;
- Копия топографического плана участка предстоящей застройки и прилегающей к ней территории;
- Копия геологической карты и геологических разрезов по этому участку, характеризующие пространственное расположение залежей полезных ископаемых по площади и глубине;
- Письменные предложения, содержащие описание нескольких альтернативных вариантов (включая размещение на площадях, на которых отсутствуют запасы полезных ископаемых)

Какие документы нужны?

Перечень документов, необходимых для предоставления Разрешения:

В случае обращения за дубликатом Разрешения:

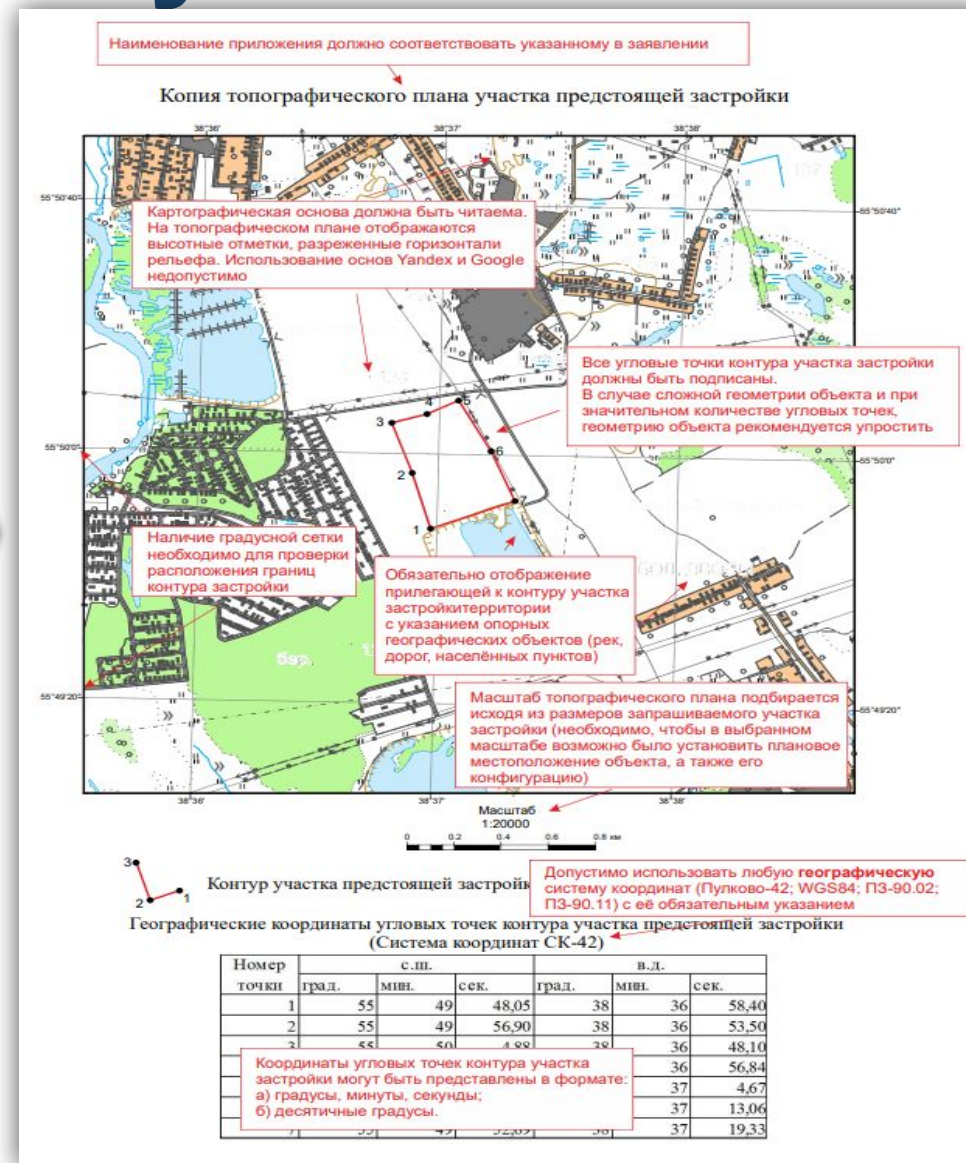
- Документ, подтверждающий полномочия представителя заявителя.

В случае обращения за Разрешением с исправленными техническими ошибками:

- Документ, подтверждающий полномочия представителя заявителя;
- Документы, свидетельствующие о наличии в разрешении на осуществление застройки площадей залегания полезных ископаемых, а также размещение в местах их залегания подземных сооружений технической ошибки и содержащие правильные данные.

Требования к документам

1. Картографическая основа должна быть читаема. На Топографическом плане должны отображаться высотные отметки, разреженные горизонтали рельефа. Использование основ Yandex и Google недопустимо;
2. Все угловые точки контура участка застройки должны быть подписаны. В случае сложной геометрии объекта и при значительном количестве угловых точек, геометрию объекта рекомендуется упростить;
3. Необходимо наличие градусной сетки для проверки расположения границ контура застройки;
4. Обязательно отображение прилегающей к контуру участка застройки территории с указанием опорных географических объектов (рек, дорог, населённых пунктов);
5. Масштаб Топографического плана подбирается исходя из размеров запрашиваемого участка застройки (необходимо, чтобы в выбранном масштабе возможно было установить плановое местоположение объекта, а также его конфигурацию);
6. Допустимо использовать любую географическую систему координат (Пулково ; ПЗ-90.02; -42 WGS84; ПЗ-90.11) с её обязательным указанием;
7. Координаты угловых точек контура участка застройки могут быть представлены в формате: а) градусы, минуты, секунды; б) десятичные градусы.



Пример заполнения электронной формы заявления

Выдача разрешения на застройку площадей залегания полезных ископаемых

ЗАПОЛНЕНО НА 67%

1. СОГЛАСИЕ

2. ПРЕДСТАВИТЕЛЬ

3. ЗАЯВИТЕЛЬ

4. **ЗАЯВЛЕНИЕ**

5. ДОКУМЕНТЫ

6. ПРЕДПРОСМОТР

СВЕДЕНИЯ ОБ УЧАСТКЕ ЗАСТРОЙКИ НЕ ЗАПОЛНЕНО

МЕСТОПОЛОЖЕНИЕ УЧАСТКА ПРЕДСТОЯЩЕЙ ЗАСТРОЙКИ *

Не заполнено

Необходимо указать область (Московская), городской округ (далее - г.о.) и ближайший опорный географический объект (населенный пункт, СНТ, километр трассы и т.п.) к участку предстоящей застройки. Для линейных объектов и объектов значительной площади, расположенных в границах более чем одного г.о., указывается только область и г.о., в границах которых они находятся.

СТОИТ ЛИ ЗЕМЕЛЬНЫЙ УЧАСТОК ПРЕДСТОЯЩЕЙ ЗАСТРОЙКИ НА КАДАСТРОВОМ УЧЕТЕ? *

Выберите

ЦЕЛЬ ЗАСТРОЙКИ *

Выберите

МЕСТОНАХОЖДЕНИЕ УЧАСТКА ЗАЛЕГАНИЯ ПОЛЕЗНЫХ ИСКОПАЕМЫХ *

Не заполнено

ПРЕДОСТАВЛЕН ЛИ УЧАСТОК НЕДР В ПОЛЬЗОВАНИЕ? *

Выберите

[< Назад](#)

[Далее >](#)

Поля отмеченные «*» в электронной форме заявления обязательны для заполнения и представления.

Выдача разрешения на застройку площадей залегания полезных ископаемых

ЗАПОЛНЕНО НА 83%

1. СОГЛАСИЕ

2. ПРЕДСТАВИТЕЛЬ

3. ЗАЯВИТЕЛЬ

4. ЗАЯВЛЕНИЕ

5. **ДОКУМЕНТЫ**

6. ПРЕДПРОСМОТР

В случае необходимости прикрепления нескольких документов, Вам потребуется собрать их в архив и прикрепить к соответствующему документу. Вы можете воспользоваться [инструкцией по архивации документов](#).

СОГЛАСИЕ НЕДРОПОЛЬЗОВАТЕЛЯ НА ЗАСТРОЙКУ ПЛОЩАДИ ПРИНАДЛЕЖАЩЕГО ЕМУ ГОРНОГО ОТВОДА *

[Добавить файл](#)

СПРАВКА НЕДРОПОЛЬЗОВАТЕЛЯ, ХАРАКТЕРИЗУЮЩАЯ ПЕРСПЕКТИВЫ РАЗРАБОТКИ МЕСТОРОЖДЕНИЯ, ОЖИДАЕМЫЕ ПОТЕРИ И /ИЛИ ОБЪЕМ КОНСЕРВАЦИИ ЗАПАСОВ ПОЛЕЗНЫХ ИСКОПАЕМЫХ В СВЯЗИ С НАМЕЧАЕМОЙ ЗАСТРОЙКОЙ *

[Добавить файл](#)

КРАТКАЯ ПОЯСНИТЕЛЬНАЯ ЗАПИСКА, ВКЛЮЧАЮЩАЯ СВЕДЕНИЯ ОБ ОБЪЕКТЕ НАМЕЧАЕМОГО СТРОИТЕЛЬСТВА *

[Добавить файл](#)

КОПИЯ ТОПОГРАФИЧЕСКОГО ПЛАНА УЧАСТКА ПРЕДСТОЯЩЕЙ ЗАСТРОЙКИ И ПРИЛЕГАЮЩЕЙ К НЕЙ ТЕРРИТОРИИ *

[Добавить файл](#)

Разъяснение: в масштабе не меньше 1:10000, а для объектов значительной протяженности - 1:50000), с указанием внешних контуров такого участка и географических координат угловых точек поворотов, а также внешних контуров расположенных на этом участке месторождений полезных ископаемых.

КОПИЯ ГЕОЛОГИЧЕСКОЙ КАРТЫ И ГЕОЛОГИЧЕСКИХ РАЗРЕЗОВ ПО ЭТОМУ УЧАСТКУ, ХАРАКТЕРИЗУЮЩИЕ ПРОСТРАНСТВЕННОЕ РАСПОЛОЖЕНИЕ ЗАЛЕЖЕЙ ПОЛЕЗНЫХ ИСКОПАЕМЫХ ПО ПЛОЩАДИ И ГЛУБИНЕ *

[Добавить файл](#)

ПИСЬМЕННЫЕ ПРЕДЛОЖЕНИЯ, СОДЕРЖАЩИЕ ОПИСАНИЕ НЕСКОЛЬКИХ АЛЬТЕРНАТИВНЫХ ВАРИАНТОВ (ВКЛЮЧАЯ РАЗМЕЩЕНИЕ НА ПЛОЩАДЯХ, НА КОТОРЫХ ОТСУТСТВУЮТ ЗАПАСЫ ПОЛЕЗНЫХ ИСКОПАЕМЫХ), С ОБОСНОВАНИЕМ ВЫБОРА В КАЧЕСТВЕ ПРИОРИТЕТНОГО ПО СРАВНЕНИЮ С ПРОМЫШЛЕННЫМ ОСВОЕНИЕМ ПЛОЩАДИ ЗАЛЕГАНИЯ *

[Добавить файл](#)

УСЛУГА:

**Согласование строительства в зонах
охраняемых военных объектов**

В каких случаях нужна услуга?

На территории специальной зоны ведение хозяйственной деятельности, строительство объектов капитального строительства, проживание и (или) нахождение физических лиц осуществляются по согласованию с федеральным органом, в ведении которого находится военный объект.

Необходимость получения согласования при осуществлении хозяйственной и иной деятельности, в том числе строительства объектов капитального строительства, размещения иных объектов в указанных зонах предусмотрена постановлением Правительства Российской Федерации от 05.05.2014 № 405 «Об установлении запретных и иных зон с особыми условиями использования земель для обеспечения функционирования военных объектов вооруженных сил Российской Федерации, других войск, воинских формирований и органов, выполняющих задачи в области обороны страны».

Предоставление результата Согласования осуществляют следующие войсковые части: **в/ч 33949, в/ч 21247, в/ч 28178, в/ч 61643.**

В каких случаях нужна услуга?

Услуга предназначена для физических лиц, юридических лиц и индивидуальных предпринимателей, имеющих намерение осуществить на территории специальной зоны **ведение хозяйственной деятельности, строительство объектов капитального строительства, проживание и (или) нахождение физических лиц.**

Интересы Заявителя могут представлять иные лица, действующие в их интересах на основании документа, удостоверяющего его полномочия в соответствии с требованием законодательства Российской Федерации (Представитель заявителя).

Срок выдачи Заключения или Уведомления составляет **не более 15 рабочих дней** с даты регистрации Заявления в войсковой части.

Какие документы нужны?

Документы обязательные для представления:

1. **Заявление**, поданное Заявителем (представителем Заявителя), авторизованным с использованием Единой системы идентификации и аутентификации (далее – ЕСИА), считается подписанным простой электронной подписью.
2. **Документ**, удостоверяющий личность **Заявителя**.
3. **Документ**, удостоверяющий полномочия **представителя Заявителя**, в случае обращения за получением Заключения представителя Заявителя.
4. **Схема объекта** в плане с указанием контуров земельного участка, размещаемых объектов, размеров объектов в горизонтальной плоскости, высоты объектов относительно уровня земли, масштаба схемы (кроме случаев размещения объекта на земельных участках с видом разрешенного использования «для ведения личного подсобного хозяйства», «ведения садоводства», «ведения дачного хозяйства», «для индивидуального жилищного строительства»).
5. **Правоустанавливающие документы** на объект недвижимости, если права на него не зарегистрированы в Едином государственном реестре прав на недвижимое имущество и сделок с ним.

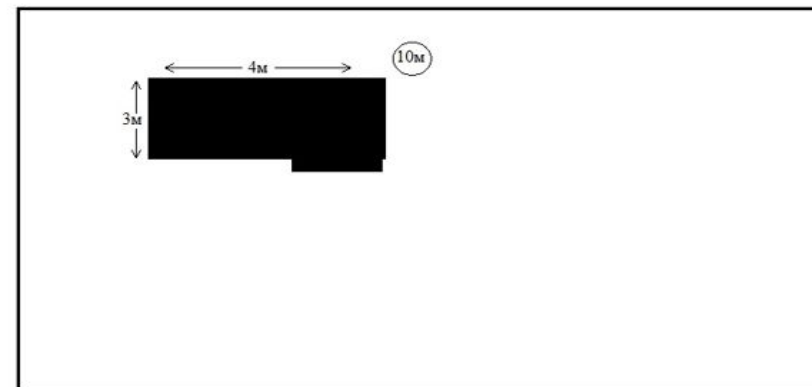
Документы необязательные для предоставления:

Требования к документам

Схема объекта в плане с указанием контуров земельного участка, размещаемых объектов, размеров объектов в горизонтальной плоскости, высоты объектов относительно уровня земли, масштаба схемы предоставляется **только в случае** размещения объекта на земельных участках с видом разрешенного использования «Иной» (если вид разрешенного использования земельного участка «для ведения личного подсобного хозяйства», «ведения садоводства», «ведения дачного хозяйства», «для индивидуального жилищного строительства» схему предоставлять не нужно).

В карточке услуги на РПГУ в разделе «Документы» размещен образец Схемы объекта в плане.

Схема объекта в плане



Масштаб 1:500

- — контур земельного участка
- — контур размещаемого объекта
- 10м — высота объекта относительно уровня земли*

←4м→ — размер размещаемого объекта в горизонтальной плоскости

* Высота объекта относительно уровня земли - это высота объекта от нижней точки объекта до наивысшей точки объекта. Без учета уровня земли.

(подпись/ инициалы, фамилия)

Пример заполнения электронной формы заявления

1. СОГЛАСИЕ

2. ПРЕДСТАВИТЕЛЬ

3. ЗАЯВИТЕЛЬ

4. **ЗАЯВЛЕНИЕ**

5. ДОКУМЕНТЫ

6. ПРЕДПРОСМОТР

ВИД РАБОТ * Выберите

НАИМЕНОВАНИЕ И ПРЕДНАЗНАЧЕНИЕ ОБЪЕКТА ДЕЯТЕЛЬНОСТИ * Не заполнено
жилое здание, производственный объект, спортивное сооружение, кооператив, торговый комплекс, жилищно-коммунальная фирма, школа, бассейн, отделение, радиотрансляционная вышка, линия связи, линия электропередачи и т.п.;

КОЛИЧЕСТВО НАДЗЕМНЫХ ЭТАЖЕЙ * Не заполнено
В случае отсутствия надземных этажей необходимо указать «0», а также в поле «Дополнительная информация» прописать количество подземных этажей (при наличии).

ОПИСАНИЕ КОНСТРУКЦИИ ОБЪЕКТА (С УКАЗАНИЕМ МАТЕРИАЛОВ) * Не заполнено
Формы объекта и планы, материалы, используемый для строительства. Указываемую информацию необходимо формулировать максимально кратко, берется из проектной документации.

ВЫСОТА ОБЪЕКТА ОТНОСИТЕЛЬНО УРОВНЯ ЗЕМЛИ (М) * Не заполнено
Высота от земли до самой верхней точки сооружения. Необходимо указать в метрах.

ИНФОРМАЦИЯ О ЗЕМЕЛЬНОМ (ОМ) УЧАСТКЕ (А/У) *

№	Содержание земельного участка (земельного участка)	Виды прав на земельный участок
	Лит. данных	

Добавить **Редактировать** **Удалить**

ВИД РАЗРЕШЕННОГО ИСПОЛЬЗОВАНИЯ ОДНОГО ИЗ УКАЗАННЫХ ЗЕМЕЛЬНЫХ УЧАСТКОВ НЕ ОТНОСИТСЯ К ВИДАМ: «ДЛЯ ВЕДЕНИЯ ЛИЧНОГО ПОДСОБНОГО ХОЗЯЙСТВА; ВЕДЕНИЯ САДОВОДСТВА; ВЕДЕНИЯ ДАЧНОГО ХОЗЯЙСТВА; ДЛЯ ИНДИВИДУАЛЬНОГО ЖИЛИЩНОГО СТРОИТЕЛЬСТВА ЗЕМЕЛЬНОГО УЧАСТКА» *

ДОПОЛНИТЕЛЬНАЯ ИНФОРМАЦИЯ

РАДИО И ЭЛЕКТРОМАГНИТНЫХ ИЗЛУЧЕНИЙ ОБЪЕКТА **НЕ ЗАПОЛНЕНО**

НАЛИЧИЕ ИСТОЧНИКОВ РАДИО И ЭЛЕКТРОМАГНИТНЫХ ИЗЛУЧЕНИЙ * Выберите

ПЛАНИРУЕТСЯ СТРОИТЕЛЬСТВО (РЕКОНСТРУКЦИЯ) ВЫСОКОВОЛЬТНЫХ ЛИНИЙ, МАРШРУТОВ ЭЛЕКТРИЧЕСКОГО ТРАНСПОРТА? * Выберите

< Назад **Далее >**

Поля отмеченные «*» в электронной форме заявления обязательны для заполнения.

Высота объекта относительно уровня земли – это высота объекта от нижней точки объекта до наивысшей точки объекта. Без учета уровня земли.

УСЛУГА:

Согласование строительства
(реконструкции) объектов в зонах
охраняемых объектов и на прилегающих
территориях к трассам проезда
(передвижения) объектов государственной
охраны на территории Московской области

В каких случаях нужна услуга?

Услуга предназначена для правообладателей земельных участков, находящихся в зонах охраняемых объектов и на прилегающих территориях к трассам проезда (передвижения) объектов Федеральной службы охраны Российской Федерации.

Информация о наличии обременения (ограничения) земельного участка в части необходимости получения согласования строительства (реконструкции) объектов с ФСО России указывается в градостроительном плане земельного участка.

Услуга доступна для физических, юридических лиц, индивидуальных предпринимателей и их представителей.

К охраняемым объектам относятся здания, строения, сооружения (в том числе отдельные помещения), прилегающие к ним земельные участки (водные объекты), территории (акватории), защита которых осуществляется органами государственной охраны в целях обеспечения безопасности объектов государственной охраны; здания, строения, сооружения (в том числе отдельные помещения), земельные участки и водные объекты, предоставленные органам государственной охраны в соответствии с

Какие документы нужны?

При обращении за получением Согласования непосредственно самим Заявителем:

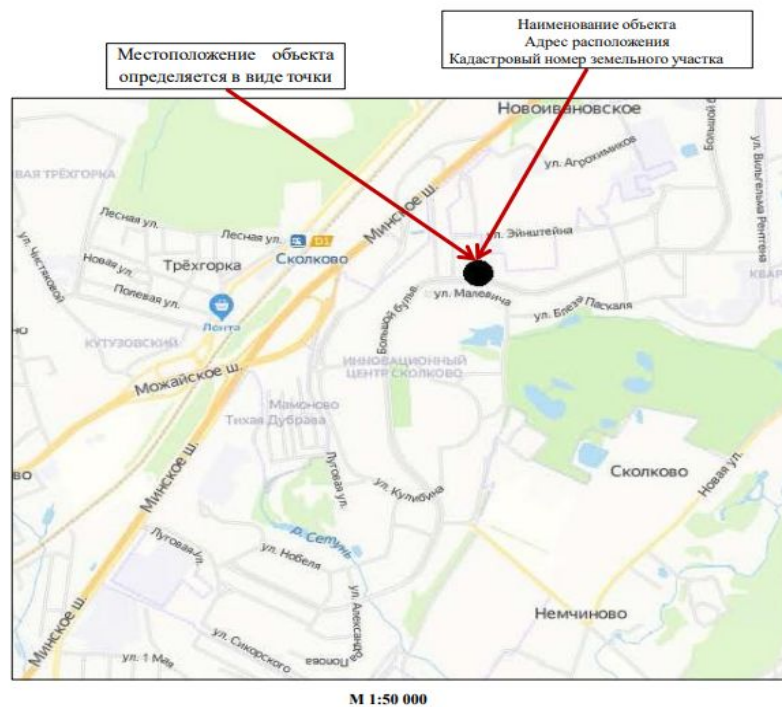
1. **Заявление.**
2. **Документ**, удостоверяющий личность **Заявителя**.
3. **Схема** расположения объекта на карте М 1:50000.
4. **Схема** объекта в плане (с указанием размеров объекта в горизонтальной плоскости).
5. **Графическое отображение** фасадов здания с указанием их высот, а в случае реконструкции объекта капитального строительства – графические отображения фасадов здания с указанием их высот до и после реконструкции.
6. **Правоустанавливающий документ** на земельный участок, на котором расположен создаваемый (созданный) объект недвижимости в случае отсутствия сведений по земельному участку в Росреестре.

При обращении за получением Согласования представителя Заявителя, дополнительно к документам указанным в п.1–п.6, представляются:

1. **Документ**, удостоверяющий личность **представителя Заявителя**, уполномоченного на подачу документов и получение Заключения о согласовании размещения;
2. **Документ**, подтверждающий полномочия **представителя Заявителя**, уполномоченного на подачу документов и получение результата согласования: для представителя юридического лица - доверенность на бланке организации, для представителя физического лица – нотариальная доверенность.

Требования к документам

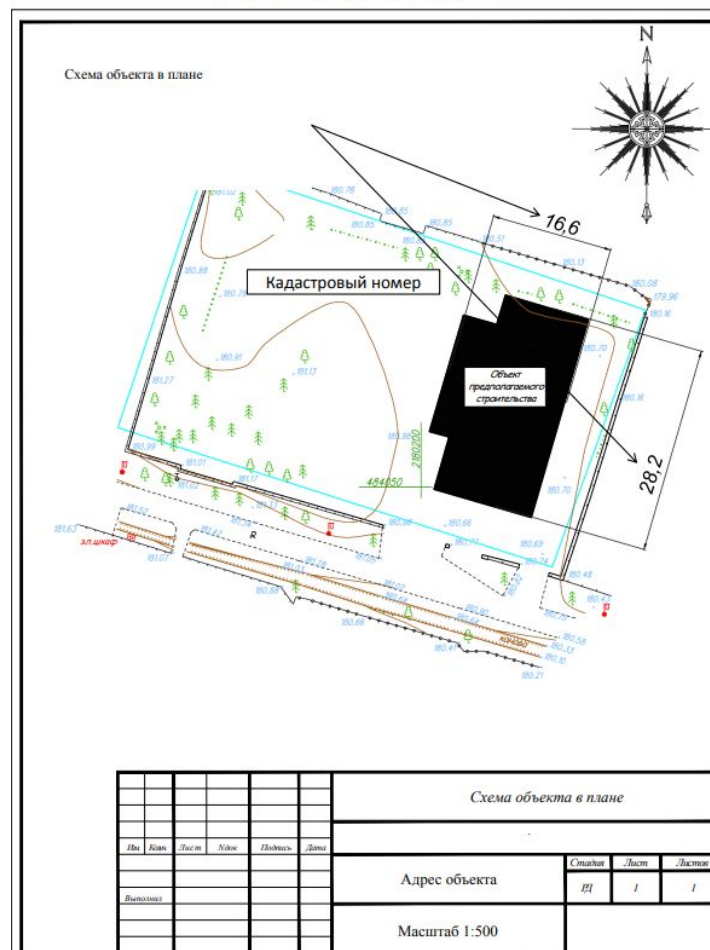
Шаблон Схемы расположения объекта
на карте М 1:50 000



Готовится на любых общедоступных картах

Схема расположения объекта на карте
М1:50 000 готовится на любых общедоступных
картах

Шаблон Схемы объекта в плане



Необходимо указать:

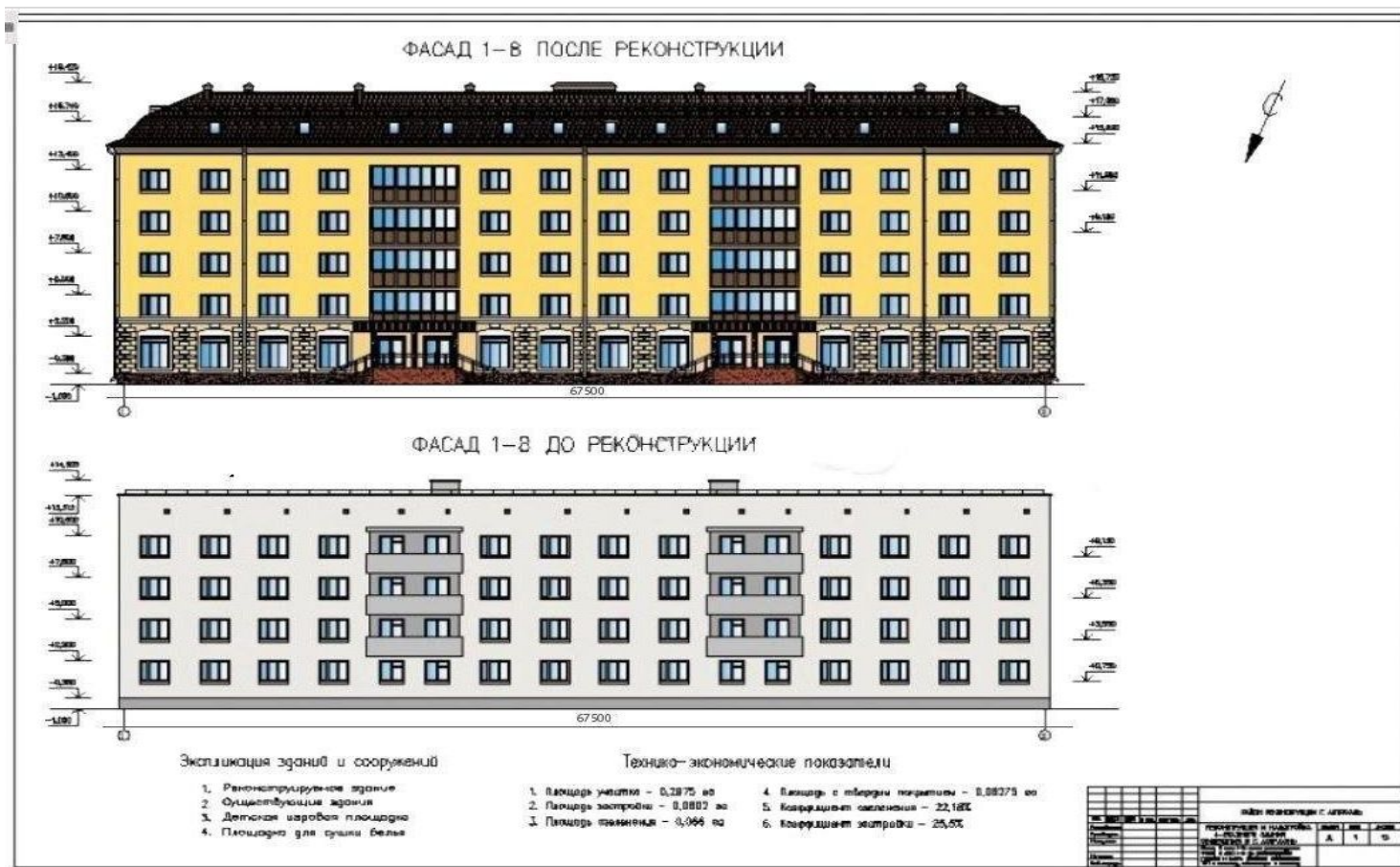
- Кадастровый номер участка
- Наименование объекта
- Адрес местоположения объекта

Графическое отображение фасадов здания с указанием их высот



Требования к документам

А в случае реконструкции объекта - Графическое отображение фасадов здания с указанием их высот до и после реконструкции



В карточке услуги на РПГУ в разделе «База знаний» также размещены Шаблоны Схемы объекта в плане (с указанием размеров объекта в горизонтальной плоскости); Схемы расположения объекта на карте М 1:50000; Графическое отображение фасадов здания с указанием их высот; Графическое отображение фасадов здания с указанием их высот до и после реконструкции

Пример заполнения электронной формы заявления

ВЫСОТА ОБЪЕКТА ОТНОСИТЕЛЬНО
УРОВНЯ ЗЕМЛИ, М *

7,5

Высота от земли до самой верхней точки сооружения.
Необходимо указать в метрах

АБСОЛЮТНАЯ ОТМЕТКА НАИВЫСШЕЙ
ТОЧКИ ОБЪЕКТА *

150.00

В Балтийской системе высот 1977 г. В формате xxx.x#. Пример: 203.0 Согласно проектной документации. При отсутствии в проектной документации определяется нивелированием от опорной геодезической точки (репера) или согласно топографическим картам местности с учетом высоты объекта

ОТНОСИТЕЛЬНАЯ ОТМЕТКА НАИВЫСШЕЙ
ТОЧКИ ОБЪЕКТА *

7,5

Относительная отметка для объектов жилищного строительства равна высоте объекта относительно уровня земли, в метрах

АБСОЛЮТНАЯ ВЫСОТА ПОВЕРХНОСТИ
ЗЕМЛИ В МЕСТЕ ПЛАНИРУЕМОГО
РАЗМЕЩЕНИЯ ОБЪЕКТА *

142.5

В Балтийской системе высот 1977 г. Пример: 203.0

ГЕОДЕЗИЧЕСКИЕ КООРДИНАТЫ ОБЪЕКТА

ЗАПОЛНЕНО

В СИСТЕМЕ КООРДИНАТ
ПЗ-90.02/90.11 *

55°33'02,1", 37°08'11,0"

Для определения координат в системе ПЗ-90.02/11 рекомендуем найти на **Публичной кадастровой карте Росреестра** (<https://pkk.rosreestr.ru/>) участок по кадастровому номеру. Далее нажать мышкой на местоположение строения, ориентировочно по центру здания. В окне поиска отобразятся координаты. Затем каждую отобразившуюся координату (по отдельности) необходимо перевести в систему ПЗ-90.02/11, ссылка на он-лайн переводчик <https://planetcalc.ru/1129/>. Необходимо ввести координаты одной точки здания, примерно по центру здания. Кроме того, геодезические координаты объекта и абсолютную отметку уровня земли возможно определить

УСЛУГА:

**Согласование спецтехусловий для
строительства объектов, в
отношении которых отсутствуют
требования пожарной безопасности**

В каких случаях нужна услуга?

Специальные технические условия – условия, отражающие специфику противопожарной защиты объекта.

Специальные технические условия по пожарной безопасности (СТУ ПБ) – документ, определяющий требования к проектированию и строительству объектов различных типов. СТУ ПБ отражают особенности проектирования, строительства и эксплуатации зданий и сооружений.

Разработка СТУ по пожарной безопасности на объекты капитального строительства осуществляется на стадии проектирования в следующих случаях:

- нормативно-техническими документами в области пожарной безопасности не установлены требования к объекту, т.е. объект является технически сложным и(или) уникальным;
- проект содержит решения, отличные от проектных решений в рамках действующих нормативных требований

в области пожарной безопасности (превышение площади пожарного отсека, высокостеллажное хранение, отсутствие системы пожаротушения и т.д.).

Разработка СТУ по обеспечению пожарной безопасности необходима, если объект: уникальный (например, здание аэропорта); технически сложный (высотное здание, сооружение необычной формы); не удовлетворяет нормам в области пожарной безопасности; не соответствует требованиям проектной документации;

с отступлениями от изначального проекта.

построен

В каких случаях нужна услуга?

Итогом разработки СТУ становятся чёткие требования для конкретного объекта, что значительно упрощает процесс проектирования и последующее прохождение государственной экспертизы проектной документации.

Специальные технические условия, разработанные для сооружений, в отношении которых отсутствуют требования пожарной безопасности, установленные нормативными правовыми актами Российской Федерации и нормативными документами по пожарной безопасности, проходят обязательное утверждение и согласование в Главном управлении МЧС России по Московской области.

Заявителями на предоставление государственной услуги являются разработчик СТУ (юридическое лицо, индивидуальный предприниматель, физическое лицо), или организация-заказчик (юридическое лицо, индивидуальный предприниматель, физическое лицо) разработки СТУ.

Какие документы нужны?

Обязательные для представления:

- **Заявление о согласовании** специальных технических условий для объектов, в отношении которых отсутствуют требования пожарной безопасности;
- **Специальные технические условия** для объектов, в отношении которых отсутствуют требования пожарной безопасности;
- **Подтверждение согласия организации** - заказчика разработки специальных технических условия для объектов, в отношении которых отсутствуют требования пожарной безопасности;
- **Расчет пожарного риска;**
- **Иные расчетные обоснования** обеспечения безопасности людей;
- **Документ, удостоверяющий личность** представителя заявителя;
- **Документ, подтверждающий полномочия** представителя заявителя.

Требования к документам

Начальнику управления надзорной деятельности и профилактической работы Главного управления МЧС России по Московской области

ООО «Название»
(наименование юридического лица)

Область, город, улица, дом
(почтовый адрес)

(электронный адрес)

(телефон)

в лице И.И. Иванова
(ф.И.О. уполномоченного)

ЗАЯВЛЕНИЕ
о согласовании специальных технических условий

Прошу рассмотреть и согласовать специальные технические условия, отражающие специфику обеспечения пожарной безопасности и содержащие комплекс необходимых инженерно-технических и организационных мероприятий по обеспечению пожарной безопасности здания складского комплекса «Название», расположенного по адресу: Московская область, г.о. Химки, ул. Иванова, д. 1.
(наименование объекта защиты) (адрес объекта защиты)

Рассмотрение специальных технических условий прошу провести в моём присутствии
(в моём присутствии / без моего участия)

Приложение: Специальные технические условия на 18 листах в 3-х экз.;
Расчёт пожарного риска на 80 листах в 3-х экз.

Генеральный директор ООО «Название»
(подпись)

И.И. Иванов
(ф.И.О.)

«Название»
(при наличии)

Утверждаю
Генеральный директор
ООО «Название»
& И.И. Иванов
«Название»

Специальные технические условия,
отражающие специфику обеспечения пожарной
безопасности и содержащие комплекс
необходимых инженерно-технических и
организационных мероприятий по обеспечению
пожарной безопасности здания складского
комплекса «Название», расположенного по адресу:
Московская область, г.о. Химки, ул. Иванова, д. 1.

Разработчик:
ООО «Фирма»
Генеральный директор
Петров

Химки - 2016

ООО «Фирма»

Расчёт по оценке пожарного риска
для здания складского комплекса «Название»,
расположенного по адресу: Московская область,
г.о. Химки, ул. Иванова, д. 1.

Разработчик:
ООО «Фирма»
Генеральный директор
Петров

П.П.

Химки - 2016

Документы необходимо оформлять в соответствии с представленными образцами

Пример заполнения электронной формы заявления

Поля отмеченные «*»
в электронной форме заявления
обязательны для заполнения.

The screenshot shows a web application interface for filling out a form. On the left is a vertical sidebar with a list of steps: 1. СОГЛАСИЕ, 2. ПРЕДСТАВИТЕЛЬ, 3. ЗАЯВИТЕЛЬ, 4. ЗАЯВЛЕНИЕ (highlighted in red), 5. ДОКУМЕНТЫ, and 6. ПРЕДПРОСМОТР. The main area contains three sections, each with a title and a 'Не заполнено' status indicator in a grey box with a dropdown arrow. The first section, 'СВЕДЕНИЯ ОБ ОБЪЕКТЕ', includes fields for 'ВИД РАБОТ *' (dropdown), 'НАЗНАЧЕНИЕ РАЗМЕЩАЕМОГО ОБЪЕКТА *' (dropdown), 'МЕСТО РАСПОЛОЖЕНИЯ ОБЪЕКТА *' (text area), and a question 'ЗЕМЕЛЬНЫЙ УЧАСТОК НА КОТОРОМ ПЛАНИРУЕТСЯ РАЗМЕЩЕНИЯ ОБЪЕКТА ПОСТАВЛЕН НА КАДАСТРОВЫЙ УЧЕТ? *' with radio buttons for 'Да' and 'Нет'. The second section, 'СВЕДЕНИЯ О ПРЕДСТАВЛЕННЫХ СПЕЦИАЛЬНЫХ ТЕХНИЧЕСКИХ УСЛОВИЯХ', includes 'НАИМЕНОВАНИЕ РАЗРАБОТЧИКА СПЕЦИАЛЬНЫХ ТЕХНИЧЕСКИХ УСЛОВИЙ *' (text area) and 'НАЛИЧИЕ В СПЕЦИАЛЬНЫХ ТЕХНИЧЕСКИХ УСЛОВИЯХ РАСЧЕТНЫХ ОБОСНОВАНИЙ *' with radio buttons for 'Да' and 'Нет'. The third section, 'ДОПОЛНИТЕЛЬНЫЕ СВЕДЕНИЯ', includes 'РАССМОТРЕНИЕ СПЕЦИАЛЬНЫХ ТЕХНИЧЕСКИХ УСЛОВИЙ ПРОШУ ПРОВЕСТИ *' (dropdown) and 'ДОПОЛНИТЕЛЬНЫЕ СВЕДЕНИЯ' (text area). At the bottom are two buttons: '< Назад' and 'Далее >'. Asterisks (*) indicate required fields.

УСЛУГА:

Согласование строительства
объектов, оказывающих негативное
воздействие на водные
биологические ресурсы

В каких случаях нужна услуга?

Если земельный участок попадает в водоохранную зону или прибрежно-защитную полосу водного объекта,
то необходимо согласовать размещение объекта капитального строительства с Московско-Окским территориальным управлением Федерального агентства по рыболовству.

Какие документы нужны?

Для объектов капитального строительства производственного и непроизводственного назначения:

- **Заявление** о согласовании Федеральным агентством по рыболовству и его территориальными органами строительства и реконструкции объектов капитального строительства, внедрения новых технологических процессов и осуществления иной деятельности, оказывающей воздействие на водные биологические ресурсы и среду их обитания. Обратите внимание, уважаемые заявители, что данное заявление заполняете на РПГУ, распечатываете, подписываете и прикрепляете в соответствующий раздел «Документы»;
- **Пояснительная записка;**
- **Схема** планировочной организации земельного участка;
- **Технологические решения;**
- **Проект** организации строительства;
- **Проект** организации работ по сносу или демонтажу объектов капитального строительства;
- **Перечень мероприятий** по охране окружающей среды (с учетом оценки воздействия планируемой деятельности на биоресурсы и среду их обитания; мероприятия по охране объектов растительного и животного мира (сведения о мерах по сохранению водных ресурсов и среды их обитания).

Какие документы нужны?

Для линейных объектов:

- **Заявление** о согласовании Федеральным агентством по рыболовству и его территориальными органами строительства и реконструкции объектов капитального строительства, внедрения новых технологических процессов и осуществления иной деятельности, оказывающей воздействие на водные биологические ресурсы и среду их обитания. заполняете на РПГУ, распечатываете, подписываете и прикрепляете в соответствующий раздел «Документы»;
- **Пояснительная записка**;
- **Проект** полосы отвода;
- Технологические и конструктивные **решения** линейного объекта. Искусственные сооружения;
- **Проект** организации строительства;
- **Мероприятия** по охране окружающей среды.

Для ИЖС– индивидуальной жилой застройки:

- **Заявление** о согласовании Федеральным агентством по рыболовству и его территориальными органами строительства и реконструкции объектов капитального строительства, внедрения новых технологических процессов и осуществления иной деятельности, оказывающей воздействие на водные биологические ресурсы и среду их обитания;
- **Копию** проектной документации, либо **программу** планируемых работ ;
- **Перечень мероприятий** по охране окружающей среды (с учетом оценки воздействия планируемой деятельности на биоресурсы и среду их обитания; мероприятия по охране объектов растительного и животного мира (сведения о мерах по сохранению водных ресурсов и среды их обитания).

Требования к документам

Наибольшее количество отказов связано неправильно оформленной оценки воздействия на водные биоресурсы и среду их обитания, либо не прикрепляют вовсе данный документ.

Вашему вниманию представлен образец титульного листа оценки воздействия.

»

«УТВЕРЖДАЮ»

№

« 30 » апреля 2020 г.

ОЦЕНКА ВОЗДЕЙСТВИЯ НА ВОДНЫЕ БИОЛОГИЧЕСКИЕ РЕСУРСЫ И СРЕДУ ИХ
ОБИТАНИЯ ПЛАНИРУЕМЫХ РАБОТ ПО ПРОЕКТУ:

г.

договор № [] от []

Ответственный исполнитель

Москва 2020 г.

Требования к документам

Также Вашему вниманию представлено примерное содержание Оценки воздействия на водные биоресурсы и среды их обитания.

Содержание

1. Характеристика района работ и технических решений проекта.....	5
2. Характеристика водного объекта	11
3. Характеристика фоновое состояние водной биоты.....	12
4. Определение последствий негативного воздействия	13
5. Расчет ущерба, наносимого водным биоресурсам при реализации проекта	16
6. Мероприятия по снижению негативного воздействия на водные биологические ресурсы и среду их обитания.....	20
Заключение.....	21
Список литературы	22

УСЛУГА:

**Предоставление сведений
из государственного водного
реестра**

В каких случаях нужна услуга?

Данная услуга позволят получать сведения и документы по водным объектам из государственного водного реестра. Государственный водный реестр регистрирует договора водопользования, решения о предоставлении водных объектов в пользование, перехода прав и обязанностей по договорам водопользования, а также прекращения договора водопользования.

Какие документы нужны?

Документы обязательные для представления:

- Заявление, поданное Заявителем, авторизованным с использованием Единой системы идентификации и аутентификации (далее – ЕСИА), считается подписанным простой электронной подписью (заполненное на РПГУ).

Пример заполнения электронной формы заявления

Раздел «Сведения о наименовании объектов»

Заполнение полей «СВЕДЕНИЯ О НАИМЕНОВАНИИ ОБЪЕКТОВ»

СВЕДЕНИЯ О НАИМЕНОВАНИИ ОБЪЕКТОВ *

№	Название объекта (объектов)	Сведения о формах предоставления сведений
Нет записей		

Добавить

Редактировать

Удалить

Указывается название водного объекта или водохозяйственного участка, для которых предоставляются сведения из ГВР (Пример: «река Беляна»; «Клязьма от города Орехово-Зуево до города Владимир»)

НАЗВАНИЕ ОБЪЕКТА (ОБЪЕКТОВ) *

Указывается название водного объекта или водохозяйственного участка, для которых предоставляются сведения из ГВР (Пример: «река Беляна»; «Клязьма от города Орехово-Зуево до города Владимир»)

СВЕДЕНИЯ О ФОРМАХ ПРЕДОСТАВЛЕНИЯ СВЕДЕНИЙ *

№	Прошу предоставить сведения по форме
Нет записей	

Добавить

Редактировать

Удалить

Сохранить

Отмена

Чтобы
добавить
водный
объект,
необходим
о нажать
кнопку
«Добавить»

После
нажатия
кнопки
«Добавить»
в
выплывше
м окне
указать
необходим

Далее
выбрать
форму
предоставл
ения
сведений
нажав
«Добавить»
и, выбрав,
нажать
«Сохранить»

ВАЖНО!

Поля отмеченные «*»
обязательны для заполнения

УСЛУГА:

**Предоставление копий документов
из государственного водного
реестра**

В каких случаях нужна услуга?

Получение копий документов, содержащих сведения, включенные в государственный водный реестр, необходимо при строительстве, реконструкции, размещении объектов на водоемах, а также в водоохраных зонах и в границах прибрежных защитных зон. Предоставление сведений осуществляет Московско-Окское бассейновое водное управление Федерального агентства водных ресурсов.

Данная услуга позволят получать сведения и документы по водным объектам из государственного водного реестра. Государственный водный реестр регистрирует договора водопользования, решения о предоставлении водных объектов в пользование, перехода прав и обязанностей по договорам водопользования, а также прекращения договора водопользования.

Услуга платная. Размер платы установлен постановлением Правительства РФ от 11.11.2006 № 667 «О размере платы, взимаемой за предоставление копий документов, содержащих сведения, включенные в государственный водный реестр, и порядке ее взимания» и составляет 50 рублей за 1 лист формата А4.


Какие документы нужны?

Документы обязательные для представления:

- Заявление, поданное Заявителем, авторизованным с использованием Единой системы идентификации и аутентификации (далее – ЕСИА), считается подписанным простой электронной подписью (заполненное на РПГУ).

Требования к документам

После изменения статуса заявления и отправки заявления в Ведомство в Ваш личный кабинет поступит памятка с суммой оплаты и банковскими реквизитами. Плата вносится через банк или иную кредитную организацию путем наличного или безналичного расчета, в том числе через личный кабинет банка-онлайн или при личном посещении банка. Чтобы ускорить получение копий документов предоставьте квитанцию об оплате с отметкой банка в личном кабинете на портале услуг Московской области.


Министерство
природных ресурсов и экологии
Российской Федерации
Федеральное агентство
водных ресурсов
МОСКОВСКО-ОКСКОЕ
БАСЕЙНОВОЕ ВОДНОЕ
УПРАВЛЕНИЕ ФЕДЕРАЛЬНОГО
АГЕНТСТВА ВОДНЫХ РЕСУРСОВ
(Московский-Окское ВБУ)
Отдел водных ресурсов
по Московской области
ул. Верх. Красносельская, д. 17А, стр. 1Б, Москва, 107140
тел./факс: (495) 587-28-03
E-mail: mosobvbu@mosobvbu.ru
ОКПО 01030071, ОГРН 102772079617
ИНН 50/01 773012419-772801001

Ваше заявление № P001-5081547445-23261035 от 29.04.2020, направленное через личный кабинет на Портале государственных и муниципальных услуг (функций) Московской области рассмотрю.

В соответствии с постановлением Правительства Российской Федерации от 11.11.2006 № 667 «О размере платы, взимаемой за предоставление копий документов, содержащих сведения, включенные в государственный водный реестр, и порядке ее взимания» размер платы составляет 50 рублей за 1 лист формата А4.

В связи с этим, стоимость копий документов, содержащих сведения из государственного водного реестра, по заявлению № P001-5081547445-23261035 от 29.04.2020, составит: **50 руб.**

Оплату необходимо произвести по следующим реквизитам:

Юридический адрес	107140, город Москва, ул. Верхняя Красносельская, д. 17А, стр. 1Б
ИНН	773012419
КПП	770801001
Р/С	401 018 100 452 500 100 41 УФК по г. Москве (Московско-Окское бассейновое водное управление л/с 04731395520)
БИК	044525000
Главное управление Банка России по Центральному федеральному округу	

1

г. Москва (сокращенное наименование – ГУ Банка России по ЦФО)	
КБК	052 113 01991 01 6000 130
ОКТМО	45378000

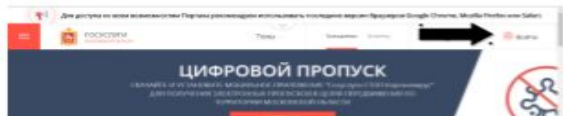
Плата вносится через банк или иную кредитную организацию путем наличного или безналичного расчета, в том числе через личный кабинет банка-онлайн или при личном посещении банка.

Денежные средства поступают на расчетный счет Московско-Окского бассейнового водного управления в течение 2-3 рабочих дней.

Чтобы ускорить получение копий документов предоставьте квитанцию об оплате с отметкой банка в личном кабинете на портале услуг Московской области (согласно инструкции, приведенной ниже) или направьте на электронную почту ведомства: me-priem@m-obvbu.ru, me-litvinuk@m-obvbu.ru.

Как прикрепить квитанцию об оплате?

1. На портале услуг Московской области uslugi.mosreg.ru в правом верхнем углу экрана нажимаете кнопку «Войти»



Пример заполнения электронной формы заявления

Раздел «Сведения о запрашиваемых документах, содержащих сведения, включенные в государственный водный реестр»

После нажатия кнопки «Добавить» в выплывшем окне указать дату, номер документа и наименование документа

ДАТА ДОКУМЕНТА *

xx.xx.xxxx

НОМЕР ДОКУМЕНТА *

НАИМЕНОВАНИЕ ДОКУМЕНТА *

Сохранить

Отмена

Далее необходимо нажать «Сохранить»

ВАЖНО!

Поля отмеченные «*»
обязательны для заполнения

МУНИЦИПАЛЬНЫЕ УСЛУГИ

УСЛУГА:

**Выдача разрешения на вырубку
зеленых насаждений –
порубочного билета**

В каких случаях нужна услуга?

Услуга предназначена для граждан и организаций, которые планируют вырубку зеленых насаждений при:

- проведении **аварийно-восстановительных работ** сетей инженерно-технического обеспечения и сооружений;
- **реализации проекта**, предусмотренного градостроительной документацией
- проведении **санитарных рубок** (в том числе удаления аварийных деревьев и кустарников), **реконструкции** зеленых насаждений и капитального **ремонта** (реставрации) объектов озеленения (парков, бульваров, скверов, улиц, внутридворовых территорий);
- проведении капитального и текущего **ремонта** инженерных коммуникаций;
- **сносе** (демонтаже) зданий, сооружений;
- **размещении**, установке объектов, не являющихся объектами капитального строительства;
- проведении **инженерно-геологических изысканий**;
- **восстановлении** нормативного светового режима в жилых и нежилых помещениях, эстакадах,

Разрешение на вырубку зеленых насаждений – порубочный билет предоставляется физическим, юридическим лицам и индивидуальным предпринимателям, имеющим право пользования объектом недвижимости, расположенным на территории Московской области, или уполномоченным заключать договора на проведение строительства, реконструкции, объектов капитального строительства, работ по благоустройству и иных земляных работ от имени собственника объекта недвижимости. Для получения услуги заявитель (его представитель) может обратиться посредством Портала государственных и муниципальных услуг Московской области в орган местного самоуправления, на территории которого планируется осуществить работы.

Какие документы нужны?

Основные документы:

- Документ, удостоверяющий личность
- Дендроплан
- Перечетная ведомость

Требования к документам

Форма перечетной ведомости

Перечетная ведомость деревьев и кустарников, расположенных по адресу: _____

(указывается адрес (месторасположение) зеленых насаждений, кадастровый номер земельного участка)
для проведения работ _____
(вид работ)

(указывается заявитель: для юридического лица – полное наименование организации,
для физического лица - Ф.И.О.)

N п/п	Наименование породы	Количество, шт.		Диаметр, см	Характеристика состояния зеленых насаждений	Примечание
		деревьев	кустарников			
1	2	3	4	5	6	7
	Итого					

Количество деревьев и кустарников:

подлежащих сохранению: деревьев _____ кустарников _____

подлежащих вырубке: деревьев _____ кустарников _____

подлежащих пересадке: деревьев _____ кустарников _____

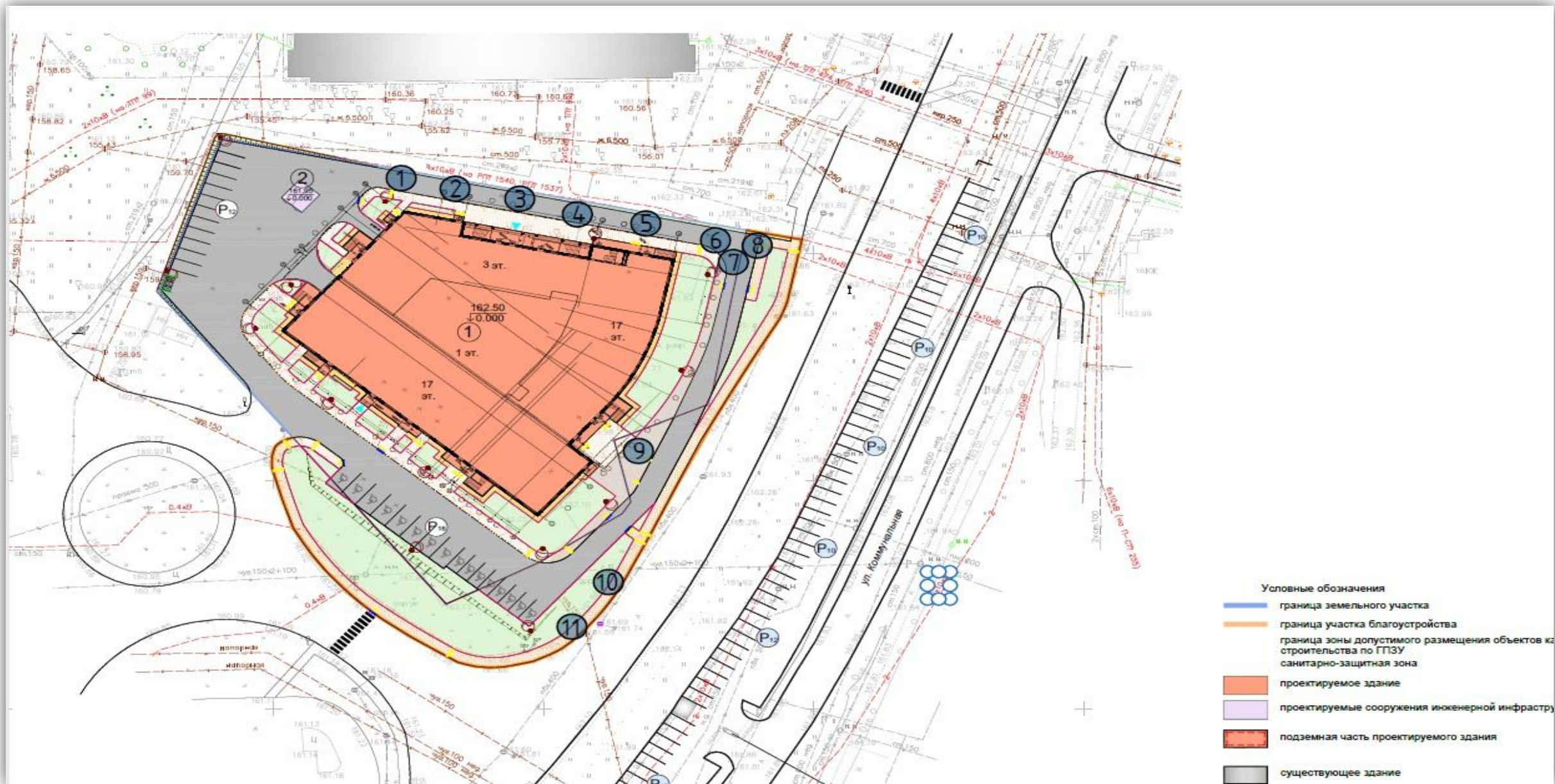
Площадь уничтожаемого травяного покрова (газона) _____ кв.м

Составил (должность, Ф.И.О., подпись)

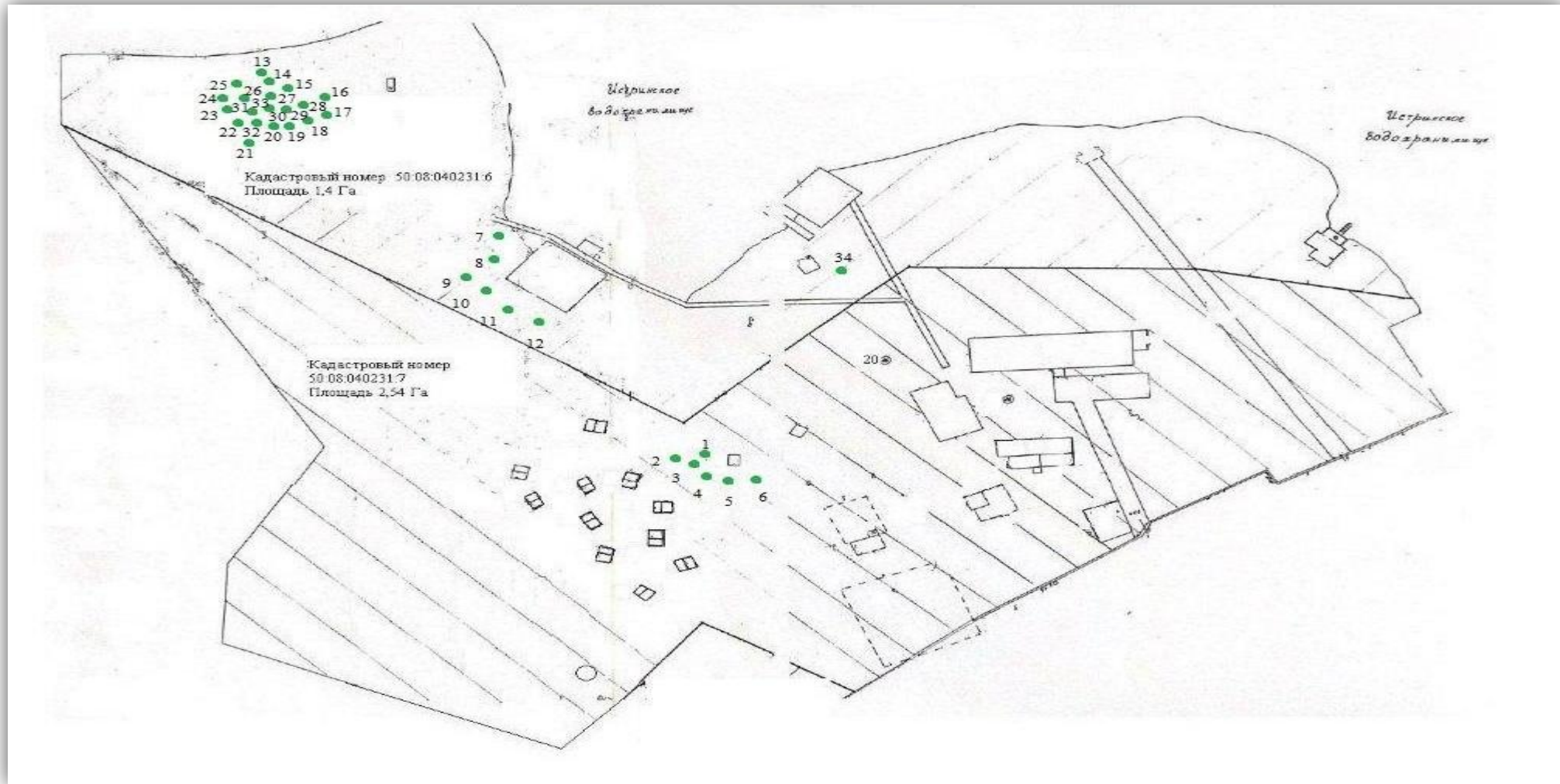
Проверил (должность, Ф.И.О., подпись)

Дата _____

Образец дендроплана



Образец дендроплана



Деревья, планируемые к вырубке, отмечены точками.

Выбор подуслуги

ПОДРОБНАЯ ИНФОРМАЦИЯ

Выберите необходимые параметры

1	Цель вашего обращения	Выдача разрешения на вырубку зеленых насаждений - порубочного билета ^
2	Подходящий случай	Выдача разрешения на вырубку зеленых насаждений - порубочного билета
3	Категория заявителя	Выдача разрешения на вырубку зеленых насаждений в случае проведения аварийно-восстановительных работ
4	Кто подает заявления	Заявитель v

Подуслуга «вырубка при проведении аварийно-восстановительных работ» выбирается в случае аварийного ремонта сетей инженерно-технического обеспечения и сооружений.

Выбор основания для вырубki аварийного дерева

Выберите необходимые параметры

- | | | |
|---|-----------------------|--|
| 1 | Цель вашего обращения | Выдача разрешения на вырубку зеленых насаждений - порубочного билета ▾ |
| 2 | Подходящий случай | Выдача разрешения на вырубку зеленых насаждений - порубочного билета в случае проведения санитарных рубок, реконструкции зеленых насаждений, проведения капитального ремонта объектов озеленения ▾ |
| 3 | Категория заявителя | Индивидуальные предприниматели ▾ |
| 4 | Кто подает заявления | Заявитель ▾ |
| 5 | Способ обращения | РПГУ ▾ |

Выбор основания для вырубki аварийного дерева

2. ПРЕДСТАВИТЕЛЬ

3. ЗАЯВИТЕЛЬ

4. ЗАЯВЛЕНИЕ

5. ДОКУМЕНТЫ

6. ПРЕДПРОСМОТР

ИНФОРМАЦИЯ О ЗЕМЕЛЬНОМ УЧАСТКЕ, НА КОТОРОМ БУДЕТ ПРОИЗВОДИТЬСЯ ВЫРУБКА ЗЕЛЕННЫХ НАСАЖДЕНИЙ

НЕ ЗАПОЛНЕНО

ОСНОВАНИЕ ДЛЯ ВЫРУБКИ *

АДРЕС ПРОВЕДЕНИЯ РАБОТ *

КАДАСТРОВЫЙ НОМЕР ЗЕМЕЛЬНОГО УЧАСТКА

ДОПОЛНИТЕЛЬНЫЕ КАДАСТРОВЫЕ НОМЕРА

РЕКВИЗИТЫ ДОКУМЕНТОВ

Выберите

Проведение санитарных рубок (в т.ч. удаление аварийных деревьев и кустарников), реконструкции зеленых насаждений и капитального ремонта (реставрации) объектов озеленения (парков, бульваров, скверов, улиц, внутридворовых территорий)

Проведение инженерно-геологических изысканий

Проведение капитального и текущего ремонта инженерных коммуникаций

Восстановление нормативного светового режима в жилых и нежилых помещениях, затеняемых деревьями

5. ДОКУМЕНТЫ

6. ПРЕДПРОСМОТР

ДОКУМЕНТ, УДОСТОВЕРЯЮЩИЙ ЛИЧНОСТЬ ЗАЯВИТЕЛЯ *

ДЕНДРОПЛАН *

ПЕРЕЧЕТНАЯ ВЕДОМОСТЬ *

КОПИИ РАЗДЕЛОВ ПРОЕКТНОЙ ДОКУМЕНТАЦИИ

Добавить файл

Добавить файл

Добавить файл

Добавить файл

УСЛУГА:

Выдача ордера
на право производства
земляных работ

В каких случаях нужна услуга?

Проведение любых видов земляных работ без разрешения (ордера) запрещается, за исключением случаев, когда указанные работы осуществляются на основании документов, выданных в соответствии с федеральным законодательством.

К земляным относятся работы:

- связанные со **вскрытием грунта** на глубину **более 30 сантиметров** (кроме пахотных работ),
- **забивкой и погружением свай** при строительстве объектов и сооружений, подземных и наземных инженерных сетей, коммуникаций,
- **отсыпка грунтом** на высоту **более 50 сантиметров**.

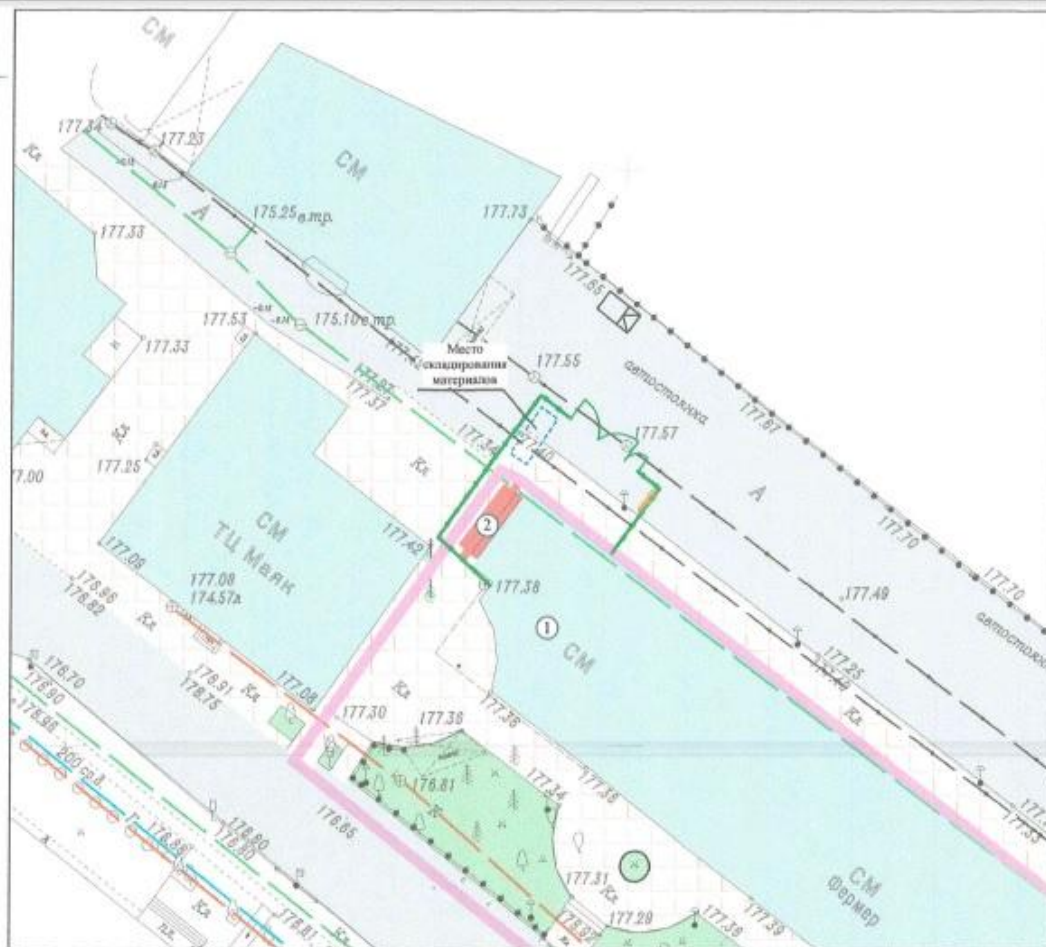
Ордер на право производства земляных работ выдается на организацию, которая осуществляет земляные работы. В случае необходимости Вы можете подать заявление на получение ордера на право производства земляных работ на странице портала услуг Московской области.

Какие документы нужны?

- **Проект** проведения (производства) работ;
- **Договор**, заключенный между правообладателем объекта недвижимости или уполномоченным лицом от имени правообладателя объекта недвижимости заключать договора на выполнение земляных работ или осуществлять проведение земляных работ, в рамках которого лицо уполномочено на получение ордера на право производства земляных работ;
- **Календарный график** производства работ;
- **Приказ о назначении работника**, ответственного за производство земляных работ с указанием контактной информации;
- **Правоустанавливающие документы** на объект недвижимости (если права на объект недвижимости не зарегистрированы в Едином государственном реестре недвижимости);
- **Договор** со специализированной подрядной организацией о проведении работ по восстановлению благоустройства территории, включая работы по восстановлению асфальтобетонного покрытия и нарушенного плодородного слоя земли, газонов, зеленых насаждений.

Графическая часть проекта

2020 г.



Условные обозначения:

- кадастровая граница 50:10:0010209:4996
- планируемое временное ограждение
- планируемая въездная группа
- проектируемая входная группа
- существующая дорожная сеть (асфальт)
- существующее строение
- существующее благоустройство
- существующий тротуар (плитка)
- щит со средствами пожаротушения
- мусороконтейнер

Примечание:

- До начала строительно-монтажных работ необходимо:
1. Установить временное ограждение, обеспечив безопасность прохода пешеходов по смежным со стройплощадкой территориям;
 2. Обустроить ограждение стволов существующих и сохраняемых насаждений (деревьев и крупных кустарников) в соответствии со схемой (при необходимости);
 3. Установить бункеры для складирования и утилизации мусора и строительных отходов, применить бортовой мусороконтейнер, конструктивно предотвращающий разлет легкого мусора по территории стройплощадки, Обеспечить договором со специализированной организацией регулярный вывоз мусора (при необходимости);
 4. Обустроить пост мойки колес на выходе со стройплощадки, Оборудовать пост мойки компрессором для сухой чистки для зимнего периода.
 5. Основные указания по технике безопасности и противопожарные мероприятия: при производстве строительно-монтажных работ необходимо руководствоваться требованиями СНиП 12-03-2001 и СНиП 12-04-2002 "Безопасность труда в строительстве" и "Правила устройства и безопасной эксплуатации грузоподъемных кранов" Ростехнадзора РФ.
Приказом по предприятию назначить: - лицо, ответственное за безопасное производство работ с подъемными механизмами, стропальщиков.
 6. В местах производства работ должен быть установлен стенд со схемой строповки, таблицей масс грузов и съемными грузозахватными приспособлениями (при необходимости);
 7. Окончание работ оформляется актом сдачи-приемки работ.
 8. Предусмотренные настоящим планом марки машин и механизмов не являются обязательными. Допускаются замены по месту.

Условные обозначения подземных коммуникаций:

- В — водопровод подземный
- каб. связи подземный
- К — канализация подземная

Примечание:

Взам. инв. №

График производства работ

График производства работ

Российская Федерация, Московская область, Богородский городской округ
квартал 50:16:0604157

График производства работ						
Вид работ	2020 год					
	20-26.07	27.07-02.08	03.08-09.08	10.08-16.08	17.0.-23.08	24.08-31.08
Подготовка площадки, установка сигнальных ограждений						
Устройство						
Монтаж мачты						
Демонтаж сигнальных ограждений						
Организация электроснабжения						
Благоустройство территории						

УТВЕРЖДАЮ:

Генеральный директор
ООО

М.П.

20 июля 2020 г.

УТВЕРЖДАЮ:

Представитель по доверенности № 69 от 10.01.2020 г.
ЗАО

20 июля 2020 г.

Приказ о назначении ответственного

ПРИКАЗ

08.06.2020 г.

№24

г.п. Икша

О назначении ответственного за земляные
И строительные работы.

ПРИКАЗЫВАЮ

Назначить ответственным за проведение комплекса земляных и
строительно-монтажных работ по объекту «Перекладка сети напорной
канализации от существующей КНС до колодца гашения напора по адресу:
Московская область, Дмитровский городской округ, г.п. Икша, пос. ОПХ
Ермолино прораба Григорьевича.

Генеральный директор
ООО

П. И.

С приказом ознакомлен;

Г. Г.

МП

Образец телефонограммы

ADS Dispatcher

ООО

т. факс.22-3-09-

_ @mail.ru

112 (для информации)

т. 112 ;

edds_spas@mail.ru

ПТО

т. 227-03-30 доб.

@teploservice-d.ru

ТЕЛЕФОНОГРАММА № 82 от 26.06.2020.

В СВЯЗИ С АВАРИЕЙ НА ЛИНИИ ВОДОПРОВОДА ПРОСИМ

НАПРАВИТЬ ВАШЕГО ПРЕДСТАВИТЕЛЯ ДЛЯ СОГЛОСОВАНИЯ

ЗЕМЛЯНЫХ РАБОТ ПО АДРЕСУ: г. Акрона, Школьной
перекресток, д. 2 (около контейнерной
площадки) 29.06.2020г. к 10 часам

ДЛЯ КОНТАКТА: НАЧАЛЬНИК, МАСТЕР УЧ.№

Петровиц

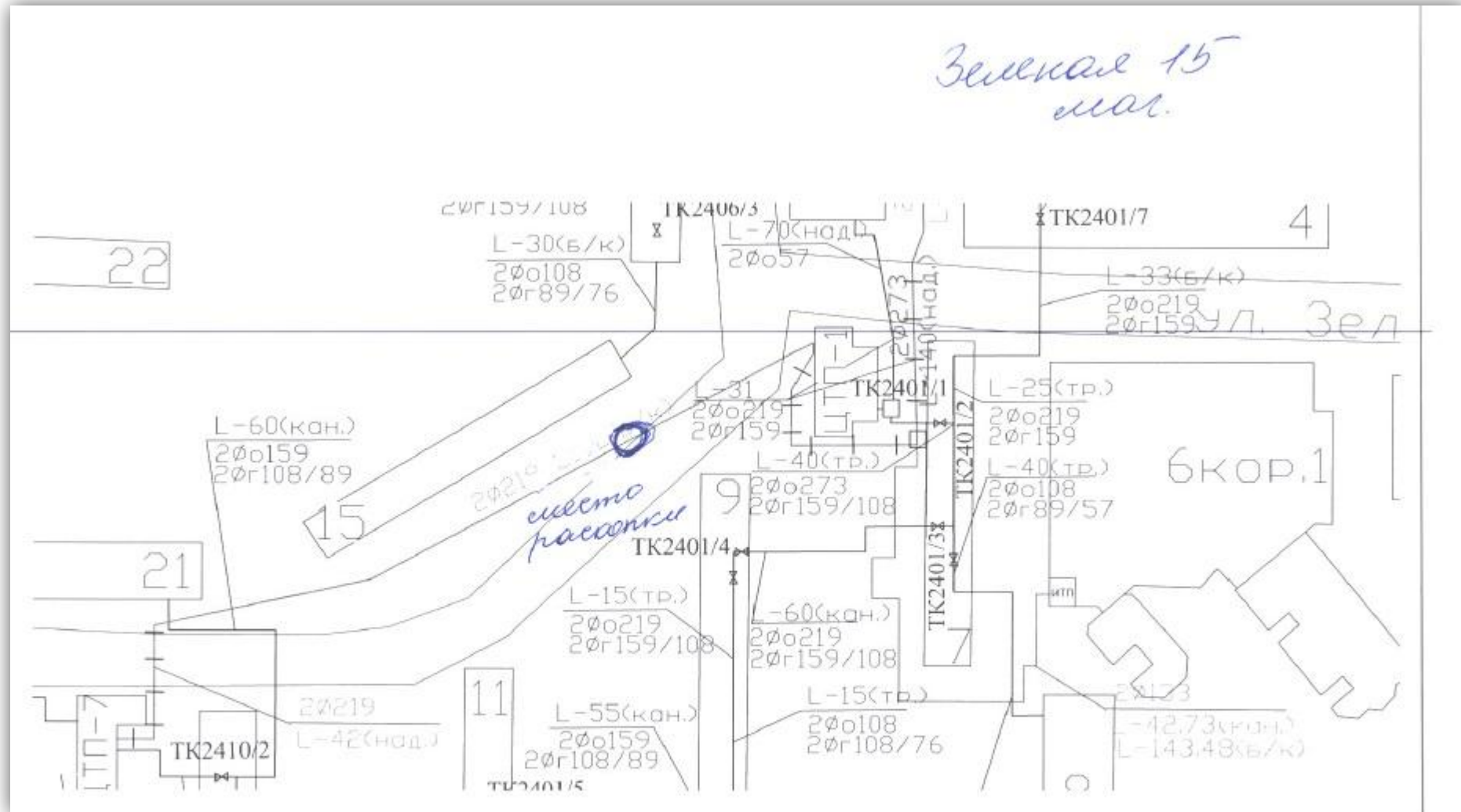
8-903-

ПОДПИСАЛ:
ГЛАВНЫЙ ИНЖЕНЕР

О.Н.

ПЕРЕДАЛ(А)
Тел. 22-3-

Схема при аварийно-восстановительных работах



Выбор необходимой подуслуги

Выберите необходимые параметры

1	Цель вашего обращения	Выдача ордеров на право производства земляных работ ^
2	Подходящий случай	
3	Категория заявителя	
4	Кто подает заявления	
5	Способ обращения	РПГУ v

Выдача ордеров на право производства земляных работ

Переоформление (продление) ордера на право производства земляных работ

Выдача ордера на право производства аварийно-восстановительных работ

Заккрытие ордера на право производства работ

Для выбора необходимой подуслуги – нажать стрелочку.

Выбор правильных полей при закрытии ордера в случае ремонта сетей

4. ЗАЯВЛЕНИЕ

5. ДОКУМЕНТЫ

6. ПРЕДПРОСМОТР

НОМЕР РАНЕЕ ВЫДАННОГО ОРДЕРА *

31-ЕС

ЦЕЛЬ ПОЛУЧЕНИЯ РАНЕЕ ВЫДАННОГО
ОРДЕРА *

Иной ордер

ОСНОВАНИЕ ДЛЯ ПРОВЕДЕНИЯ
ЗЕМЛЯНЫХ РАБОТ *

Капитальный, текущий ремонт зданий,
строений сооружений, сетей инженерно-
технического обеспечения, объектов
дорожного хозяйства, за исключением
текущего ремонта дорог и тротуаров без
изменения профиля и планировки дорог

НАИМЕНОВАНИЕ ОБЪЕКТА (РАБОТ) *

Водопровод

Например, Размещение вышки сотовой связи

СТОИТ ЛИ ЗЕМЕЛЬНЫЙ УЧАСТОК, НА
КОТОРОМ БУДЕТ ОБЪЕКТ, НА
КАДАСТРОВОМ УЧЕТЕ? *

☒ Да

☐ Нет

ИНФОРМАЦИЯ О ЗЕМЕЛЬНОМ (-ЫХ) УЧАСТКЕ (-АХ) *

№	Кадастровый номер земельного участка
1	50:20:0053505:05305

Добавить

Редактировать

Удалить

Выбор правильных полей при закрытии ордера в случае ремонта сетей

3. ЗАЯВИТЕЛЬ

4. ЗАЯВЛЕНИЕ

5. ДОКУМЕНТЫ

6. ПРЕДПРОСМОТР

Если требуется приложить несколько документов, вы можете собрать их в архив формата rar или zip и приложить архив к соответствующему документу.

ДОКУМЕНТ, УДОСТОВЕРЯЮЩИЙ ЛИЧНОСТЬ
ЗАЯВИТЕЛЯ *

Добавить файл

Необходимо приложить вторую, третью страницы паспорта и все страницы с отметками о регистрации по месту жительства

АКТ О ЗАВЕРШЕНИИ ЗЕМЛЯНЫХ РАБОТ,
ЗАСЫПКЕ ТРАНШЕИ И ВЫПОЛНЕННОМ
БЛАГОУСТРОЙСТВЕ ПОДТВЕРЖДАЮЩИЙ
ВОССТАНОВЛЕНИЕ ТЕРРИТОРИИ,
СОГЛАСОВАННЫЙ С ОРГАНИЗАЦИЯМИ,
ИНТЕРЕСЫ КОТОРЫХ БЫЛИ ЗАТРОНУТЫ
ПРИ ПРОВЕДЕНИИ РАБОТ *

Добавить файл

< Назад

Далее >

В случае выбора верных полей – номер регистрации
ИСОГД
не запрашивается

Добавление кадастрового номера участка

СТОИТ ЛИ ЗЕМЕЛЬНЫЙ УЧАСТОК, НА
КОТОРОМ ПРОВОДЯТСЯ ЗЕМЛЯНЫЕ РАБОТЫ,
НА КАДАСТРОВОМ УЧЕТЕ? *

☒ Да
☐ Нет

ИНФОРМАЦИЯ О ЗЕМЕЛЬНОМ (-ЫХ) УЧАСТКЕ (-АХ) *

№	Кадастровый номер земельного участка
Нет записей	

Добавить

Редактировать

Удалить

УСЛУГА:

Согласование установки
средства
размещения информации

В каких случаях нужна услуга?

- Согласование установки средства размещения информации на территории Московской области обязательно при производстве работ по установке любых без исключения средств размещения информации.
- Установка средства размещения информации на территории *Московской области* без согласования запрещается.

Какие документы нужны?

- **Заявление**, подписанное Заявителем;
- **Документ, удостоверяющий личность** Заявителя;
- **Дизайн-проект** (проектная документация) средства размещения информации оформленный
в соответствии с требованиями, изложенными в Приложении 13 и Приложении 14 к настоящему Административному регламенту;
- **Правоустанавливающие документы** на объекты недвижимости, права на которые не зарегистрированы в Едином государственном реестре недвижимости.

В случае обращения за получением Муниципальной услуги представителя Заявителя, уполномоченного на подачу документов и получение результата предоставления Муниципальной услуги, также необходимо предоставить:

- **Документ, удостоверяющий личность** представителя Заявителя;
- **Документ, подтверждающий полномочия** представителя Заявителя.

Требования к документам

Документ, удостоверяющий личность.

Паспорт должен быть оформлен в соответствии с Постановлением Правительства РФ от 8 июля 1997 г. № 828 «Об утверждении Положения о паспорте гражданина Российской Федерации, образца бланка и описания паспорта гражданина Российской Федерации».

Доверенность.

Доверенность должна быть оформлена в соответствии с требованиями законодательства и содержать следующие сведения:

- ФИО лица, выдавшего доверенность;
- ФИО лица, уполномоченного по доверенности;
- Данные документов, удостоверяющих личность этих лиц;
- Объем полномочий представителя, включающий право на подачу Заявления о предоставлении Муниципальной услуги;
- Дата выдачи доверенности;
- Подпись лица, выдавшего доверенность.

Доверенность должна быть нотариально заверена (для физических лиц), заверена печатью организации и подписью руководителя (для юридических лиц), заверена нотариально либо печатью индивидуального предпринимателя (для индивидуальных предпринимателей).

ДОВЕРЕННОСТЬ

Московская область, двадцать второе июля две тысячи двадцатого года

Общество с ограниченной ответственностью (ИНН _____ ОГРН _____)
место нахождения: 140002, Московская область, город Люберцы,
помещение IX), в лице Генерального Директора, действующего на
основание Устава, настоящей доверенностью уполномочивает:

о-нием _____ паспорт серия № _____ выдан _____
Москвa, ул. _____ ОУФМС России по гор. Москве в ЮВАО, зарегистрированную по адресу:

Осуществлять любые действия от имени Общества, направленные на получение разрешения на установку и эксплуатацию рекламных конструкций или согласования на установку и эксплуатацию информационных конструкций на территории Московской области, включая, но не ограничиваясь этим, предоставлять, отправлять, получать документы, необходимые для получения разрешения и согласования, в Администрациях и Многофункциональных центрах Московской области, кроме того, Общество доверяет Поверенному получать результат оказания услуги по выдаче разрешений и согласований, а также совершать иные действия, необходимые для исполнения данного поручения.

Настоящая доверенность выдана сроком на 3 (три) месяца без права передоверия другим лицам.

ООО « _____ »
(Генеральный директор) _____ удостоверяю.



Требования к документам

Правоустанавливающие документы на объект недвижимости.

Свидетельство о подтверждении прав, либо договора аренды здания, строения, сооружения, помещения в нем и (или) земельного участка, оформленные в соответствии с

требованиями, установленными Гражданским кодексом Российской Федерации.

Дизайн-проект средства размещения информации.

Состоит из:

- пояснительная записка;
- графические материалы;
- документы о регистрации товарного знака (в случае, если таковые документы имеются);
- техническая документация.

Пояснительная записка

Адрес здания (строения, сооружения): Российская Федерация, Московская область, городской округ Шаховская, ул. Новая, д. 5, корп.1 (ТЦ «Волна»)

Основные особенности и характеристики: помещение расположено на первом этаже двухэтажного здания, назначение – нежилое, общая площадь – 100 кв.м.

Характеристика (описание) средства размещения информации: информационная конструкция представляет собой настенную конструкцию – объемные и отдельно стоящие буквы и знаки без подложки.

Объемные световые буквы представляют собой декоративные световые короба, изготовленные методом склейки из сочетания полимерных материалов (подложка – ПВХ 5мм, боковая стенка – ПВХ 3мм, лицевая поверхность – акриловое стекло 3 мм). Глубина объемных букв 50 мм. Внутренняя подсветка – светодиодные модули.

Буквы крепятся на каркас при помощи самонарезающихся винтов из профилированных сварных труб 25×25×2 мм.


Общие габаритные размеры: 3000×500×50мм.

2



3


Фотофиксация места установки



Фотофиксация выполняется на момент подачи заявки на получение разрешения на установку средства размещения информации и должна отчетливо демонстрировать (максимально фронтально/ортогонально) фрагмент фасада здания, строения, сооружения с входной группой, в пределах которой предполагается установка информационной конструкции.

4

Чертеж средства размещения информации



С типовым дизайн-проектом можно ознакомиться на портале в разделе «База знаний».



Требования к внешнему виду средства размещения информации

- Текстовая часть информации выполняется на русском языке.
- С текстом на иных языках на средствах размещения информации, в том числе в форме настенных конструкций, состоящих из отдельных объемных символов, допускается размещение элементов фирменного стиля, зарегистрированных в установленном порядке на территории Российской Федерации.





В случае размещения стелы на землях муниципальной, региональной или федеральной собственности согласование установки таких конструкций возможно при наличии согласия правообладателя.





Информация

Реклама

Запрещается:

- установка настенных информационных конструкций в два ряда (одна над другой);
- установка консольных информационных конструкций (панель-кронштейнов) рядом с балконами, одна над другой;
- создание средств размещения информации путем непосредственного нанесения на поверхность фасада декоративно-художественного и (или) текстового изображения (методом покраски, наклейки и иными методами);
- установка средств размещения информации в форме демонстрации постеров на динамических системах смены изображений (роллерные системы, системы поворотных панелей - призматроны и др.) или изображения, демонстрируемого на электронных носителях (экраны, бегущая строка и т.д.), за исключением конструкций, размещаемых в витрине;
- изготовление средств размещения информации с использованием картона, бумаги, ткани, баннерной ткани или сетки (за исключением афиш), в форме транспаранта;
- размещение средств размещения информации с использованием мигающих (мерцающих), сменяющихся элементов, за исключением элементов оформления витрин;



Пример заполнения электронной формы заявления

- Выбираете необходимый **тип** предполагаемый к установке средства размещения информации (Приложение 13 административного регламента);
- Указываются **точные габариты** конструкции (**х**м);
- Указать **текст** идентичный наименованию информационной конструкции;
- Указываем **адрес**, где будет размещена конструкция.

Согласование установки средства размещения информации на территории Московской области

ЗАПОЛНЕНО НА 67%

1. СОГЛАСИЕ

2. ПРЕДСТАВИТЕЛЬ

3. ЗАЯВИТЕЛЬ

4. **ЗАЯВЛЕНИЕ**

5. ДОКУМЕНТЫ

6. ПРЕДПРОСМОТР

СВЕДЕНИЯ О СРЕДСТВЕ РАЗМЕЩЕНИЯ ИНФОРМАЦИИ

ТИП СРЕДСТВА РАЗМЕЩЕНИЯ ИНФОРМАЦИИ * Выберите

ВНЕШНИЕ ГАБАРИТЫ * Не заполнено

ТЕКСТ *

Нажмите, чтобы ввести данные...

АДРЕС ЗДАНИЯ, СТРОЕНИЯ, СООРУЖЕНИЯ *

Нажмите, чтобы ввести данные...

КОНСТРУКЦИЯ УСТАНОВЛЕНА НА ЗЕМЕЛЬНОМ УЧАСТКЕ? * да

КАДАСТРОВЫЙ НОМЕР ЗЕМЕЛЬНОГО УЧАСТКА * Не заполнено

СВЕДЕНИЯ О ЗАКЛЮЧЕНИЯХ УПОЛНОМОЧЕННЫХ ОРГАНОВ

< Назад

Далее >

Пример заполнения электронной формы заявления

1. СОГЛАСИЕ

2. ПРЕДСТАВИТЕЛЬ

3. ЗАЯВИТЕЛЬ

4. ЗАЯВЛЕНИЕ

5. ДОКУМЕНТЫ

6. ПРЕДПРОСМОТР

СВЕДЕНИЯ О СРЕДСТВЕ РАЗМЕЩЕНИЯ ИНФОРМАЦИИ

заполнено

ТИП СРЕДСТВА РАЗМЕЩЕНИЯ ИНФОРМАЦИИ *

Настенная конструкция

НАСТЕННАЯ КОНСТРУКЦИЯ *

Объемные и отдельно стоящие буквы и знаки без подложки

ВНЕШНИЕ ГАБАРИТЫ *

3x0,5м

ТЕКСТ *

Продукты

АДРЕС ЗДАНИЯ, СТРОЕНИЯ, СООРУЖЕНИЯ *

Российская Федерация Московская обл. Красногорский р-н г. Красногорск ул. Крайняя 38 1 6

КОНСТРУКЦИЯ УСТАНОВЛЕНА НА ЗЕМЕЛЬНОМ УЧАСТКЕ? *

нет

СВЕДЕНИЯ О ЗАКЛЮЧЕНИЯХ УПОЛНОМОЧЕННЫХ ОРГАНОВ

< Назад

Далее >

1. СОГЛАСИЕ

2. ПРЕДСТАВИТЕЛЬ

3. ЗАЯВИТЕЛЬ

4. ЗАЯВЛЕНИЕ

5. ДОКУМЕНТЫ

6. ПРЕДПРОСМОТР

В случае необходимости Вы можете [скачать](#) заполненное заявление.

В случае необходимости прикрепления нескольких документов, Вам потребуется собрать их в архив и прикрепить к соответствующему документу. [Инструкция по архивации.](#)

ДОКУМЕНТ, УДОСТОВЕРЯЮЩИЙ ЛИЧНОСТЬ ЗАЯВИТЕЛЯ *

Паспорт.pdf
0.06МБ

Файл загружен!

КОПИЯ ДОКУМЕНТА, ПОДТВЕРЖДАЮЩЕГО ПРАВО СОБСТВЕННОСТИ ИЛИ ИНОЕ ПРЕДУСМОТРЕННОЕ ЗАКОНОМ ОСНОВАНИЕ НА ЗДАНИЕ, ПОМЕЩЕНИЕ ИЛИ ЗЕМЕЛЬНЫЙ УЧАСТОК *

договор аренды (1)...
0.06МБ

Файл загружен!

ДИЗАЙН-ПРОЕКТ СРЕДСТВА РАЗМЕЩЕНИЯ ИНФОРМАЦИИ *

дизайн-проект.pdf
0.06МБ

Файл загружен!

Убедитесь, что Ваш дизайн-проект установки средства размещения информации соответствует требованиям, установленным административным регламентом предоставления муниципальной услуги, утвержденным на территории выбранного муниципального образования. С регламентом Вы можете ознакомиться в разделе «База знаний»*.

НАЛИЧИЕ СВИДЕТЕЛЬСТВА О РЕГИСТРАЦИИ ТОВАРНОГО ЗНАКА, ИНЫХ ЗНАКОВ ИНДИВИДУАЛИЗАЦИИ *

нет

ДОПОЛНИТЕЛЬНЫЙ ДОКУМЕНТ

ЕГРН.pdf
0.06МБ

Файл загружен!

< Назад

Далее >

- ❑ Срок предоставления муниципальной услуги составляет не более 15 (пятнадцати) рабочих дней с даты регистрации Заявления в Администрации.
- ❑ Муниципальная услуга предоставляется бесплатно.
- ❑ В случае возникновения технических вопросов, связанных с работой портала государственных и муниципальных услуг, рекомендуем обратиться в службу технической поддержки пользователей сайта РПГУ по контактному номеру телефона 8 (800) 550-50-30.

УСЛУГА:

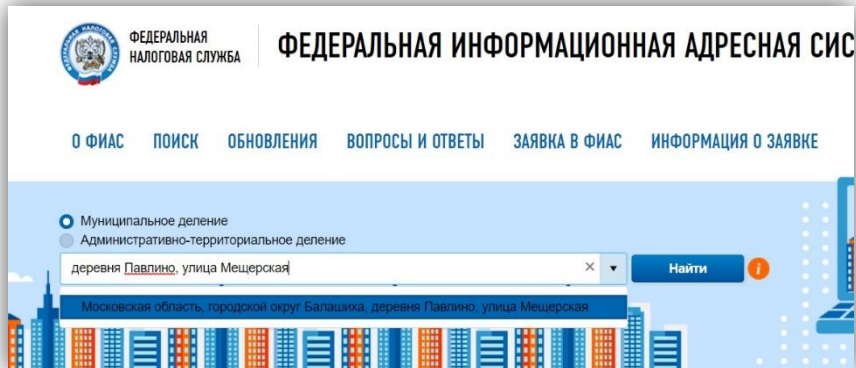
**Присвоение объекту адресации
адреса и аннулирование такого
адреса**

Что подразумевает под собой услуга и наиболее частый вопрос перед её получением

- Присвоение адреса представляет собой получение объектом недвижимости **актуального** адреса на основании решения органа местного самоуправления с последующим внесением в государственный адресный реестр (ГАР).
- Адрес объекта содержится в едином государственном реестре недвижимости (ЕГРН), нужно ли подавать заявление на присвоение адреса?
- *Адрес в ЕГРН является дополнительной характеристикой, вносимой в систему на основании правоустанавливающих и технических документов. Актуальный адрес содержится только в ГАР.*

Проверка адреса в ГАР

1. Необходимо воспользоваться федеральной информационной адресной системой по ссылке <https://fias.nalog.ru/>.
2. В поисковой строке ввести адрес до номерной части земельного участка или здания.
3. Выбрать необходимый элемент из выпадающего списка.
4. Посмотреть информацию о земельных участках или зданиях, сведения о которых содержатся



В каких случаях нужна услуга?

- Присвоение объекту адресации адреса необходимо для оформления регистрации по месту жительства, изменению адреса в ЕГРН, получение лицензий, проведения сделок с имуществом через нотариуса, подключения газа.
- Аннулирование объекту адресации адреса происходит при прекращении существования объекта, получении нового адреса.
ВАЖНО! Аннулирование адреса происходит только при наличии сведений в государственном адресном реестре.

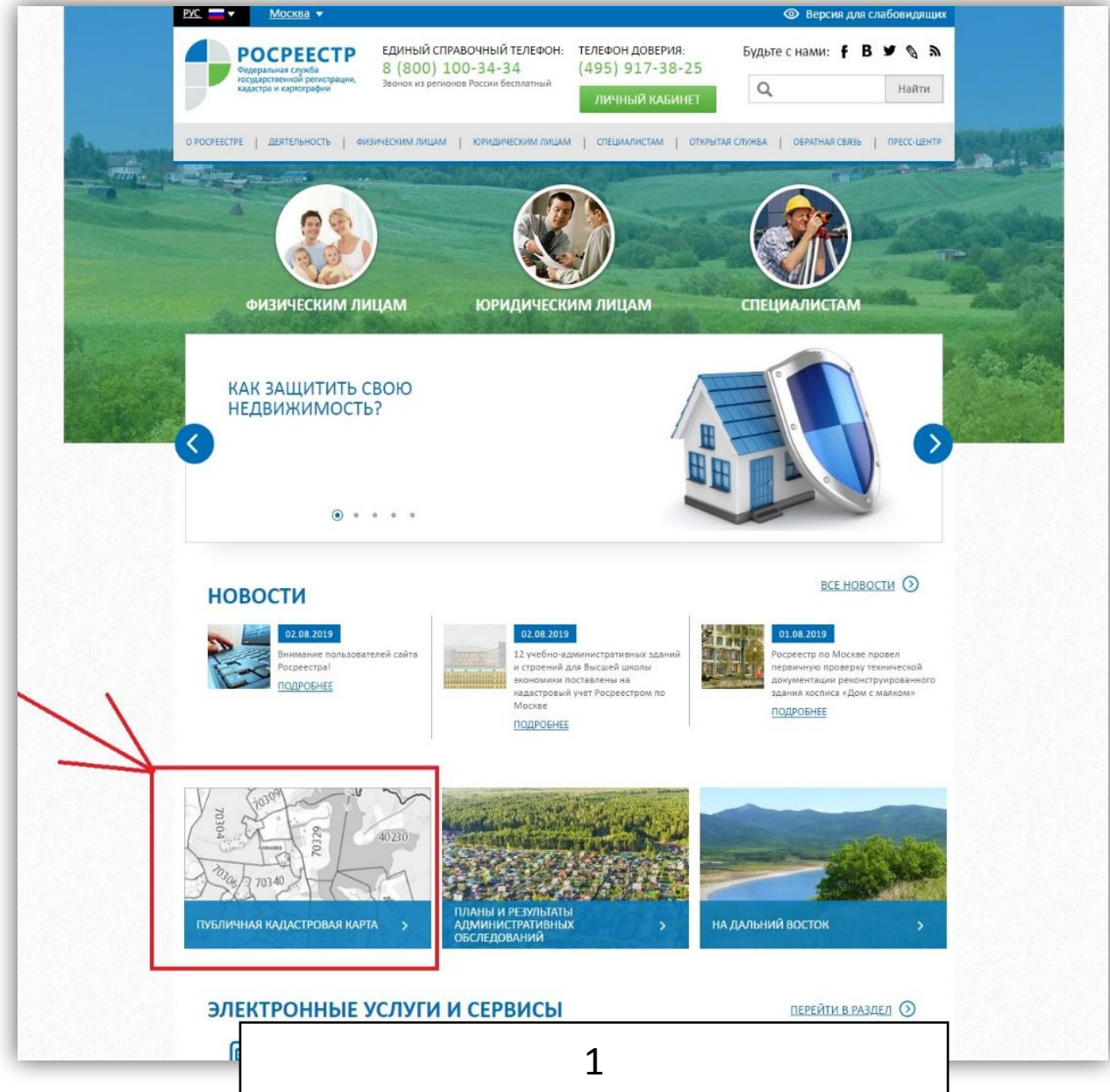
Какие документы нужны?

- **Заявление**, подписанное Заявителем (при входе в личный кабинет на региональный портал государственных и муниципальных услуг Московской области документ считается подписанным простой электронной подписью);
- **Документ, удостоверяющий личность** Заявителя;
- **Правоустанавливающие документы** на объекты недвижимости, права на которые не зарегистрированы в Едином государственном реестре недвижимости;
- **Технический план здания** в случае присвоения адреса перед постановкой на государственный кадастровый учёт (ГКУ);
- **Межевой план земельного участка** в случае присвоения адреса перед постановкой на государственный кадастровый учёт (ГКУ);
- **Договор аренды на объект адресации**, который не подлежит и(или) не зарегистрирован в Управлении Федеральной службы Государственной регистрации, кадастра и картографии.

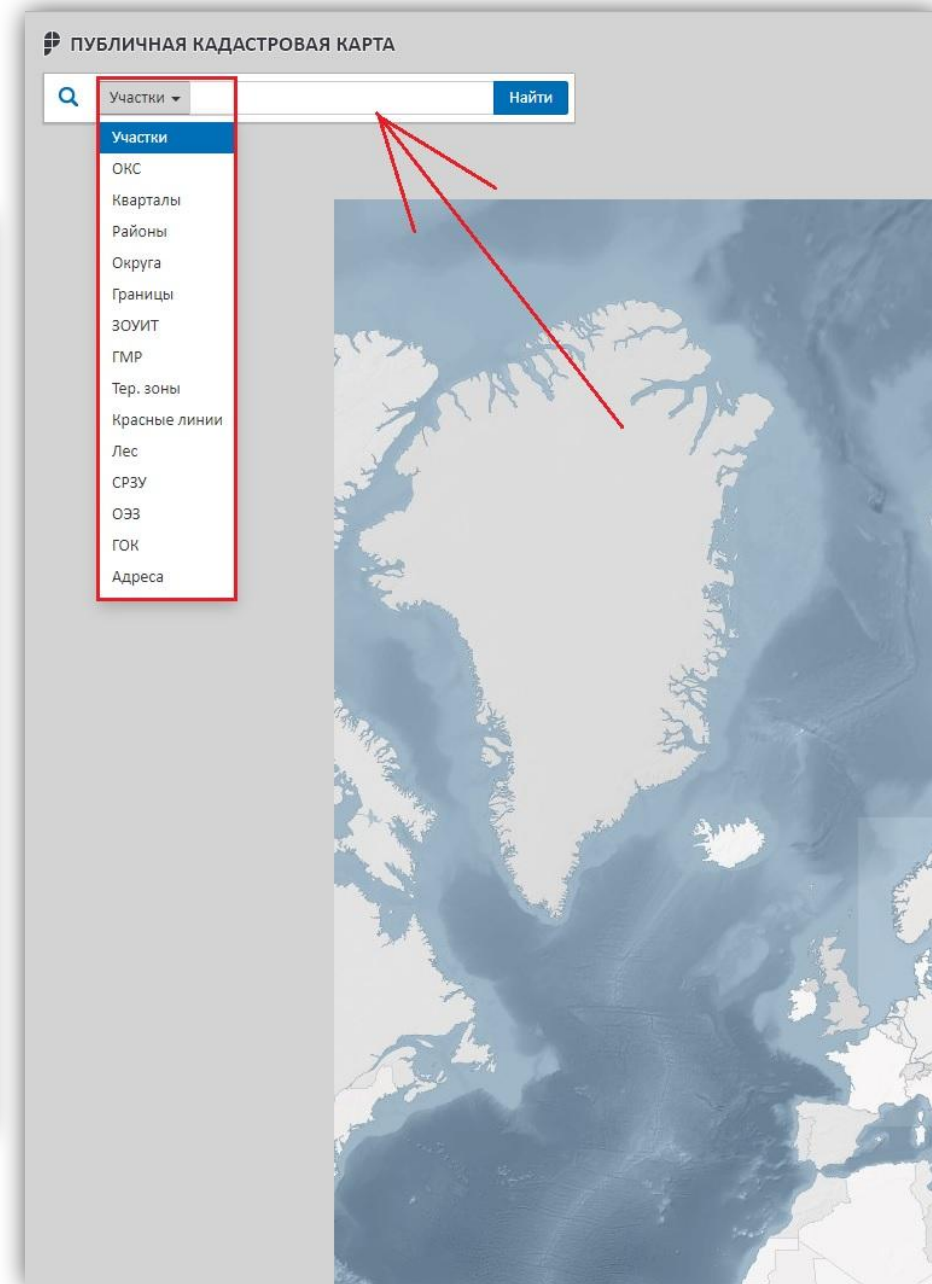
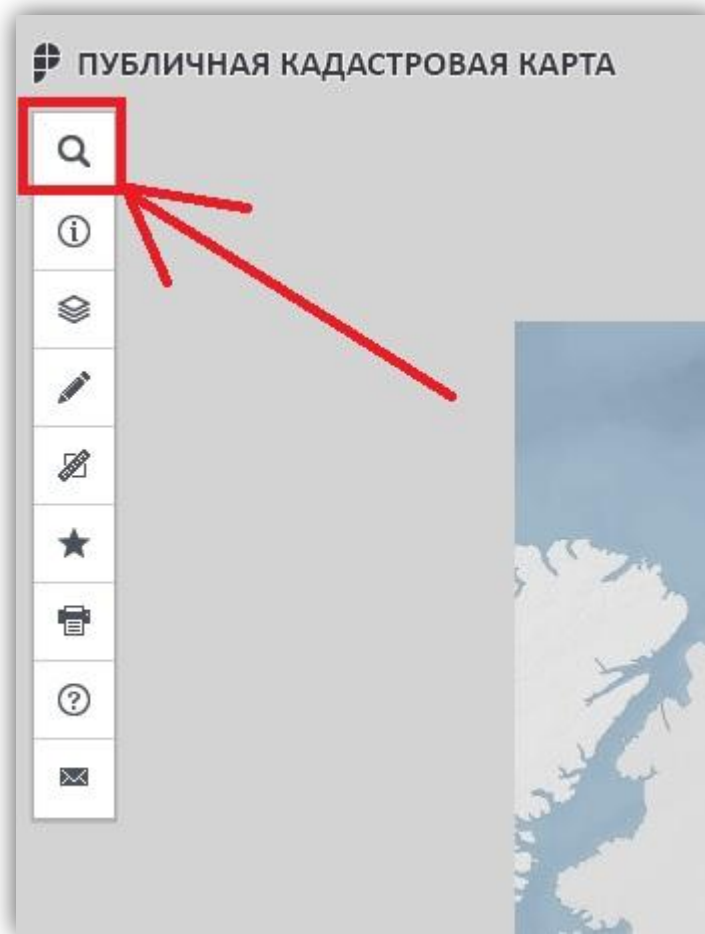
В случае обращения за получением Муниципальной услуги представителя Заявителя, уполномоченного на подачу документов и получение результата предоставления

Как получить адрес, если границы объекта не установлены?

- Самой частой **причиной отказа** при оказании услуги является **отсутствие у объекта границ**, установленных в соответствии с законодательством. Отсутствие установленных границ не позволяет органам местного самоуправления идентифицировать объект на местности.
- Решение:** проверить наличие границ Вы сможете, воспользовавшись сервисом публичной кадастровой карты на сайте Росреестра rosreestr.ru/site/ (1).



Далее необходимо выбрать тип объекта из всплывающего списка (например «Участки»), нажав кнопку поиска в левом верхнем углу экрана.



Затем укажите свой кадастровый номер в поисковой строке и нажмите «Найти», если появляется подобная визуализация с выделением жёлтой площади, значит Ваш объект имеет границы.

ПУБЛИЧНАЯ КАДАСТРОВАЯ КАРТА

Участки 50:05:0060336:001 Найти

Земельные участки¹

1. 50:05:0060336:1
обл. Московская, р-н Сергиево-Посадский, с/о Тураковский, п/ст "Вихрево"
[План ЗУ](#) → [План КК](#) → [Поиск в границах объекта](#) →

Информация	Услуги
Тип:	Земельный участок
Кад. номер:	50:05:0060336:1
Кад. квартал:	50:05:0060336
Статус:	Ранее учтенный
Адрес:	обл. Московская, р-н Сергиево-Посадский, с/о Тураковский, п/ст "Вихрево"
Категория земель:	Земли промышленности, энергетики, транспорта, связи, радиовещания, телевидения, информатики, земли для обеспечения космической деятельности, земли обороны, безопасности и земли иного специального назначения
Форма собственности:	Частная собственность
Кадастровая стоимость:	4 280 340,00 руб.
Уточненная площадь:	6 000 кв. м
Разрешенное использование:	-
по документу:	Для эксплуатации производственной базы
Кадастровый инженер:	ООО "Геосервис"
Дата постановки на учет:	04.12.2002
Дата изменения сведений в ГКН:	15.01.2019
Дата выгрузки сведений из ГКН:	15.01.2019

24

2

1

79128

0060415

0060336

5

50

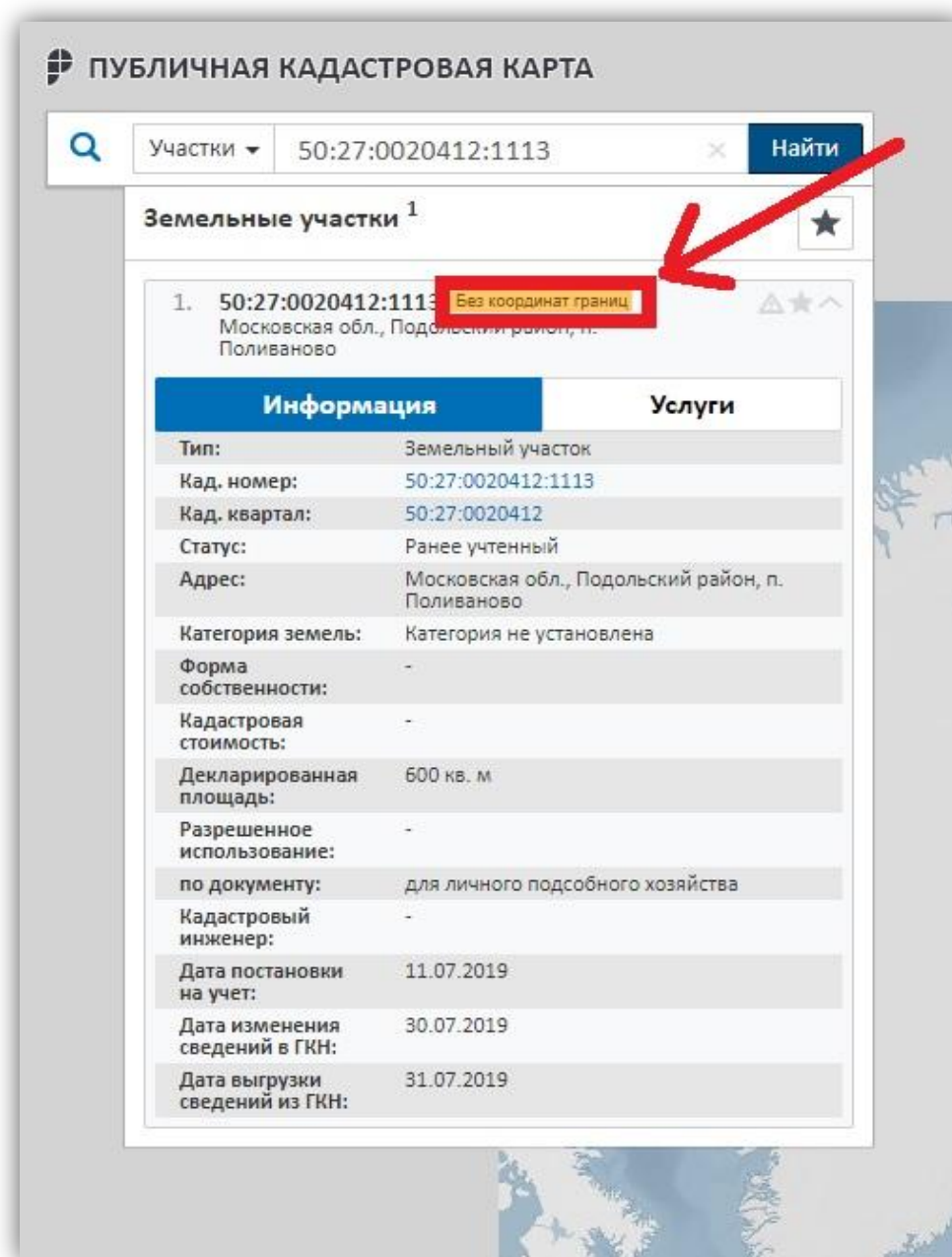
77471

В случае отсутствия границ у объекта, Ваша визуализация будет выглядеть как показано на рисунке.

Не будет площади, выделенной жёлтым, и рядом с кадастровым номером появится надпись «Без координат границ».

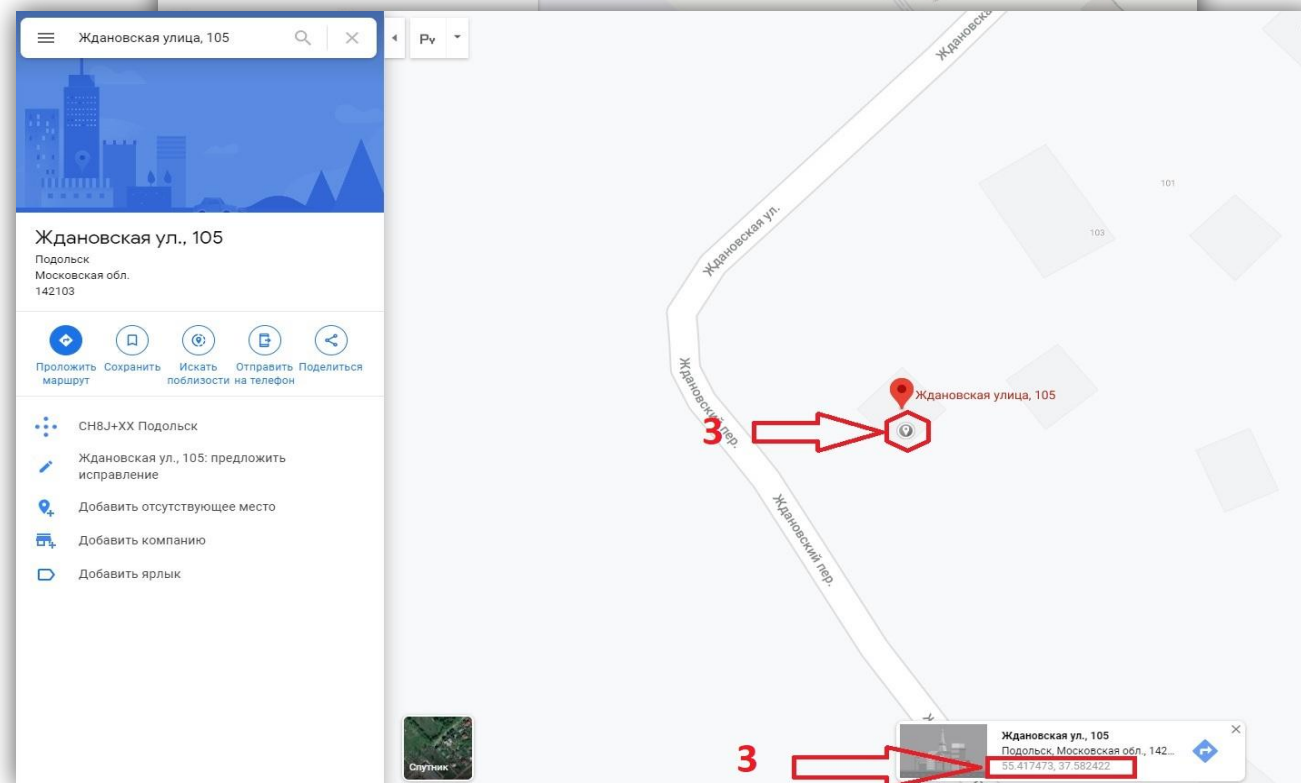
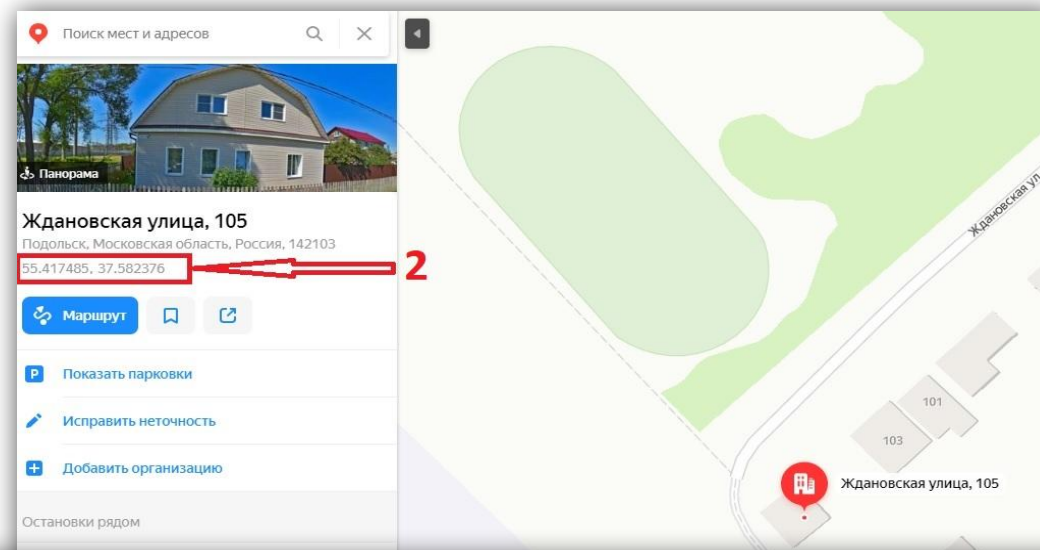
Для установления координат границ воспользуйтесь памяткой «Установление границ земельных участков», расположенной в Базе знаний.

Однако для получения услуги достаточно в поле «Примечание» указать координаты объекта, полученные из сервисов Google или Яндекс карты.



При поиске на Яндекс картах координаты отображаются сразу при поиске объекта по адресу (2).

При использовании Google карт необходимо дополнительно поставить точку на объект, кликнув по нему (3).



Пример заполнения электронной формы заявления с неустановленными координатами границ

1. СОГЛАСИЕ

2. ПРЕДСТАВИТЕЛЬ

3. ЗАЯВИТЕЛЬ

4. ЗАЯВЛЕНИЕ

5. ДОКУМЕНТЫ

6. ПРЕДПРОСМОТР

СВЕДЕНИЯ ОБ ОБЪЕКТЕ АДРЕСАЦИИ ЗАПОЛНЕНО

ВИД ПРАВА НА ОБЪЕКТ АДРЕСАЦИИ *

Право собственности

ВИД ОБЪЕКТА АДРЕСАЦИИ *

☐ Здание

☒ Земельный участок

☐ Объект незавершенного строительства

☐ Помещение

☐ Сооружение

ПРИМЕЧАНИЕ

Координаты объекта по Яндекс картам
55.417473,
37.582422

СВЕДЕНИЯ О ПРАВАХ НА ОБЪЕКТ АДРЕСАЦИИ ОТСУТСТВУЮТ В ЕГРН ПО ПРИЧИНЕ ОФОРМЛЕНИЯ ПРАВ ДО 1998 ГОДА *

нет

УСЛУГА:

**Согласование переустройства
и (или) перепланировки
жилого помещения**

В каких случаях нужна услуга?

- Согласование переустройства и (или) перепланировки жилого помещения обязательно при любых изменениях в планировке квартиры.
- Незаконная перепланировка влечет за собой штрафы, суд, проблемы при приватизации и продаже квартиры.

Какие документы нужны?

Документы, необходимые для получения **решения о согласовании (1 этап)**:

- **Заявление**, подписанное Заявителем;
- **Документ, удостоверяющий личность** Заявителя;
- **Проект переустройства и перепланировки** подготовленный и оформленный в соответствии с требованиями, установленными Приложением 9 к настоящему Административному регламенту;
- **Технический паспорт** жилого помещения, при его отсутствии в БТИ;
- **Правоустанавливающие документы** на переустраиваемое и перепланируемое жилое помещение, если права не зарегистрированы в Едином государственном реестре недвижимости.

В случае обращения за получением Государственной услуги представителя Заявителя, уполномоченного на подачу документов и получение результата предоставления Государственной услуги, также необходимо предоставить:

- **Документ, удостоверяющий личность** представителя Заявителя;

Какие документы нужны?

Документы, необходимые для получения **акта о завершении (2 этап)**:

- **Уведомление**, подписанное Заявителем;
- **Документ, удостоверяющий личность** Заявителя;
- **Журнал производства работ** (предоставляется при осмотре помещения);
- **Акты скрытых работ**, если данные работы проводились (предоставляется при осмотре помещения).

В случае обращения за получением Государственной услуги представителя Заявителя, уполномоченного на подачу документов и получение результата предоставления Государственной услуги, также необходимо предоставить:

- **Документ, удостоверяющий личность** представителя Заявителя;
- **Документ, подтверждающий полномочия** представителя Заявителя.

Требования к документам

Документ, удостоверяющий личность.

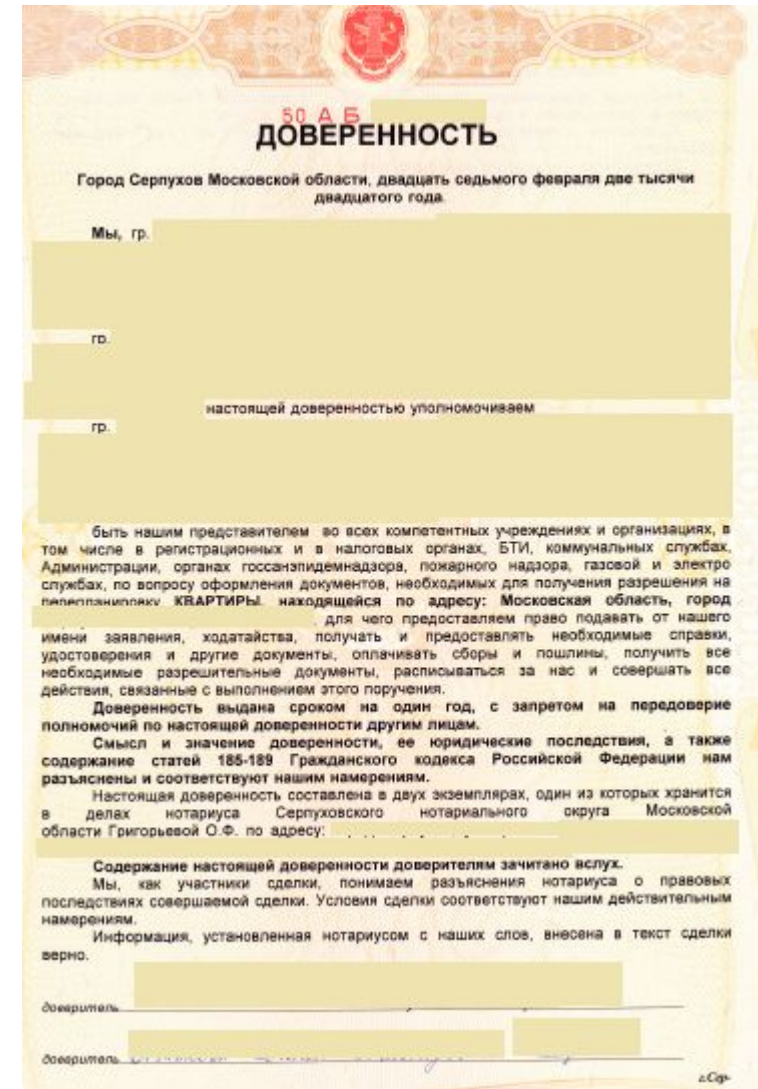
Паспорт должен быть оформлен в соответствии с Постановлением Правительства РФ от 8 июля 1997 г. № 828 «Об утверждении Положения о паспорте гражданина Российской Федерации, образца бланка и описания паспорта гражданина Российской Федерации».

Доверенность.

Доверенность должна быть оформлена в соответствии с требованиями законодательства и содержать следующие сведения:

- ФИО лица, выдавшего доверенность;
- ФИО лица, уполномоченного по доверенности;
- Данные документов, удостоверяющих личность этих лиц;
- Объем полномочий представителя, включающий право на подачу Заявления о предоставлении Муниципальной услуги;
- Дата выдачи доверенности;
- Подпись лица, выдавшего доверенность.

Доверенность должна быть заверена печатью организации и подписью руководителя (для юридических лиц), заверена нотариально либо печатью индивидуального предпринимателя (для индивидуальных предпринимателей).



Требования к документам

Правоустанавливающие документы на жилое помещение.

Свидетельство о подтверждении прав, либо договора купли-продажи, договор социального найма жилого помещения, свидетельство (акт) о приватизации, свидетельство о праве на наследство.

Проект переустройства и перепланировки жилого помещения.

Проект разрабатывается проектными организациями или индивидуальными предпринимателями, имеющими СРО.

Проект состоит из:

- пояснительная записка;
- исходные материалы БТИ;
- графические материалы (планы до, после перепланировки; планы демонтажа/монтажа стен и оборудования; места и габариты проемов; места размещения инженерного оборудования);
- решения по размещению и функционированию внутренних инженерных систем и оборудования (при необходимости);
- чертежи узлов, деталей, конструктивные решения и расчеты (при необходимости);
- рабочие чертежи на производство строительных и монтажных работ (при необходимости);
- техническое заключение о состоянии конструкций зданий (если затрагиваются несущие конструкции здания);
- при затрагивании общего имущества многоквартирного дома: поэтажный план с указанием общего имущества

С типовым проектом переустройства и перепланировки можно
и протокол согласия собственников ознакомиться на портале в разделе «База знаний».

Пример заполнения электронной формы заявления

Для получения решения о согласовании (1 этап):

- Выбирать необходимый **вид** согласования;
- Указать **точный адрес** жилого помещения;
- Указать **основание права** на жилое помещение;
- Указать **наличие сведений в Росреестре**.

*Далее заполнить сведения
о производимых работах.*

The screenshot shows a web interface for the 'Согласование переустройства и (или) перепланировки жилого помещения' (Agreement of restructuring and/or re-planning of a residential premises). The progress bar at the top right indicates 'ЗАПОЛНЕНО НА 36%' (Filled 36%). The left sidebar contains a list of steps: 1. СОГЛАСИЕ, 2. ПРЕДСТАВИТЕЛЬ, 3. ЗАЯВИТЕЛЬ, 4. ЗАЯВЛЕНИЕ (highlighted in red), 5. ДОКУМЕНТЫ, and 6. ПРЕДПРОСМОТР. The main content area is titled 'СВЕДЕНИЯ О ЖИЛОМ ПОМЕЩЕНИИ' (Information about the residential premises) and is marked as 'не заполнено' (not filled). It contains several fields: 'ПРОШУ РАЗРЕШИТЬ' (I request to allow) with a dropdown menu, a checkbox for 'Жилое помещение является объектом культурного значения' (The residential premises are an object of cultural significance), 'МЕСТО НАХОЖДЕНИЯ ЖИЛОГО ПОМЕЩЕНИЯ' (Location of the residential premises) with a text input field, 'ОСНОВАНИЕ ПРАВА НА ЖИЛОЕ ПОМЕЩЕНИЕ' (Basis of the right to the residential premises) with a dropdown menu, and 'ПРАВА ЗАРЕГИСТРИРОВАНЫ ДО 29.01.1998 (ВСТУПЛЕНИЕ В СИЛУ ФЗ ОТ 21.07.1997 N 122-ФЗ)' (Rights registered before 29.01.1998 (Entry into force of the Federal Law of 21.07.1997 N 122-FZ)) with a dropdown menu. At the bottom, there is a section for 'СВЕДЕНИЯ О ПРОИЗВОДИМЫХ РАБОТАХ' (Information about the work being carried out), also marked as 'не заполнено'. Navigation buttons 'Назад' (Back) and 'Далее' (Next) are located at the bottom right.

Пример заполнения электронной формы заявления

- Указать **срок** производства ремонтно-строительных работ:
 - дата начала ремонтно-строительных работ;
 - дата окончания ремонтно-строительных работ;
- Указать **режим** (время) производства ремонтно-строительных работ в будни;
- Указать **режим** (время) производства ремонтно-строительных работ в выходные дни.

СВЕДЕНИЯ О ПРОИЗВОДИМЫХ РАБОТАХ

СРОК ПРОИЗВОДСТВА РЕМОНТНО-СТРОИТЕЛЬНЫХ РАБОТ НЕ ЗАПОЛНЕНО

ДАТА С КОТОРОЙ БУДУТ ПРОИЗВОДИТЬСЯ РЕМОНТНО-СТРОИТЕЛЬНЫЕ РАБОТЫ *
Дата с которой будут производиться ремонтно-строительные работы не может быть меньше текущей даты

ДАТА ОКОНЧАНИЯ РЕМОНТНО-СТРОИТЕЛЬНЫХ РАБОТ *

РЕЖИМ ПРОИЗВОДСТВА РЕМОНТНО-СТРОИТЕЛЬНЫХ РАБОТ В БУДНИЕ ДНИ НЕ ЗАПОЛНЕНО

с *
часов

по *
часов

РЕЖИМ ПРОИЗВОДСТВА РЕМОНТНО-СТРОИТЕЛЬНЫХ РАБОТ В ВЫХОДНЫЕ ДНИ НЕ ЗАПОЛНЕНО

с *
часов

по *
часов

☐ Ремонтно-строительные работы выходные дни проводятся не будут

ОБЯЗУЮСЬ НЕ ЗАПОЛНЕНО

< Назад Далее >

Пример заполнения электронной формы заявления

Для получения решения о согласовании (1
этап)

Согласование переустройства и (или) перепланировки
жилого помещения

ЗАПОЛНЕНО НА 50%

1. СОГЛАСИЕ

2. ПРЕДСТАВИТЕЛЬ

3. ЗАЯВИТЕЛЬ

4. ЗАЯВЛЕНИЕ

5. ДОКУМЕНТЫ

6. ПРЕДПРОСМОТР

СВЕДЕНИЯ О ЖИЛОМ ПОМЕЩЕНИИ

ЗАПОЛНЕНО

ПРОШУ РАЗРЕШИТЬ *
переустройство и перепланировку

☐ Жилое помещения является объектом культурного значения

МЕСТО НАХОЖДЕНИЯ ЖИЛОГО ПОМЕЩЕНИЯ *
111111, Российская Федерация, Московская обл., Дмитровский, г. Дмитров (Ул. Ленина, д. 6, кв. 8)

ОСНОВАНИЕ ПРАВА НА ЖИЛОЕ ПОМЕЩЕНИЕ *
право собственности

СОБСТВЕННИКИ ПОМЕЩЕНИЯ

№	ФИО собственника
1	Иванов Иван Иванович

Добавить

Редактировать

Удалить

ВСЕ ЛИ СОБСТВЕННИКИ САМИ ПОДПИСЫВАЮТ ЗАЯВЛЕНИЕ? *
Да

ПРАВА ЗАРЕГИСТРИРОВАНЫ ДО 29.01.1998 (ВСТУПЛЕНИЕ В СИЛУ ФЗ ОТ 21.07.1997 N 122-ФЗ) *
После

СВЕДЕНИЯ О ПРОИЗВОДИМЫХ РАБОТАХ

СРОК ПРОИЗВОДСТВА РЕМОНТНО-СТРОИТЕЛЬНЫХ РАБОТ

ЗАПОЛНЕНО

ДАТА С КОТОРОЙ БУДУТ ПРОИЗВОДИТЬСЯ РЕМОНТНО-СТРОИТЕЛЬНЫЕ РАБОТЫ *
20.08.2020
Дата с которой будут производиться ремонтно-строительные работы не может быть меньше текущей даты

ДАТА ОКОНЧАНИЯ РЕМОНТНО-СТРОИТЕЛЬНЫХ РАБОТ *
01.10.2020

РЕЖИМ ПРОИЗВОДСТВА РЕМОНТНО-СТРОИТЕЛЬНЫХ РАБОТ В БУДНИЕ ДНИ

ЗАПОЛНЕНО

с *
10.00.
часов

по *
18.00.
часов

РЕЖИМ ПРОИЗВОДСТВА РЕМОНТНО-СТРОИТЕЛЬНЫХ РАБОТ В ВЫХОДНЫЕ ДНИ

ЗАПОЛНЕНО

с *
10.00.
часов

по *
17.00.
часов

☐ Ремонтно-строительные работы выходные дни проводиться не будут

ОБЯЗУЮСЬ

ЗАПОЛНЕНО

☒ осуществлять ремонтно-строительные работы в соответствии с проектом (проектной документацией) *

☒ обеспечить свободный доступ к месту проведения ремонтно-строительных работ должностных лиц органа местного самоуправления муниципального образования либо уполномоченного им органа для проверки хода работ *

☒ осуществлять работы в установленные сроки и с соблюдением согласованного режима проведения работ *

< Назад

Далее >

Пример заполнения электронной формы заявления

Для получения решения о согласовании (1
этап)

Согласование переустройства и (или) перепланировки
жилого помещения

ЗАПОЛНЕНО НА 100%

1. СОГЛАСИЕ

2. ПРЕДСТАВИТЕЛЬ

3. ЗАЯВИТЕЛЬ

4. ЗАЯВЛЕНИЕ

5. ДОКУМЕНТЫ

6. ПРЕДПРОСМОТР

В случае необходимости Вы можете [скачать](#) заполненное заявление.

В случае необходимости прикрепления нескольких документов, Вам потребуется собрать их в архив и прикрепить к соответствующему документу. [Инструкция по загрузке.](#)

ЗАЯВЛЕНИЕ

заявление.pdf
0.01 МБ

Файл загружен

ДОКУМЕНТ, УДОСТОВЕРЯЮЩИЙ ЛИЧНОСТЬ
ЗАЯВИТЕЛЯ *

паспорт.pdf
0.01 МБ

Файл загружен

Необходимо приложить вклеенные страницы паспорта и все страницы с отметками о регистрации по месту жительства

ПРОЕКТ ПЕРЕУСТРОЙСТВА И (ИЛИ)
ПЕРЕПЛАНИРОВКИ ЖИЛОГО ПОМЕЩЕНИЯ *

проект перепланир...
0.01 МБ

Файл загружен

ТЕХНИЧЕСКИЙ ПАСПОРТ ПОМЕЩЕНИЯ

технический паспо...
0.01 МБ

Файл загружен

< Назад

Далее >

Пример заполнения электронной формы заявления

Как подать заявку для получения акта о завершении (2 этап):

[< НАЗАД](#)

ЗЕМЛЯ И СТРОЙКА

Согласование переустройства или перепланировки

Мособлархитектура

ВЫБЕРИТЕ МУНИЦИПАЛИТЕТ

Например: Дмитров, Истра, Дубна

Согласование переустройства или перепланировки

Дмитровский

[Изменить муниципалитет](#)

ОНЛАЙН СЕРВИС

Подайте заявление через портал, авторизовавшись с помощью подтвержденной учетной записи ЕСИА. В случае, если у Вас отсутствует возможность подачи заявления в электронной форме, Вы можете обратиться с **пакетом документов** в МФЦ Московской области и воспользоваться бесплатным доступом к РПГУ

[ПОЛУЧИТЬ УСЛУГУ](#)

[СОСТАВ ДОКУМЕНТОВ](#)

[ЗАПИСАТЬСЯ В МФЦ](#)

ПОДРОБНАЯ ИНФОРМАЦИЯ

Выберите необходимые параметры

1

Цель вашего обращения

Согласование проекта ^

Согласование проекта

Утверждение акта о завершении

2

Подходящий случай

Согласование проекта ^

Согласование проекта

Утверждение акта о завершении

3

Категория заявителя

Юридические лица v

4

Кто подает заявления

Заявитель v

5

Способ обращения

РПГУ v

ЗАПОЛНИТЬ ФОРМУ

Пример заполнения электронной формы заявления

Для получения акта о завершении (2 этап):

- Указать **адрес** перепланируемого помещения;
- Указать желаемую **дату осмотра** помещения;
- Указать желаемое **время**.
- Указать **реквизиты решения** о согласовании:
 - **номер** решения;
 - **дата** решения.

При осмотре помещения необходимо предоставить приемочной комиссии журнал производства работ и акты скрытых

Утверждение (отказ в утверждении) акта о завершении переустройства и (или) перепланировки жилого помещения

ЗАПОЛНЕНО НА 67%

1. СОГЛАСИЕ

2. ПРЕДСТАВИТЕЛЬ

3. ЗАЯВИТЕЛЬ

4. **ЗАЯВЛЕНИЕ**

5. ДОКУМЕНТЫ

6. ПРЕДПРОСМОТР

АДРЕС ПЕРЕПЛАНИРУЕМОГО И (ИЛИ) ПЕРЕУСТРАИВАЕМОГО ПОМЕЩЕНИЯ *

Нажмите, чтобы ввести данные...

ЖЕЛАЕМАЯ ДАТА ОСМОТРА ЖИЛОГО ПОМЕЩЕНИЯ *

xx.xx.xxxx

Указываются рабочие дни (не ранее 3 рабочих дней и не позднее 10 рабочих дней с даты отправки уведомления)

ЖЕЛАЕМОЕ ВРЕМЯ *

9:00 - 16:00

Указываются рабочие часы

РЕКВИЗИТЫ РЕШЕНИЯ О СОГЛАСОВАНИИ ПЕРЕУСТРОЙСТВА И (ИЛИ) ПЕРЕПЛАНИРОВКИ

НЕ ЗАПОЛНЕНО

НОМЕР РЕШЕНИЯ *

Не заполнено

ДАТА РЕШЕНИЯ *

xx.xx.xxxx

< Назад

Далее >

Пример заполнения электронной формы заявления

Для получения акта о завершении (2 этап)

Утверждение (отказ в утверждении) акта о завершении переустройства и (или) перепланировки жилого помещения

ЗАПОЛНЕНО НА 100%

1. СОГЛАСИЕ

2. ПРЕДСТАВИТЕЛЬ

3. ЗАЯВИТЕЛЬ

4. ЗАЯВЛЕНИЕ

5. ДОКУМЕНТЫ

6. ПРЕДПРОСМОТР

АДРЕС ПЕРЕПЛАНИРУЕМОГО И (ИЛИ) ПЕРЕУСТРАИВАЕМОГО ПОМЕЩЕНИЯ *

111111, Российская Федерация, Московская обл., Дмитровский (Ленина 1 кв 1)

ЖЕЛАЕМАЯ ДАТА ОСМОТРА ЖИЛОГО ПОМЕЩЕНИЯ *

27.08.2020

Указываются рабочие дни (не ранее 3 рабочих дней и не позднее 10 рабочих дней с даты отправки уведомления)

ЖЕЛАЕМОЕ ВРЕМЯ *

10:00 - 16:00

Указываются рабочие часы

РЕКВИЗИТЫ РЕШЕНИЯ О СОГЛАСОВАНИИ ПЕРЕУСТРОЙСТВА И (ИЛИ) ПЕРЕПЛАНИРОВКИ

ЭЛЕКТРОННО

НОМЕР РЕШЕНИЯ *

12

ДАТА РЕШЕНИЯ *

27.07.2020

< Назад

Далее >

Утверждение (отказ в утверждении) акта о завершении переустройства и (или) перепланировки жилого помещения

ЗАПОЛНЕНО НА 100%

1. СОГЛАСИЕ

2. ПРЕДСТАВИТЕЛЬ

3. ЗАЯВИТЕЛЬ

4. ЗАЯВЛЕНИЕ

5. ДОКУМЕНТЫ

6. ПРЕДПРОСМОТР

В случае необходимости Вы можете [скачать](#) заполненное заявление.

В случае необходимости прикрепления нескольких документов, Вам потребуются собрать их в архив и прикрепить к соответствующему документу. [Инструкция по архивации.](#)

УВЕДОМЛЕНИЕ

уведомление.pdf

0.05MB

Файл загружен

ДОКУМЕНТ, УДОСТОВЕРЯЮЩИЙ ЛИЧНОСТЬ ЗАЯВИТЕЛЯ *

паспорт.pdf

0.05MB

Файл загружен

Необходимо приложить вторую, третью страницы паспорта и все страницы с отметками о регистрации по месту жительства

< Назад

Далее >