

МОЯ МАЛАЯ РОДИНА

Село



ДОН

Дон - село у р.Куломью и оз.Донты, центр сельской администрации, в 20 км от с.Усть-Кулом Усть-Куломского района. Возникло в 1707-1719, впервые упомянуто в ревизских сказках 1719: деревня Дон, 5 дворов, фамилии жителей - Тимушев, Нехорошев. В 1784 - д.Донская, 15 дворов, 127 человек, в 1859 - Донская (Дон), 41 двор, 216 человек в 1892 - 447 человек, в 1916 - 124 двора, 606 человек. В 1890 здесь открылась школа грамоты, в 1904 - библиотека. В 1926 в деревне Дон было 168 дворов, 742 человека. В 1929 деревня стала центром сельсовета. В 1930 здесь размещались школа, потребительское общество, изба-читальня, крестьянский комитет общественной взаимопомощи, участок милиции. В 1979 в селе Дон проживали 633 человека, в 1989 - 542 человека, в 1992 - 544 человека, в 2000 - 560 человек.

ДОН С НКЛ



1719 ВО

ВИДЗА КОРАМ!


- Объяснения названия села Дон.
- От слова «дон»- «гёрд» -«накалённый докрасна». Так якобы отражается солнце при восходе на поверхности озера. Оно совершенно без древесной растительности, покрыто кочками и мхом. Так, совершенно чистое, без растительности с зыбкой основой болота часто называют Доннюр (коми дон «чистый», нюр «болото»).



- В село Дон люди поселились благодаря богатой природе. Как и везде, хозяйства объединяли, и в 30-е годы прошлого столетия в Дону открылись два колхоза.
- С 10 августа 1965 года сельские жители стали работать в Донском отделении «Усть-Куломского» совхоза. За год у каждой коровы доили 3 тысячи кг молока, телята за сутки набирали около 700 г. С каждого гектара убирали больше 200 центнеров картофеля.
- В конце прошлого века совхоз стал разрушаться, селяне захотели отделиться и держать своё хозяйство, но им запретили. Конец пришёл совхозу и отделению.
- Но с недавних пор возобновлена в селе ферма, где держится огромное хозяйство.



# Важ Дон сикт



# ДОНСКАЯ ОСНОВНАЯ ОБЩЕОБРАЗОВАТЕЛЬНАЯ ШКОЛА



Ярчайшая страница истории нашего села рассказывает о защите Родины до последней капли крови и о работе в тылу в годы Великой Отечественной войны. На фронт ушли 158 человек, половина (82 человека) положили головы. Среди тех, кто уходил на войну, в живых никого не осталось. Среди участников войны отмечены Иван Михайлович Тимушев и Егор Дмитриевич Напалков (орден третьей степени «Слава»), Андрей Николаевич Нехорошев (два ордена «Красная звезда»), Александр Васильевич Нехорошев (орден Отечественной войны).



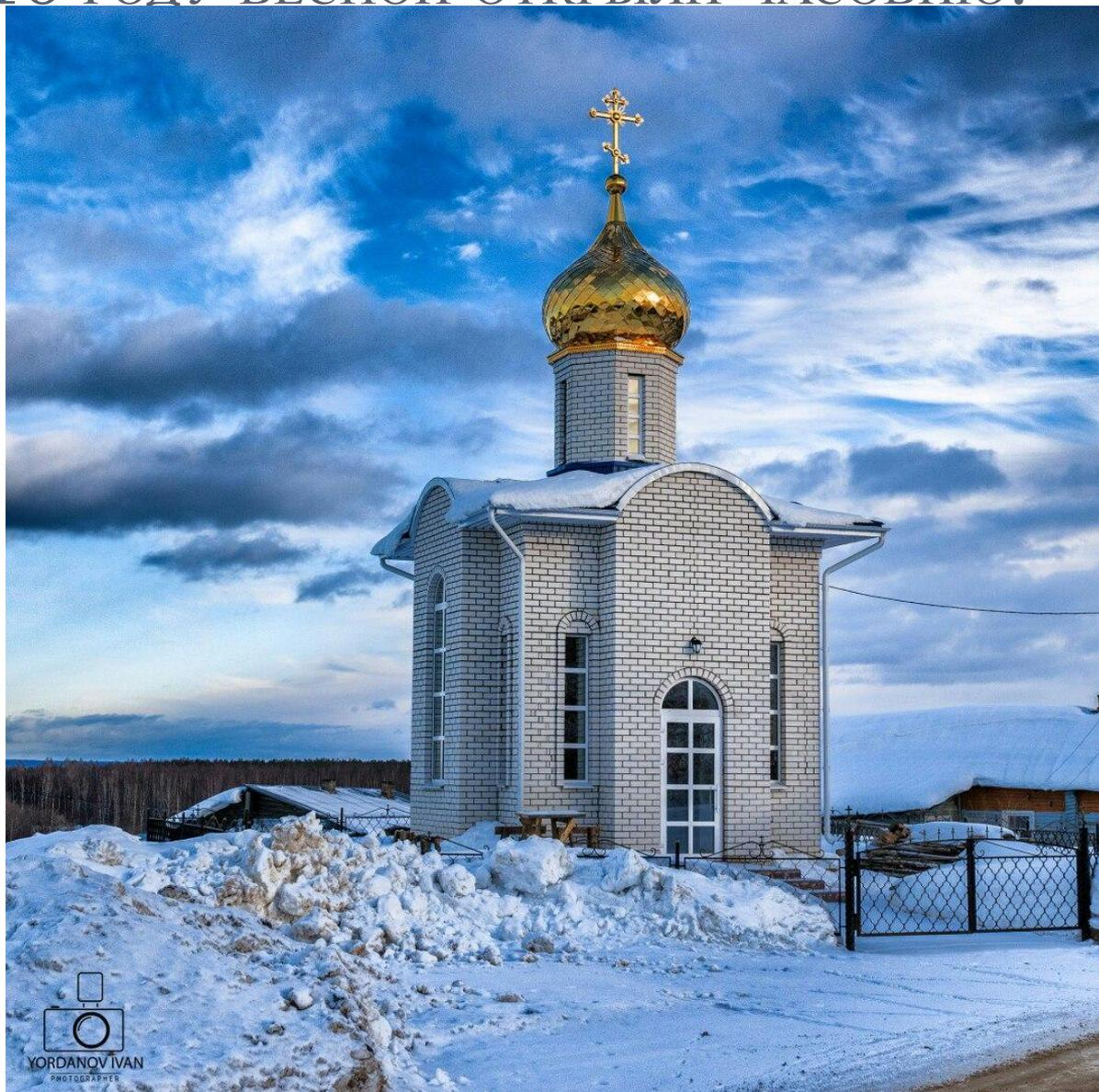
**ИМЕНА ПОГИБШИХ СОЛДАТ НАПИСАНЫ НА ОБЕЛИСКЕ, РАСПОЛАГАЮЩЕГОСЯ В ЦЕНТРЕ СЕЛА, У КОТОРОГО КАЖДЫЙ ГОД В ДЕНЬ ПОБЕДЫ ЖИТЕЛИ СОБИРАЮТСЯ НА МИТИНГ ПОЧТИТЬ ПАМЯТЬ ПОГИБШИХ ГЕРОЕВ ВЕЛИКОЙ ОТЕЧЕСТВЕННОЙ ВОЙНЫ.**





В 2015 году состоялось открытие социально-культурного центра с.Дон.

В 2016 году весной открыли часовню.




# ГЛАВНЫЕ ДОСТОПРИМЕЧАТЕЛЬНОСТИ НАШЕГО СЕЛА — ОЗЁРА ДОНТЫ И КАДАМ.



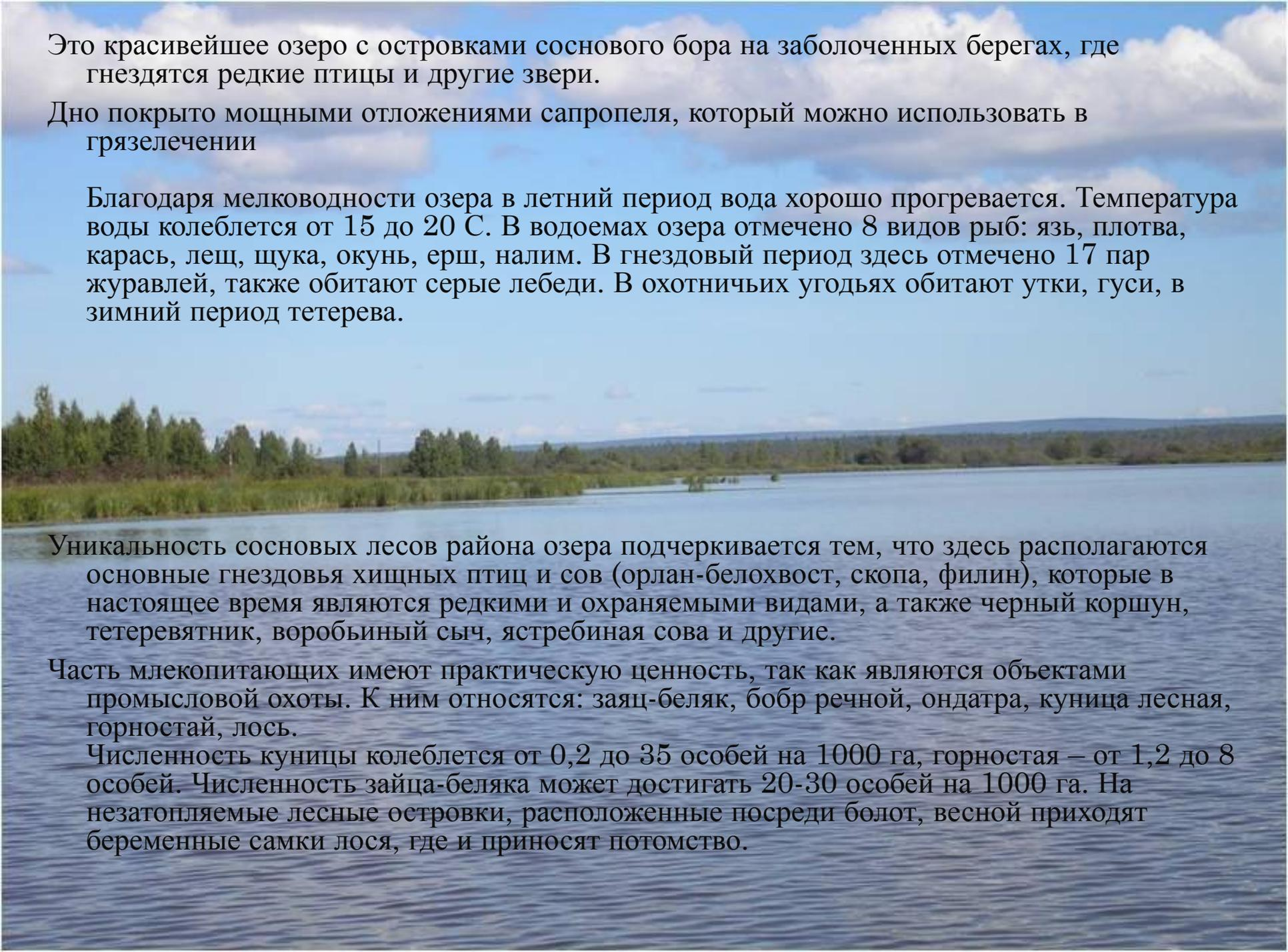
Озеро Донты- расположено в бассейне рек Кулёмью и Вычегды, в 7 км к юго-востоку от села Дон. Площадь озера – 4,6 кв. км.

Озеро имеет удлиненную форму с весьма извилистыми очертаниями. Глубина в межень – 1,5-2 м. Озеро Донты является остатком древнего приледникового водоема. В озере водится щука, язь, окунь и сорога. Озеро соединено с рекой Кулёмью каналом Дон-Вис, прорытым 160 лет

назад. Озеро расположено в зоне болотного заказника «Донты», созданного для охраны эталона типичного переходного болота средней тайги.







Это красивейшее озеро с островками соснового бора на заболоченных берегах, где гнездятся редкие птицы и другие звери.

Дно покрыто мощными отложениями сапропеля, который можно использовать в грязелечении

Благодаря мелководности озера в летний период вода хорошо прогревается. Температура воды колеблется от 15 до 20 С. В водоемах озера отмечено 8 видов рыб: язь, плотва, карась, лещ, щука, окунь, ерш, налим. В гнездовой период здесь отмечено 17 пар журавлей, также обитают серые лебеди. В охотничьих угодьях обитают утки, гуси, в зимний период тетерева.

Уникальность сосновых лесов района озера подчеркивается тем, что здесь располагаются основные гнездовья хищных птиц и сов (орлан-белохвост, скопа, филин), которые в настоящее время являются редкими и охраняемыми видами, а также черный коршун, тетеревиный сыч, ястребиная сова и другие.

Часть млекопитающих имеют практическую ценность, так как являются объектами промысловой охоты. К ним относятся: заяц-беляк, бобр речной, ондатра, куница лесная, горностай, лось.

Численность куницы колеблется от 0,2 до 35 особей на 1000 га, горностая – от 1,2 до 8 особей. Численность зайца-беляка может достигать 20-30 особей на 1000 га. На незатопляемые лесные островки, расположенные посреди болот, весной приходят беременные самки лоса, где и приносят потомство.

На одном из полуостровов Сиверный расположены две базы отдыха, которыми пользуются туристы, рыбаки, охотники. Болота изобилуют клюквой, морошкой, голубикой, черникой, брусникой и грибами. Прекрасная зона отдыха. До полуострова Сиверный можно добраться на лодках.



## База отдыха «Рыбак» на озере «Дон-ты»

База расположена на берегу озера «Дон-ты»

Это прекрасная зона отдыха.

Охотничьи угодья даже у самых опытных ценителей этого древнего промысла оставят незабываемые впечатления. Гостям озера предлагается ощутить восторг от обилия рыбы (щука, язь, окунь, лещ, плотва, карась), которую они поймают своими силами. Особое удовольствие доставят русская баня (можно с косметическими грязями, на которые имеются сертификаты), вечерний костер на

берегу реки, беседка с русским самоваром на столе, катание на лодке по лесному озеру по лунной дорожке.

Здесь особенно чувствуется близость с первозданной природой, а вечером свет, музыка, танцы, игры.



Для отдыха и развлечений имеется домик на плаву в виде «яхты» на понтонах с двумя палубами, где можно разместить 10 отдыхающих.



- - Озеро Кадам (Кадомское) – расположено на болоте между селами Керчомья и Дон. Озеро является остатком древнего большого приледникового водоема. Форма озера круглая. Длина около 4 км, ширина около 3,5 км. В озере водятся окунь, карась, щука, плотва. На озере Кадомском используется нетрадиционный лов рыбы – летом зимними удочками. Секрет прост: часть озера покрыта растительным ковром, способным выдержать человека. Мох пробивается палкой, и лов рыбы с зимними удочками идет по этим лункам. Кадам – это коми море в Усть-Куломском районе.



Вот такая рыба ловится в озёрах Донты и Кадам.



□ Озёра Донты и Кадам предложено включить в список «7 чудес Усть-Куломского района»



**СПАСИБО ЗА ВНИМАНИЕ!!!**

