

Дополнительные модули ПП «ЭкоСфера-ПРЕДПРИЯТИЕ»

Формы 6.1-6.3 по Приказу МПР № 30

Общая информация

Модуль «Формы 6.1-6.3 по Приказу МПР № 30» предназначен для формирования отчётности по форме 6.1-6.3 согласно Приказу МПР №30 от 06.02.2008 г.

Ведение базы данных отчетных форм 6.1-6.3 по предприятиям

Формирование печатных форм и для отправки в БВУ

Возможность закрытия форм для редактирования

Отслеживание статуса отчёта (открыт/закрит)

Возможность копирования данных из предыдущего года

Главное окно модуля

В главном окне отображаются списки всех занесенных отчетов по предприятиям с указанием даты создания, его статуса (открыт/закрит) и даты закрытия отчета

Фильтр по
предприятию

Фильтр по
форме отчёта

Фильтр по
статусу отчета

Формы 6.1-6.3 Приказу МПР № 30 от 06.02.2008 г

Справочники Справка Выход

Предприятие Все 2022

Список отчетов Форма 6.1

+ Добавить - Удалить Форма отчета Все Статус Все

Форма БВУ Печатная форма

Поиск...

	Предприятие	Форма отчета	Статус	Дата создания	Дата закрытия
1	Предприятие	6.1	закрит	18.07.2022	19.07.2022
2	Предприятие	6.2	открыт	18.07.2022	
3	Предприятие	6.3	открыт	18.07.2022	

3

Справочник водных объектов

При занесении данных отчетных форм используется справочник водных объектов.

Ведение базы данных
водных объектов

Выгрузка водных
объектов в формат
MS Excel

Название	Море	Река	Притока 1	Притока 2	Притока 3	Притока 4	Притока 5	Притока 6	Притока 7	Притока 8	Архивный	ВСУ	Код водного объекта
ВОЛКОВКА	БАЛ	ЕКАТЕР	4	6	0	0	0	0	0	0	<input type="checkbox"/>	01.04.03.004	
ВОЛКОВКА	ЧЕР	ДНЕПР	892	688	0	0	0	0	0	0	<input type="checkbox"/>	04.01.00.01140100011219900000067	
ВОЛКОВНЯНКА	БЕЛ	СДВИН	105	0	0	0	0	0	0	0	<input type="checkbox"/>	03.02.03.004	
ВОЛКОВСКАЯ	КАР	ОБЬ	2169	98	0	0	0	0	0	0	<input type="checkbox"/>	13.01.08.001301080011219900000001	
ВОЛКОТА	БАЛ	ЗДВИН	997	0	0	0	0	0	0	0	<input type="checkbox"/>	01.02.00.002102000021119900000011	
ВОЛКУША	БЕЛ	СДВИН	744	529	0	0	0	0	0	0	<input type="checkbox"/>	03.02.01.003302010031219900000101	
ВОЛМА	КАС	ВОЛГА	2372	33	134	41	0	0	0	0	<input type="checkbox"/>	08.01.03.003801030031211000001627	
ВОЛМА	БАЛ	НЕМАН	751	44	53	0	0	0	0	0	<input type="checkbox"/>	01.01.00.001	
ВОЛМА	ИЛЬ	МСТА	114	0	0	0	0	0	0	0	<input type="checkbox"/>	01.04.02.002104020021210200002133	
ВОЛНА	КАС	ВОЛГА	2560	205	29	0	0	0	0	0	<input type="checkbox"/>	08.01.03.001801030011211000001198	
ВОЛОГА	БЕЛ	СДВИН	744	494	0	0	0	0	0	0	<input type="checkbox"/>	03.02.01.003302010031210300000632	
ВОЛОГНИЦА	КАС	ВОЛГА	2560	74	62	0	0	0	0	0	<input type="checkbox"/>	08.01.03.001801030011211000001272	
ВОЛОЖБА	ЛАД	СЯСЬ	158	0	0	0	0	0	0	0	<input type="checkbox"/>	01.04.03.001104030011210200001808	
ВОЛОЖИНКА	БАЛ	НЕМАН	751	44	12	0	0	0	0	0	<input type="checkbox"/>	01.01.00.001	
ВОЛОЖКА	КАС	ВОЛГА	1410	0	0	0	0	0	0	0	<input type="checkbox"/>	11.01.00.015	

№ п/п	Название	Море	Река	Притока 1	Притока 2	Притока 3	Притока 4	Притока 5	Притока 6	Притока 7	Притока 8	Архивный	Код
1	СРЕДНИЙ УДРЯК	КАС	ВОЛГА	1804	177	475	126	25	0	0		нет	
2	ДУНДУК	КАС	ВОЛГА	1804	177	475	126	27	0	0		нет	10010201312111100024922
3	КУРАИ	КАС	ВОЛГА	1804	177	475	126	39	0	0		нет	10010201312111100024892
4	КАТАЙКА	КАС	ВОЛГА	1804	177	475	195	17	0	0		нет	10010201312111100024878
5	ТАШЛЫНКА	КАС	ВОЛГА	1804	177	475	195	29	0	0		нет	
6	ЯКБЕРДА	КАС	ВОЛГА	1804	177	475	220	7	0	0		нет	
7	ТРУНТАИШ	КАС	ВОЛГА	1804	177	475	220	11	0	0		нет	10010201312111100024830
8	БУЛАСОВО	КАС	ВОЛГА	1804	177	475	220	12	0	0		нет	10010201312111100024823
9	СЛАК(ПР.КУРСАКА)	КАС	ВОЛГА	1804	177	475	220	25	0	0		нет	
10	КАЙБЕРДА	КАС	ВОЛГА	1804	177	475	220	38	0	0		нет	10010201312111100024809
11	КИРГИЗ-МИЯКИ	КАС	ВОЛГА	1804	177	475	293	11	0	0		нет	10010201312111100024762
12	ШИЛ-ТАРЛЫК	КАС	ВОЛГА	1804	177	475	293	32	0	0		нет	10010201312111100024755
13	КУРГАН	КАС	ВОЛГА	1804	177	475	323	6	0	0		нет	10010201312111100024700
14	БАЗЛЫК	КАС	ВОЛГА	1804	177	475	323	12	0	0		нет	10010201312111100024694
15	ТУМАШ	КАС	ВОЛГА	1804	177	475	323	26	0	0		нет	10010201312111100024687
16	СЫЛЬНА (ЧУЛПАН)	КАС	ВОЛГА	1804	177	475	323	29	0	0		нет	10010201312111100024670

Предназначена для занесения данных по контролю состояния водного объекта при осуществлении на нем хозяйственной деятельности.

Копирование формы из предыдущего года

Возможность закрытия для редактирования

Выгрузка для печати или отправки в БВУ

Выбор водного объекта из справочника

Выбор ВХУ из справочника

Форма 6.2

Описывает изменения в состоянии водоохраной зоны за отчетный период, под влиянием человеческой деятельности и естественных эрозионных процессов:

Копирование формы из предыдущего года

Возможность закрытия для редактирования

Выгрузка для печати или отправки в БВУ

Формы 6.1-6.3 по Приказу МПР № 30 от 06.02.2008 г

Справочники Справка Выход

Предприятие: 2022

Список отчетов: Форма 6.2

Копировать Закрыть Форма БВУ Печатная форма

Водный объект					Пункт наблюдения (описание местоположения)	Виды наблюдений
Наименование	Код	Вид	ВХУ			
1-Я КУЛЕГА	13010500112115200022878	Река	01.01.00.001	Пункт наблюдения	<input checked="" type="checkbox"/> Визуальные <input type="checkbox"/> Инструментальные <input type="checkbox"/> Маршрутные <input type="checkbox"/> Визуальные <input type="checkbox"/> Комбинированные	

Дата наблюдения	Эрозионные процессы		Залуженные участки				Участки под кустарниковой растительностью				Участки под древесной и древесно-кустарниковой растительностью										
	Густота эрозионной сети	$\Delta 1$	S1, S1/S		Изменение площади $\Delta S1$, причины		S2, S2/S		Изменение площади $\Delta S2$, причины		S3, S3/S		Изменение площади $\Delta S3$, причины								
			I	ед. изм.	S1	ед. изм.	S1/S, %	$\Delta S1$	$\Delta S1$, %	причины	S2	ед. изм.	S2/S, %	$\Delta S2$	$\Delta S2$, %	причины	S3	ед. изм.	S3/S, %	$\Delta S3$	$\Delta S3$, %
18.07.2022	0,02	км/км2	0,01	2297,57	км2	22	8929,9	40	причины	4419,49	км2	42	550,6	-15	Причины	4209,23	км2	35	635,85	5	Причины
19.07.2022	0,03	км/км2	0,01	11227,47	км2	62	8929,9	40	причины	4970,09	км2	27	550,6	-15	Причины	4845,08	км2	40	635,85	5	Причины

Автоматический расчёт изменений площадей

Выбор вида наблюдений

Форма 6.3

Содержит сведения о соблюдении режима использования водоохраных зон, в том числе, данные о выполнении выданных ранее предписаний надзорных органов.

Копирование формы из предыдущего года

Возможность закрытия для редактирования

Выгрузка для печати или отправки в БВУ

Формы 6.1-6.3 по Приказу МПР № 30 от 06.02.2008 г

Справочники Справка Выход

Предприятие: 2022

Список отчетов: Форма 6.3

Копировать Закрыть Форма БВУ Печатная форма

Водный объект				Описание местоположения участка, объекта проведения проверки	Вид хозяйственной деятельности субъекта
Наименование	Код	Вид	ВХУ		
1-Я КУЛЕГА	13010500112115200022878	Река	01.01.00.001	Местоположение	1 Сельское хозяйство, охота и п...

Координаты участка, объекта проведения проверки

широта			долгота		
град.	мин.	сек.	град.	мин.	сек.
56	27	25,56	58	8	4,2

Добавление координат

Дата основания для проведения проверки	Основания для проведения проверки	Заключение органов надзора по результатам проверки	Реквизиты и содержание выданных предписаний
Дата проверки	Основания для проведения проверки	№ предписания	Дата составления
07.2022	Внеплановая	Заключение	123
	Плановая		
	Внеплановая		
	Контроль исполнения ранее выданных предписаний		

Выбор основания для проведения проверки

Выбор вида хоз. деятельности

Выберите вид хозяйственной деятельности субъекта

Код	Наименование
1	Сельское хозяйство, охота и предоставление услуг в этих областях
2	Лесное хозяйство, лесозаготовки и предоставление услуг в этих областях
3	Рыболовство, рыбоводство и предоставление услуг в этих областях
4	Добыча каменного угля, бурого угля и торфа
5	Добыча сырой нефти и природного газа; предоставление услуг в этих областях
6	Добыча урановой и ториевой руд
7	Добыча металлических руд

Выбрать Отмена

Добавление координат

Выбор основания для проведения проверки

Выбор вида хоз. деятельности

Дополнительные возможности

Возможность
копирования отчётов





Возможность
закрытия отчётов
для редактирования

Формы 6.1-6.3 по Приказу МПР № 30 от 06.02.2008 г

Справочники Справка Выход

Предприятие: 2022

Список отчетов: Форма 6.1

 Копировать  Закрыть  Форма ББУ  Печатная форма

		Водный объект					Номер створа	"0" графика
	Наименование	Код	Вид	ВХУ				
+	1 ▶ 3-Я СЕДЬМАЯ	20030700612118100061504	Река	01.01.00.002		80	19	
-								

Копирование отчета

Выберите отчетный год,
из которого необходимо скопировать отчет

2021

Ок Отмена

		Водоём										Особые отметки	
	Дата наблюдения	Максимальная глубина, м.	Минимальная глубина, м.	Средняя глубина, м.	над "0" графика, м.	Скорость течения, м/с	Расход воды, м3/с	Площадь акватории, км2	Объём, тыс. м3	максимальная глубина, м	Средняя глубина, м.	Уровень над "0" графика, м.	
+	1 ▶ 18.07.2022	123,3	534000	2,3	1,2	2	3	122,8	548000	3,8	2,3	6,25	Отметки
-													

Отчёты

На основании занесенных данных формируются отчеты по формам приказа МПР №30 от 06.02.2008 г.:

- Отчёт по форме 6.1;
- Отчёт по форме 6.2;
- Отчёт по форме 6.3.

Для каждой формы отчета предусмотрено 2 варианта выгрузки: в печатную форму и форму для отправки в БВУ.

	A	B	C	D	E	F	G	H	I	J	K	L	M	N	O	P	Q										
1	Форма 6.1. Данные наблюдений за водными объектами (их морфометрическими особенностями)																										
2	за 2022 год																										
3																											
4	Наименование	Предприятие																									
5	Почтовый адрес	Адрес																									
6	Организационно-правовая форма	11000																									
7	ИНН	1111111111																									
8	Бассейновый округ	Балтийский																									
9	Наименование субъекта Российской Федерации	Алтайский край																									
10	Наименование и код гидрографической единицы	01.01.00																									
11	Водохозяйственный участок и его код	01.01.00.002 Преголя																									
12																											
13	Наименование водного объекта	Код водного объекта	Намер створа, "0"	Координаты створа	Дата наблюдений	Водоток					Водоём					Особые отметки «*»											
						Максимальная глубина, м	Минимальная глубина, м	Средняя глубина, м	Уровень над "0"	Скорост	Расход воды	Площадь акватории	Объём, тыс. м³	Максимальная глубина, м	Средняя глубина, м	Уровень над "0"											
14	Форма 6.1. Данные наблюдений за водными объектами (их морфометрическими особенностями)																										
15	1	2																									
16	3-Я СЕДЬМАЯ	2003010001211810006150	Наименование субъекта Российской Федерации	Алтайский край	017030000	Для перевода координат					Декимона	Градус	Минуты	Секунды													
17	«*» При ведении мониторинга		Наименование организации	Предприятие	Почтовый адрес						Адрес																
18			Организационно-правовая форма	11000	ИНН	5904051826																					
19			Год, за который представляется сведения	2022	Добавить строку	Удалить строку	Добавить продолжение строки	Удалить продолжение строки	Проверка	Связь записью																	
20																											
21	№ п.п.	Водохозяйственный участок	код водного объекта	наименование водного объекта	вид водного объекта	Номер створа	"0" графика	Координаты створа			Дата наблюдения	Водоток			Водоём			Особые отметки*									
22		Код участка	Наименование участка					широта				Максимальная глубина, м	Минимальная глубина, м	Средняя глубина, м	Уровень над "0" графика, м	Скорость течения, м/с	Расход воды, м³/с	Площадь акватории, км²	Объём, тыс. м³	Максимальная глубина, м	Средняя глубина, м	Уровень над "0" графика, м					
23								град.	мин.	сек.	град.	мин.	сек.														
24	1	01.01.00.002	Преголя	2003010001211810006150	3-Я СЕДЬМАЯ	Рыба	80	19,00	58	9	10	58	12	13	14	15	16	17	18	19	20	21	22	23	24	25	26
25																											
26	«*» При ведении мониторинга по согласованию с исполнительным органом или органом местного самоуправления программы в графе отражаются общепринятые данные таких наблюдений																										
27																											
28																											
29																											
30																											
31																											
32																											
33																											
34																											
35																											

Дополнительная информация

Модуль «Формы 6.1-6.3 по Приказу МПР №30» не входит в состав ПП «ЭкоСфера-ПРЕДПРИЯТИЕ» конфигурации «Стандарт» и поставляется дополнительно.

Стоимость модуля Вы можете уточнить на нашем сайте www.komeco.ru

Вы можете обратиться к нам:

- ◆ по адресу:
г. Пермь, ул. Газеты Звезда, 31а
- ◆ на электронную почту:
eco@komeco.ru
- ◆ по телефонам:
+7 (342) 207-65-12, +7 (342) 207-65-13

Мы будем рады ответить на Ваши вопросы!

ПП «ЭкоСфера-ПРЕДПРИЯТИЕ» включен в Единый Реестр российских программ для электронных вычислительных машин и баз данных по Приказу Минкомсвязи РФ от 28.03.2018 г. № 136, Приложение 1, №пп. 32, реестровый № 4237.